



АДМІНІСТРАЦІЯ  
САКСЬКОГО РАЙОНУ  
РЕСПУБЛІКИ КРИМ

АДМИНИСТРАЦИЯ  
САКСКОГО РАЙОНА  
РЕСПУБЛИКИ КРЫМ

КЪЫРЫМ ДЖУМХУРИЕТИ  
САКЪ БОЛЮГИНИНЪ  
ИДАРЕСИ

## ПОСТАНОВЛЕНИЕ

от 21.07.2017

№332

г.Саки

Об утверждении проекта межевания территории дачного потребительского кооператива «Ассоль», расположенного на территории Штормовского сельского совета Сакского района Республики Крым

В соответствии со ст. 45, ст. 46 Градостроительного кодекса Российской Федерации, ст. 14 Федерального закона от 06.10.2003 № 131-ФЗ «Об общих принципах организации местного самоуправления в Российской Федерации», рассмотрев проект межевания территории дачного потребительского кооператива «Ассоль», расположенного на территории Штормовского сельского совета Сакского района Республики Крым, руководствуясь Уставом муниципального образования Сакский район Республики Крым, администрация Сакского района Республики Крым п о с т а н о в л я е т:

1. Утвердить проект межевания территории дачного потребительского кооператива «Ассоль», расположенного на территории Штормовского сельского совета Сакского района Республики Крым (прилагается).

2. Начальнику управления архитектуры, градостроительства, земельных отношений и наружной рекламы администрации Т.Р. Абдуллаеву обеспечить:

2.1. Хранение «Проекта межевания территории дачного потребительского кооператива «Ассоль», расположенного на территории Штормовского сельского совета Сакского района Республики Крым;

2.2. Настоящее постановление вступает в силу со дня его принятия и подлежит опубликованию на официальном сайте муниципального образования Сакский район Республики Крым: [www.sakirs.ru](http://www.sakirs.ru)., в информационно-телекоммуникационной сети «Интернет».

3. Контроль за выполнением настоящего постановления возложить на заместителя главы администрации – Главного архитектора Сакского района О.Ю.Хвостик

Глава администрации



Г.А.Мирошниченко



## **ООО «КРЫМЗЕМСТРОЙ»**

295001, Республика Крым, г. Симферополь, ул. Крылова, д. 34  
ОГРН 1159102078541, БИК 040349715, ИНН 9102177860, КПП 910201001,  
р/сч 40701810701720000010 в Акционерный банк «Первомайский» (ПАО)

### **ПРОЕКТ МЕЖЕВАНИЯ ТЕРРИТОРИИ**

### **ДПК «Ассоль»**

**ПО АДРЕСУ: РЕСПУБЛИКА КРЫМ, САКСКИЙ РАЙОН,  
ШТОРМОВОЕ СЕЛЬСКОЕ ПОСЕЛЕНИЕ**

### **ПРОЕКТНАЯ ДОКУМЕНТАЦИЯ**

**57.17. - ПМ**

**г.СИМФЕРОПОЛЬ  
2017 г.**



## ООО «КРЫМЗЕМСТРОЙ»

295001, Республика Крым, г. Симферополь, ул. Крылова, д. 34  
ОГРН 1159102078541, БИК 040349715, ИНН 9102177860, КПП 910201001,  
р/сч 40701810701720000010 в Акционерный банк «Первомайский» (ПАО)

### ПРОЕКТ МЕЖЕВАНИЯ ТЕРРИТОРИИ

### СПК «Ассоль»

ПО АДРЕСУ: РЕСПУБЛИКА КРЫМ, САКСКИЙ РАЙОН,  
ШТОРМОВОЕ СЕЛЬСКОЕ ПОСЕЛЕНИЕ

### ПРОЕКТНАЯ ДОКУМЕНТАЦИЯ

57.17. - ПМ

Директор  
Главный архитектор



Колотухина Л.С.  
Сундуков В.В.



Изм.	№ док.	Подп.	Дата

г.СИМФЕРОПОЛЬ  
2017 г.

**ЛИСТ СОГЛАСОВАНИЯ**  
**ПРОЕКТА МЕЖЕВАНИЯ ТЕРРИТОРИИ**

**ДПК «Ассоль»**

**Республика Крым, Сакский район, Штормовское сельское поселение**

Согласующий орган	Отметки о согласовании
Органы архитектуры ОМС	
<p>ГУП РК «Вода Крыма» (Сакский филиал)</p> <p><i>ООО Крымская водная компания</i></p>	<p><i>Тен. директор</i></p> <p><i>Тарханов</i></p> <p><i>Согласовано</i></p> 
<p>ГУП РК «Крымэнерго» ЕРЭС</p> <p><i>Сакский РК</i></p>	<p><i>Согласовано</i></p> <p><i>Сакский РК</i></p> <p><i>Согласовано</i></p> 
<p>Евпаторийское УЭГХ ГУП РК «Крымгазсети»</p> <p><i>ГУП РК «Крымгазсети»</i></p>	<p><i>ГУП РК «Крымгазсети»</i></p> <p><i>Евпаторийское УЭГХ</i></p> <p><i>СОГЛАСОВАНО</i></p> <p><i>Т. 5-56-29 Т. 5-48-06</i></p> <p><i>НАЧАЛЬНИК СРГ НАЗУР В.А.</i></p> <p><i>См. мастер СЭГС и ГРПТ</i></p> <p><i>15.12.2016 г. Мерзлов</i></p>
<p>Государственный комитет по охране культурного наследия РК</p>	<p><i>Согласовано письмом</i></p> <p><i>от 19.12.16г. № 01.08/6850</i></p>

## СОДЕРЖАНИЕ

- 1. Общие положения**
- 2. Анализ застройки территории ДПК «Ассоль»**
  - 2.1. Анализ сведений об объектах недвижимости, учтенных в государственном кадастре недвижимости
  - 2.2. Анализ фактического использования территории
- 3. Проектное решение**
  - 3.1. Площади образуемых и изменяемых земельных участков территории индивидуального пользования
  - 3.2. Зоны действия публичных сервитутов
  - 3.3. Основные технико-экономические показатели проекта межевания
- 4. Каталог координат поворотных точек границ участков.**
- 5. Графические приложения:**
  - 5.1. Схема расположение садового товарищества
  - 5.2. Схема использования и состояния территории в период подготовки проекта межевания М 1:1000
  - 5.3. Разбивочный чертеж образуемых красных линий М 1:1000
  - 5.4. Чертеж межевания территории М 1:1000
- 6. Исходные данные**
  - Выписка из протокола общего собрания ДПК «Ассоль» от 16.10.2016г. № 2;
  - Задание на проектирование;
  - Протокол №3 от 16.10.2016г. общего собрания членов ДПК «Ассоль»;
  - Список присутствующих на общем собрании членов ДПК «Ассоль»;
  - Государственный акт на право постоянного пользования землей от 12.07.1996 серия КМ-САК № 0000025;
  - Кадастровый паспорт земельного участка;
  - Выкопировка из отвода земель в постоянное пользование СК «Ассоль» от 1993г.;
  - Решение Сакского районного Совета АРК от 03.02.1997г.;
  - Выкопировка из отвода земель в постоянное пользование СК «Ассоль» от 1997г.;
  - Согласование с Государственным комитетом по охране культурного наследия Республики Крым;
  - Свидетельство о внесении сведений о юридическом лице в ЕГРЮЛ;
  - Свидетельство о постановке на учет российской организации в налоговом органе;
  - Лист записи ДПК «Ассоль»;
  - Устав ДПК «Ассоль».
- 7. Приложение:**
  - Свидетельство члена СРО АП «РАП»

						57.17. - ПМ	Лист
							2
Изм.	Кол.уч	лист	№ док.	Подп.	Дата		

## 1. Общие положения

В соответствии со статьей 43 Градостроительного Кодекса Российской Федерации, подготовка проекта межевания территории осуществляется в целях определения местоположения границ образуемых и изменяемых земельных участков, установления границ земельного участка садоводческого объединения.

Данный проект межевания разрабатывается в сложившихся границах территории дачного потребительского кооператива «Ассоль» площадью 14,39 га, расположенного по адресу: Российская Федерация, Республика Крым, Сакский район, Штормовское сельское поселение, на основании государственного акта от 12.07.1996г. серия КМ-САК № 0000025, решения 8 сессии 22 созыва Сакского районного Совета АРК от 03.02.1997г.

Настоящим проектом межевания предусматриваются действия по уточнению (изменению) границ земельного участка садоводческого объединения, границ застроенных земельных участков, определению местоположения границ образуемых земельных участков, земельных участков, которые будут относиться к территориям общего пользования.

Границы таких земельных участков определяются с учетом красных линий, границ смежных земельных участков, поставленных на кадастровый учет, проездов.

Определение местоположения границ образуемых и изменяемых земельных участков осуществляется в соответствии с нормами отвода земельных участков для конкретных видов деятельности, установленных в соответствии с Федеральными Законами.

При определении границ земельных участков требования к точности и методам определения координат приняты в соответствии с Приказом Министерства экономического развития РФ от 17.08.2012 №518 «О требованиях к точности и методам определения координат характерных точек границ земельного участка, а также контура здания, сооружения или объекта незавершенного строительства на земельном участке».

Результаты реализации проектных решений по межеванию территории с установлением обоснованных и конкретных границ земельных участков должны быть ориентированы на достижение максимального социального и бюджетного эффекта, в частности на увеличение доходов, связанных с недвижимостью и прироста ежегодных поступлений в местный бюджет в виде платы за землю, а также защиту общественных интересов за счет формирования участков общего пользования.

Проект межевания выполнен на основании ранее выполненного и утвержденного в соответствующем порядке «Отвода земель СК «Ассоль».

При разработке проекта межевания учтены следующие нормативные документы:

1. Градостроительный кодекс РФ;
2. Федеральный закон от 15.04.1998 N 66-ФЗ «О садоводческих, огороднических и дачных некоммерческих объединениях граждан»;
3. Постановление Госсовета РК №746-1/15 «О регулировании некоторых вопросов градостроительной деятельности»;
4. СП 11-106-97 «Порядок разработки, согласования, утверждения и состав проектно-планировочной документации на застройку территории садоводческих (дачных) объединений граждан»;
5. ЗРК №66 15.01.2015г. «О предоставлении земельных участков, находящихся в государственной или муниципальной собственности, и некоторых вопросах земельных отношений».

Межевание осуществлялось на основе сведений о земельных участках, предоставленных заказчиком (Списочный состав членов садоводческого потребительского кооператива «Ассоль»; государственный акт от 12.07.1996г. серия КМ-САК № 0000025 решение 8 сессии 22 созыва Сакского районного Совета АРК от 03.02.1997г., выкопировка из «Отвода земель СК «Ассоль»; топографическая съемка земельного участка ДПК «Ассоль»).

						57.17. - ПМ	Лист
							3
Изм.	Кол.уч.	лист	№ док	Подп.	Дата		

## 2. Анализ застройки территории ДПК «Ассоль»

2.1. Анализ сведений об объектах недвижимости, учтенных в государственном кадастре недвижимости.

Основу проведения анализа сведений об объектах недвижимости составили:

- последовательное изучение сложившегося использования территории;
- система учета земельных участков;
- сведения государственного кадастра недвижимости.

На территории дачного потребительского кооператива «Ассоль» ранее образовано 175 земельных участков, общей площадью 12,84 га, из них 39 земельных участков поставлено на государственный кадастровый учет общей площадью 2,95 га, что составляет 23% территории индивидуальных садовых участков.

Не разграниченная на земельные участки территория дачного потребительского кооператива включает в себя земли, на которых расположены проезды, наземные объекты инженерной инфраструктуры, резервные земли.

Данные о существующих земельных участках, учтенных государственным кадастром недвижимости:

Номер участка	Площадь участка		Кадастровый номер	Разрешенное использование
	Существующая (га)	Кадастровые данные (га)		
16	0,12	0,12	90:11:000000:2774	Ведение садоводства (код 13.2)
15	0,12	0,12	90:11:240701:475	Ведение садоводства (код 13.2)
14	0,11	0,12	90:11:240701:185/476	Ведение садоводства (код 13.2)
29	0,0754	0,0753	90:11:240701:192	Ведение садоводства (код 13.2)
59	0,0513	0,0516	90:11:240701:198/221	Ведение садоводства (код 13.2)
71	0,08	0,08	90:11:240701:441	Ведение садоводства (код 13.2)
69	0,075	0,0837	90:11:240701:442	Ведение садоводства (код 13.2)
67	0,0821	0,0835	90:11:240701:255	Ведение садоводства (код 13.2)
66	0,0748	0,0746	90:11:240701:296	Ведение садоводства (код 13.2)
65	0,0839	0,0854	90:11:240701:302	Ведение садоводства (код 13.2)
52	0,072	0,072	90:11:240701:301	Ведение садоводства (код 13.2)
51	0,0782	0,0782	90:11:240701:300	Ведение садоводства (код 13.2)
50	0,0791	0,0791	90:11:240701:282	Ведение садоводства (код 13.2)
36	0,0777	0,0796	90:11:240701:283	Ведение садоводства (код 13.2)
23	0,0793	0,079	90:11:240701:340	Ведение садоводства (код 13.2)
77	0,0772	0,0777	90:11:240701:441	Ведение садоводства (код 13.2)
85	0,0749	0,0749	90:11:240701:303	Ведение садоводства (код 13.2)
91	0,0739	0,0739	90:11:240701:491	Ведение садоводства (код 13.2)
90	0,0785	0,0785	90:11:240701:126/490	Ведение садоводства (код 13.2)
84	0,0781	0,0785	90:11:240701:56	Ведение садоводства (код 13.2)
89	0,0805	0,0768	90:11:240701:214	Ведение садоводства (код 13.2)
93	0,0761	0,0761	90:11:240701:91/573	Ведение садоводства (код 13.2)
73	0,079	0,079	90:11:240701:49/482	Ведение садоводства (код 13.2)
51	0,0632	0,0632	90:11:240701:212	Ведение садоводства (код 13.2)
33	0,0593	0,0593	90:11:240701:51	Ведение садоводства (код 13.2)
122	0,0468	0,0468	90:11:240701:280	Ведение садоводства (код 13.2)
108	0,0804	0,0804	90:11:240701:444	Ведение садоводства (код 13.2)
111	0,0479	0,0479	90:11:240701:494	Ведение садоводства (код 13.2)
102	0,0802	0,0797	90:11:240701:213	Ведение садоводства (код 13.2)
43	0,0573	0,0573	90:11:240701:446	Ведение садоводства (код 13.2)
24	0,0577	0,0577	90:11:240701:121	Ведение садоводства (код 13.2)
10	0,0561	0,0561	90:11:240701:306	Ведение садоводства (код 13.2)

Номер участка	Площадь участка		Кадастровый номер	Разрешенное использование
	Существующая (га)	Кадастровые данные (га)		
9	0,0568	0,0568	90:11:240701:199/430	Ведение садоводства (код 13.2)
8	0,0569	0,0569	90:11:240701:179/427	Ведение садоводства (код 13.2)
22	0,0774	0,0577	90:11:240701:80/548	Ведение садоводства (код 13.2)
20	0,0584	0,0568	90:11:240701:387	Ведение садоводства (код 13.2)
3, 4	0,0994	0,0994	90:11:240701:324	Ведение садоводства (код 13.2)
62	0,0795	0,0793	90:11:240701:120	Ведение садоводства (код 13.2)
61	0,0794	0,0794	90:11:240701:188/572	Ведение садоводства (код 13.2)

## 2.2 Анализ фактического использования территории:

№ п/п	Наименование показателей	Ед. изм.	Современное состояние (фактическое)
1	Площадь территории ДПК всего, в том числе:	га	14,39/100 %
	- индивидуальных садовых участков, всего	га	12,84/89 %
	- проездов	га	1,48/10 %
	- территории общего пользования	га	0,07/1%

## 3. Проектное решение

Задача проекта межевания: определение границ земельного участка садоводческого объединения, границ земельных участков на территории ДПК «Ассоль» для обеспечения процесса архитектурно-строительного проектирования, строительства и ввода в эксплуатацию объектов капитального строительства, обеспечение ДПК «Ассоль» недостающей градостроительной документацией для оформления земельных участков членов ДПК, в соответствии с законодательством РФ.

В проекте межевания отображены границы существующих и проектируемых земельных участков в существующих границах ДПК.

Границы и размеры сформированных земельных участков определялись с учетом градостроительных нормативов и сложившейся ситуации. Проезды по территории – односторонние. Шириной в красных линиях – 6м, с твердым покрытием 3-3.5 м, расстояние от крайних проводов ЛЭП 0.4 кВт – 1м до заборов (ограждений) участков. Границы участков установлены графически в М 1:1000.

В результате межевания сформировано 175 земельных участков, для из них образуемых – 81 земельных участка, изменяемых – 94 земельных участка.

Решения проекта межевания могут быть положены в основу комплексных кадастровых работ, проведение которых предусмотрено Федеральным законом от 24.07.2007г. №221 «О государственном кадастре недвижимости».

						57.17. - ПМ	Лист
Изм.	Кол.уч	лист	№ док.	Подп.	Дата		5

### 3.1. Площади образуемых и изменяемых земельных участков территории индивидуального пользования

В результате межевания территории в границах красных линий образовано 81 земельный участок, для предоставления физическим лицам под индивидуальное садовое строительство:

Номер участка	Площадь участка (га)	Разрешенное использование
улица Вишневая		
1	0,0442	Ведение садоводства (код 13.2)
2	0,0606	Ведение садоводства (код 13.2)
3	0,0607	Ведение садоводства (код 13.2)
4	0,0527	Ведение садоводства (код 13.2)
5	0,0523	Ведение садоводства (код 13.2)
12	0,0557	Ведение садоводства (код 13.2)
15	0,0566	Ведение садоводства (код 13.2)
16	0,0777	Ведение садоводства (код 13.2)
18	0,0928	Ведение садоводства (код 13.2)
23	0,0597	Ведение садоводства (код 13.2)
26,27	0,11	Ведение садоводства (код 13.2)
29	0,0571	Ведение садоводства (код 13.2)
30	0,0522	Ведение садоводства (код 13.2)
31	0,0573	Ведение садоводства (код 13.2)
32	0,0594	Ведение садоводства (код 13.2)
34,35	0,11	Ведение садоводства (код 13.2)
36	0,0436	Ведение садоводства (код 13.2)
37	0,0816	Ведение садоводства (код 13.2)
улица Ореховая		
41	0,0582	Ведение садоводства (код 13.2)
46	0,0569	Ведение садоводства (код 13.2)
50	0,059	Ведение садоводства (код 13.2)
52	0,0597	Ведение садоводства (код 13.2)
53	0,0533	Ведение садоводства (код 13.2)
54	0,0923	Ведение садоводства (код 13.2)
110	0,0643	Ведение садоводства (код 13.2)
32	0,0759	Ведение садоводства (код 13.2)
19	0,0743	Ведение садоводства (код 13.2)
1	0,0744	Ведение садоводства (код 13.2)
улица Абрикосовая		
112	0,0579	Ведение садоводства (код 13.2)
47	0,0628	Ведение садоводства (код 13.2)
33	0,0833	Ведение садоводства (код 13.2)
18	0,0832	Ведение садоводства (код 13.2)
2	0,0827	Ведение садоводства (код 13.2)
124	0,0329	Ведение садоводства (код 13.2)
118	0,0604	Ведение садоводства (код 13.2)
104	0,0781	Ведение садоводства (код 13.2)
100	0,0782	Ведение садоводства (код 13.2)
95	0,0470	Ведение садоводства (код 13.2)

Номер участка	Площадь участка (га)	Разрешенное использование
75	0,0797	Ведение садоводства (код 13.2)
48	0,0832	Ведение садоводства (код 13.2)
34	0,0825	Ведение садоводства (код 13.2)
57	0,0508	Ведение садоводства (код 13.2)
улица Кипарисовая		
121	0,0664	Ведение садоводства (код 13.2)
109	0,0834	Ведение садоводства (код 13.2)
105	0,0829	Ведение садоводства (код 13.2)
101	0,0782	Ведение садоводства (код 13.2)
96	0,0655	Ведение садоводства (код 13.2)
76	0,078	Ведение садоводства (код 13.2)
63	0,0772	Ведение садоводства (код 13.2)
49	0,0777	Ведение садоводства (код 13.2)
35	0,0785	Ведение садоводства (код 13.2)
58	0,0522	Ведение садоводства (код 13.2)
123	0,0738	Ведение садоводства (код 13.2)
86	0,058	Ведение садоводства (код 13.2)
64	0,0802	Ведение садоводства (код 13.2)
21	0,0799	Ведение садоводства (код 13.2)
87	0,0934	Ведение садоводства (код 13.2)
улица Ароматная		
37	0,0754	Ведение садоводства (код 13.2)
38	0,0759	Ведение садоводства (код 13.2)
53	0,079	Ведение садоводства (код 13.2)
39	0,0787	Ведение садоводства (код 13.2)
54	0,0764	Ведение садоводства (код 13.2)
40	0,0783	Ведение садоводства (код 13.2)
41	0,0736	Ведение садоводства (код 13.2)
56	0,0766	Ведение садоводства (код 13.2)
42	0,0789	Ведение садоводства (код 13.2)
57	0,0737	Ведение садоводства (код 13.2)
43	0,0768	Ведение садоводства (код 13.2)
58	0,0717	Ведение садоводства (код 13.2)
улица Васильковая		
6	0,0635	Ведение садоводства (код 13.2)
24	0,0815	Ведение садоводства (код 13.2)
8	0,0779	Ведение садоводства (код 13.2)
25	0,0795	Ведение садоводства (код 13.2)
9	0,0786	Ведение садоводства (код 13.2)
26	0,0796	Ведение садоводства (код 13.2)
13	0,08	Ведение садоводства (код 13.2)
30	0,0746	Ведение садоводства (код 13.2)
31	0,0968	Ведение садоводства (код 13.2)
10	0,0771	Ведение садоводства (код 13.2)
улица Мира		
70	0,0783	Ведение садоводства (код 13.2)
72	0,046	Ведение садоводства (код 13.2)

Общая площадь вновь образуемых земельных участков составляет 5,81 га.

Данные о существующих земельных участках, не учтенных государственным кадастром недвижимости:

Номер участка	Площадь участка (га)	Разрешенное использование
6	0,0553	Ведение садоводства (код 13.2)
7	0,0615	Ведение садоводства (код 13.2)
11	0,0577	Ведение садоводства (код 13.2)
13	0,0601	Ведение садоводства (код 13.2)
14	0,0583	Ведение садоводства (код 13.2)
19	0,0386	Ведение садоводства (код 13.2)
21	0,0592	Ведение садоводства (код 13.2)
22	0,0577	Ведение садоводства (код 13.2)
25,44	0,11	Ведение садоводства (код 13.2)
28,47	0,11	Ведение садоводства (код 13.2)
38	0,0538	Ведение садоводства (код 13.2)
39	0,0587	Ведение садоводства (код 13.2)
40	0,0569	Ведение садоводства (код 13.2)
42	0,0603	Ведение садоводства (код 13.2)
45	0,058	Ведение садоводства (код 13.2)
48	0,0538	Ведение садоводства (код 13.2)
49	0,0673	Ведение садоводства (код 13.2)
56	0,085	Ведение садоводства (код 13.2)
113	0,06	Ведение садоводства (код 13.2)
115	0,0705	Ведение садоводства (код 13.2)
106	0,084	Ведение садоводства (код 13.2)
98	0,0812	Ведение садоводства (код 13.2)
88	0,0807	Ведение садоводства (код 13.2)
82	0,0393	Ведение садоводства (код 13.2)
82A	0,0399	Ведение садоводства (код 13.2)
60	0,0789	Ведение садоводства (код 13.2)
46	0,079	Ведение садоводства (код 13.2)
119	0,0804	Ведение садоводства (код 13.2)
107	0,12	Ведение садоводства (код 13.2)
103	0,0832	Ведение садоводства (код 13.2)
99	0,0804	Ведение садоводства (код 13.2)
94	0,0797	Ведение садоводства (код 13.2)
83	0,0798	Ведение садоводства (код 13.2)
74	0,0806	Ведение садоводства (код 13.2)
116	0,0802	Ведение садоводства (код 13.2)
117	0,0814	Ведение садоводства (код 13.2)
120	0,08	Ведение садоводства (код 13.2)
95A	0,0501	Ведение садоводства (код 13.2)
17	0,0657	Ведение садоводства (код 13.2)
97	0,0744	Ведение садоводства (код 13.2)
92	0,0806	Ведение садоводства (код 13.2)
5	0,0905	Ведение садоводства (код 13.2)
78	0,10	Ведение садоводства (код 13.2)
7	0,0759	Ведение садоводства (код 13.2)
22	0,0774	Ведение садоводства (код 13.2)

Номер участка	Площадь участка (га)	Разрешенное использование
79	0,085	Ведение садоводства (код 13.2)
80	0,0909	Ведение садоводства (код 13.2)
68	0,0767	Ведение садоводства (код 13.2)
55	0,0817	Ведение садоводства (код 13.2)
81	0,09	Ведение садоводства (код 13.2)
27	0,0813	Ведение садоводства (код 13.2)
11	0,0794	Ведение садоводства (код 13.2)
28	0,0784	Ведение садоводства (код 13.2)
12	0,0796	Ведение садоводства (код 13.2)
44	0,0777	Ведение садоводства (код 13.2)
45	0,11	Ведение садоводства (код 13.2)

### 3.2. Зоны действия публичных сервитутов

В соответствии с положениями статьи 43 части 5 Градостроительного Кодекса на чертеже межевания подлежат отображению границы зон действия публичных сервитутов. В период подготовки проекта межевания сведения о зарегистрированных сервитутах на территории ДПК «Ассоль» в государственном кадастре недвижимости отсутствуют.

### 3.3. Основные технико-экономические показатели проекта межевания

№	Наименование показателей	Ед.изм.	Расчет
1	Площадь проектируемой территории, всего:	Га	14,39
2	Территории, подлежащие межеванию, в том числе: - территории индивидуальных (дачных) участков	Га	12,84
3	Территории, не подлежащие межеванию, в том числе: - улицы и проезды - территории общего пользования	Га Га	1,48 0,07

#### 4. Каталоги координат поворотных точек границ участков

УЛ. ВИШНЕВАЯ

№ участка	№ точки	X	Y	Площадь
1	1	5010509.9796	4345863.9791	442.31
	2	5010516.3469	4345843.0589	
	3	5010539.2984	4345857.3158	
	4	5010537.0113	4345859.0938	
	5	5010533.9314	4345869.8905	
№ участка	№ точки	X	Y	Площадь
2	1	5010504.4627	4345888.3083	606.00
	2	5010509.9796	4345863.9791	
	3	5010533.9314	4345869.8904	
	4	5010528.5403	4345893.5073	
№ участка	№ точки	X	Y	Площадь
3	1	5010499.1073	4345911.9256	607.66
	2	5010504.4627	4345888.3083	
	3	5010528.5403	4345893.5073	
	4	5010522.4388	4345918.3507	
№ участка	№ точки	X	Y	Площадь
4	1	5010493.9707	4345934.5777	527.23
	2	5010499.1073	4345911.9256	
	3	5010522.4388	4345918.3507	
	4	5010517.6706	4345938.3841	
№ участка	№ точки	X	Y	Площадь
5	1	5010489.1794	4345955.7071	523.49
	2	5010493.9707	4345934.5777	
	3	5010517.6706	4345938.3841	
	4	5010512.9201	4345959.8036	
№ участка	№ точки	X	Y	Площадь
6	1	5010483.9842	4345978.6178	553.00
	2	5010489.1794	4345955.7071	
	3	5010512.9201	4345959.8036	

Взам. инв. №

Подпись и дата

Инв. № подл.

Изм.	Кол.уч.	Лист	№ док.	Подп.	Дата
Директор	Колотухина				
Разработал	Сундуков				
Проверил					

57.17. -ПМ

Ведомость координат точек  
перелома границ садовых  
участков

Стадия	Лист	Листов
ПМ	10	

ООО «Крымземстрой»  
г. Симферополь

Инв. № подл.	Подпись и дата						Взам. инв. №																					
<table border="1"> <tr> <td></td> <td></td> <td></td> <td></td> <td></td> <td></td> <td rowspan="3">57.17. -ПМ</td> <td>Лист</td> </tr> <tr> <td></td> <td></td> <td></td> <td></td> <td></td> <td></td> <td></td> </tr> <tr> <td>Изм.</td> <td>Кол.уч.</td> <td>Лист</td> <td>№ док.</td> <td>Подп.</td> <td>Дата</td> <td></td> </tr> </table>													57.17. -ПМ	Лист								Изм.	Кол.уч.	Лист	№ док.	Подп.	Дата	
						57.17. -ПМ	Лист																					
Изм.	Кол.уч.	Лист	№ док.	Подп.	Дата																							

	4	5010507.6268	4345981.9351	
№ участка	№ точки	X	Y	Площадь
7	1	5010478.4000	4346003.2436	615.25
	2	5010483.9842	4345978.6178	
	3	5010507.6268	4345981.9351	
	4	5010502.4505	4346006.7908	
	5	5010502.3244	4346007.3375	
№ участка	№ точки	X	Y	Площадь
8	1	5010473.2959	4346025.7525	569.00
	2	5010478.4000	4346003.2436	
	3	5010502.3244	4346007.3375	
	4	5010497.1532	4346029.7474	
	5	5010496.9443	4346030.6891	
№ участка	№ точки	X	Y	Площадь
9	1	5010468.0362	4346048.9475	568.00
	2	5010473.2959	4346025.7525	
	3	5010496.9443	4346030.6891	
	4	5010491.9350	4346053.2770	
№ участка	№ точки	X	Y	Площадь
10	1	5010462.8914	4346071.6359	561.00
	2	5010468.0362	4346048.9475	
	3	5010491.9350	4346053.2770	
	4	5010487.0767	4346075.5434	
№ участка	№ точки	X	Y	Площадь
11	1	5010457.6818	4346094.6100	577.05
	2	5010462.8914	4346071.6359	
	3	5010487.0767	4346075.5434	
	4	5010481.9799	4346098.5162	
№ участка	№ точки	X	Y	Площадь
12	1	5010452.6607	4346116.7527	557.93
	2	5010457.6818	4346094.6100	
	3	5010481.9799	4346098.5162	
	4	5010477.2331	4346120.5078	
№ участка	№ точки	X	Y	Площадь
13	1	5010447.3677	4346140.0946	601.28

Инв. № подл.	Взам. инв. №						Лист				
	Подпись и дата										
19							386.19				
	3		5010483.9885		4345840.6275						
	4		5010488.0523		4345821.1050						
№ участка		№ точки		X		Y		Площадь			
20	1		5010508.1861		4345847.7089		584.34				
	2		5010503.1622		4345869.6482						
	3		5010478.6285		4345863.9115						
	4		5010479.4295		4345860.3869						
	5		5010483.9885		4345840.6275						
№ участка		№ точки		X		Y		Площадь			
						57.17. -ПМ		Лист			
Изм.		Кол.уч.		Лист				№ док.		Подп.	

	2	5010452.6607	4346116.7527	
	3	5010477.2331	4346120.5078	
	4	5010471.6344	4346144.5753	
№ участка	№ точки	X	Y	Площадь
14	1	5010442.0116	4346163.7150	582.71
	2	5010447.3677	4346140.0946	
	3	5010471.6344	4346144.5753	
	4	5010466.1117	4346167.3258	
№ участка	№ точки	X	Y	Площадь
15	1	5010437.0551	4346185.5729	566.47
	2	5010442.0116	4346163.7150	
	3	5010466.1117	4346167.3258	
	4	5010460.6833	4346190.9801	
№ участка	№ точки	X	Y	Площадь
16	1	5010430.1603	4346215.9787	777.47
	2	5010437.0551	4346185.5729	
	3	5010460.6833	4346190.9801	
	4	5010453.9945	4346222.6425	
№ участка	№ точки	X	Y	Площадь
18	1	5010421.8085	4346252.8095	927.64
	2	5010430.1603	4346215.9787	
	3	5010453.9945	4346222.6425	
	4	5010447.2502	4346257.6032	
№ участка	№ точки	X	Y	Площадь
19	1	5010512.3186	4345839.6993	386.19
	2	5010508.1861	4345847.7089	
	3	5010483.9885	4345840.6275	
	4	5010488.0523	4345821.1050	
№ участка	№ точки	X	Y	Площадь
20	1	5010508.1861	4345847.7089	584.34
	2	5010503.1622	4345869.6482	
	3	5010478.6285	4345863.9115	
	4	5010479.4295	4345860.3869	
	5	5010483.9885	4345840.6275	
№ участка	№ точки	X	Y	Площадь

Инв. № подл.	Подпись и дата	Взам. инв. №																																																																																																																																																																																																																																																																																																																																																																																																																																																																																																																																																																										
--------------	----------------	--------------	--	--	--	--	--	--	--	--	--	--	--	--	--	--	--	--	--	--	--	--	--	--	--	--	--	--	--	--	--	--	--	--	--	--	--	--	--	--	--	--	--	--	--	--	--	--	--	--	--	--	--	--	--	--	--	--	--	--	--	--	--	--	--	--	--	--	--	--	--	--	--	--	--	--	--	--	--	--	--	--	--	--	--	--	--	--	--	--	--	--	--	--	--	--	--	--	--	--	--	--	--	--	--	--	--	--	--	--	--	--	--	--	--	--	--	--	--	--	--	--	--	--	--	--	--	--	--	--	--	--	--	--	--	--	--	--	--	--	--	--	--	--	--	--	--	--	--	--	--	--	--	--	--	--	--	--	--	--	--	--	--	--	--	--	--	--	--	--	--	--	--	--	--	--	--	--	--	--	--	--	--	--	--	--	--	--	--	--	--	--	--	--	--	--	--	--	--	--	--	--	--	--	--	--	--	--	--	--	--	--	--	--	--	--	--	--	--	--	--	--	--	--	--	--	--	--	--	--	--	--	--	--	--	--	--	--	--	--	--	--	--	--	--	--	--	--	--	--	--	--	--	--	--	--	--	--	--	--	--	--	--	--	--	--	--	--	--	--	--	--	--	--	--	--	--	--	--	--	--	--	--	--	--	--	--	--	--	--	--	--	--	--	--	--	--	--	--	--	--	--	--	--	--	--	--	--	--	--	--	--	--	--	--	--	--	--	--	--	--	--	--	--	--	--	--	--	--	--	--	--	--	--	--	--	--	--	--	--	--	--	--	--	--	--	--	--	--	--	--	--	--	--	--	--	--	--	--	--	--	--	--	--	--	--	--	--	--	--	--	--	--	--	--	--	--	--	--	--	--	--	--	--	--	--	--	--	--	--	--	--	--	--	--	--	--	--	--	--	--	--	--	--	--	--	--	--	--	--	--	--	--	--	--	--	--	--	--	--	--	--	--	--	--	--	--	--	--	--	--	--	--	--	--	--	--	--	--	--	--	--	--	--	--	--	--	--	--	--	--	--	--	--	--	--	--	--	--	--	--	--	--	--	--	--	--	--	--	--	--	--	--	--	--	--	--	--	--	--	--	--	--	--	--	--	--	--	--	--	--	--	--	--	--	--	--	--	--	--	--	--	--	--	--	--	--	--	--	--	--	--	--	--	--	--	--	--	--	--	--	--	--	--	--	--	--	--	--	--	--	--	--	--	--	--	--	--	--	--	--	--	--	--	--	--	--	--	--	--	--	--	--	--	--	--

21	1	5010503.1622	4345869.6482	592.37
	2	5010498.0460	4345891.9907	
	3	5010473.0922	4345887.0923	
	4	5010474.1283	4345882.4502	
	5	5010478.6285	4345863.9115	
№ участка	№ точки	X	Y	Площадь
22	1	5010497.5575	4345891.8949	577.00
	2	5010491.9367	4345915.0806	
	3	5010468.3926	4345909.5192	
	4	5010469.0042	4345905.4089	
	5	5010473.0922	4345887.0923	
№ участка	№ точки	X	Y	Площадь
23	1	5010492.7165	4345915.2648	596.68
	2	5010487.4833	4345938.1181	
	3	5010462.8366	4345932.2380	
	4	5010463.4180	4345929.4818	
	5	5010462.8140	4345929.3578	
	6	5010468.3927	4345909.5188	
№ участка	№ точки	X	Y	Площадь
24	1	5010487.2536	4345938.0633	577.00
	2	5010481.4246	4345962.1256	
	3	5010458.3239	4345953.6309	
	4	5010462.8366	4345932.2380	
№ участка	№ точки	X	Y	Площадь
25, 44	1	5010481.9422	4345962.3159	1183.31
	2	5010476.7590	4345984.9513	
	3	5010452.6044	4345976.9633	
	4	5010429.2524	4345967.6821	
	5	5010434.4197	4345945.2414	
	6	5010458.3239	4345953.6309	
№ участка	№ точки	X	Y	Площадь
26, 27	1	5010476.7590	4345984.9513	1111.12
	2	5010467.0891	4346027.1799	
	3	5010442.6002	4346021.1830	
	4	5010447.8636	4345999.7085	

57.17. -ПМ

Инв. № подл.	Подпись и дата	Взам. инв. №	32	1	5010446.7836	4346115.8542	594.30
				2	5010441.4549	4346139.1245	
				3	5010417.0251	4346134.6964	
				4	5010421.1493	4346115.7697	
				5	5010421.9742	4346111.4422	
			№ участка	№ точки	X	Y	Площадь
			33	1	5010441.4549	4346139.1245	593.00
				2	5010436.6532	4346162.9053	
				3	5010412.2696	4346157.6039	
Изм.	Кол.уч.	Лист	№ док.	Подп.	Дата		

	5	5010452.6044	4345976.9633	
№ участка	№ точки	X	Y	Площадь
28, 47	1	5010467.0891	4346027.1799	1151.66
	2	5010461.8617	4346050.0081	
	3	5010437.1132	4346045.2016	
	4	5010437.7720	4346040.9631	
	5	5010413.6760	4346035.3282	
	6	5010418.8870	4346012.6972	
	7	5010442.6002	4346021.1830	
№ участка	№ точки	X	Y	Площадь
29	1	5010461.8617	4346050.0081	571.31
	2	5010456.8232	4346072.0112	
	3	5010432.3174	4346067.1810	
	4	5010433.0747	4346061.1949	
	5	5010437.1132	4346045.2016	
№ участка	№ точки	X	Y	Площадь
30	1	5010456.8232	4346072.0112	522.37
	2	5010452.0353	4346092.9197	
	3	5010428.0826	4346087.4786	
	4	5010432.3174	4346067.1810	
№ участка	№ точки	X	Y	Площадь
31	1	5010451.8161	4346093.8771	572.72
	2	5010446.7836	4346115.8542	
	3	5010421.9742	4346111.4422	
	4	5010427.3955	4346088.8822	
№ участка	№ точки	X	Y	Площадь
32	1	5010446.7836	4346115.8542	594.30
	2	5010441.4549	4346139.1245	
	3	5010417.0251	4346134.6964	
	4	5010421.1493	4346115.7697	
	5	5010421.9742	4346111.4422	
№ участка	№ точки	X	Y	Площадь
33	1	5010441.4549	4346139.1245	593.00
	2	5010436.6532	4346162.9053	
	3	5010412.2696	4346157.6039	

Инв. № подл.	Подпись и дата	Взам. инв. №							Лист
Изм.	Кол.уч.	Лист	№ док.	Подп.	Дата	57.17. -ПМ			

	4	5010417.0251	4346134.6964	
№ участка	№ точки	X	Y	Площадь
34, 35	1	5010436.6532	4346162.9053	1154.53
	2	5010427.6425	4346207.5311	
	3	5010402.4067	4346200.1803	
	4	5010406.9155	4346178.5108	
	5	5010411.8754	4346158.3107	
	6	5010412.2696	4346157.6039	
№ участка	№ точки	X	Y	Площадь
36	1	5010427.6425	4346207.5311	436.04
	2	5010424.1236	4346222.5183	
	3	5010397.9686	4346216.7149	
	4	5010398.2319	4346213.5286	
	5	5010402.4067	4346200.1803	
№ участка	№ точки	X	Y	Площадь
37	1	5010424.1236	4346222.5183	816.16
	2	5010417.2455	4346251.8133	
	3	5010390.7685	4346246.4648	
	4	5010397.9686	4346216.7149	
УЛ. ОРЕХОВАЯ				
№ участка	№ точки	X	Y	Площадь
38	1	5010460.5232	4345831.8777	538.00
	2	5010467.3906	4345805.2726	
	3	5010488.0523	4345821.1050	
	4	5010484.6149	4345837.6182	
№ участка	№ точки	X	Y	Площадь
39	1	5010455.1532	4345855.1989	586.83
	2	5010460.5232	4345831.8777	
	3	5010484.6149	4345837.6182	
	4	5010483.9885	4345840.6275	
	5	5010479.4295	4345860.3869	
№ участка	№ точки	X	Y	Площадь
40	1	5010449.9183	4345877.9330	569.08
	2	5010455.1532	4345855.1989	
	3	5010479.4295	4345860.3869	

Инв. № подл.	Взам. инв. №					Лист
	Подпись и дата					
Изм.	Кол.уч.	Лист	№ док.	Подп.	Дата	57.17. -ПМ

46	2	5010424.0689	4345990.1931	569.34	
	3	5010447.8636	4345999.7085		
	4	5010442.6002	4346021.1830		
	№ участка	№ точки	X	Y	Площадь
	48	1	5010408.6286	4346057.2480	538.17
2		5010413.6760	4346035.3282		
3		5010437.7720	4346040.9631		
4		5010437.1132	4346045.2016		
5		5010433.0747	4346061.1949		

	4	5010478.6285	4345863.9115	
	5	5010474.1283	4345882.4502	
№ участка	№ точки	X	Y	Площадь
41	1	5010444.6192	4345900.9462	581.90
	2	5010449.9183	4345877.9330	
	3	5010474.1283	4345882.4502	
	4	5010473.0922	4345887.0923	
	5	5010469.0042	4345905.4089	
№ участка	№ точки	X	Y	Площадь
42	1	5010439.1939	4345924.5079	602.63
	2	5010444.6192	4345900.9462	
	3	5010469.0042	4345905.4089	
	4	5010468.3926	4345909.5192	
	5	5010462.8140	4345929.3578	
№ участка	№ точки	X	Y	Площадь
43	1	5010434.4197	4345945.2414	573.00
	2	5010439.1939	4345924.5079	
	3	5010463.4180	4345929.4818	
	4	5010458.3239	4345953.6309	
№ участка	№ точки	X	Y	Площадь
45	1	5010424.0689	4345990.1931	580.06
	2	5010429.2524	4345967.6821	
	3	5010452.6044	4345976.9633	
	4	5010447.8636	4345999.7085	
№ участка	№ точки	X	Y	Площадь
46	1	5010418.8870	4346012.6972	569.34
	2	5010424.0689	4345990.1931	
	3	5010447.8636	4345999.7085	
	4	5010442.6002	4346021.1830	
№ участка	№ точки	X	Y	Площадь
48	1	5010408.6286	4346057.2480	538.17
	2	5010413.6760	4346035.3282	
	3	5010437.7720	4346040.9631	
	4	5010437.1132	4346045.2016	
	5	5010433.0747	4346061.1949	

Инв. № подл.	Подпись и дата					Взам. инв. №			
53	№ участка					№ точки	X	Y	Площадь
	54	1					5010373.7430	4346208.7510	922.54
		2					5010381.7886	4346173.8104	
		3					5010406.9155	4346178.5108	
		4					5010402.4067	4346200.1803	
		5					5010398.2319	4346213.5286	
						2	5010386.4384	4346153.6166	533.19
						3	5010411.8754	4346158.3107	
						4	5010406.9155	4346178.5108	
						</			

№ участка	№ точки	X	Y	Площадь
49	1	5010402.7637	4346082.7186	672.51
	2	5010408.6286	4346057.2480	
	3	5010433.0747	4346061.1949	
	4	5010432.3174	4346067.1810	
	5	5010428.0826	4346087.4786	
№ участка	№ точки	X	Y	Площадь
50	1	5010397.2106	4346106.8348	590.41
	2	5010402.4889	4346083.9118	
	3	5010427.3955	4346088.8822	
	4	5010421.9742	4346111.4422	
№ участка	№ точки	X	Y	Площадь
51	1	5010391.6110	4346131.1530	632.00
	2	5010397.2106	4346106.8348	
	3	5010421.9742	4346111.4422	
	4	5010421.1493	4346115.7697	
	5	5010417.0251	4346134.6964	
	6	5010416.8248	4346135.6616	
№ участка	№ точки	X	Y	Площадь
52	1	5010386.4384	4346153.6166	597.25
	2	5010391.6110	4346131.1530	
	3	5010416.8248	4346135.6616	
	4	5010412.2696	4346157.6039	
	5	5010411.8754	4346158.3107	
№ участка	№ точки	X	Y	Площадь
53	1	5010381.7886	4346173.8104	533.19
	2	5010386.4384	4346153.6166	
	3	5010411.8754	4346158.3107	
	4	5010406.9155	4346178.5108	
№ участка	№ точки	X	Y	Площадь
54	1	5010373.7430	4346208.7510	922.54
	2	5010381.7886	4346173.8104	
	3	5010406.9155	4346178.5108	
	4	5010402.4067	4346200.1803	
	5	5010398.2319	4346213.5286	

Инв. № подл.	Подпись и дата	Взам. инв. №	46		2	5010380.8315	4346151.5630	790.26
					3	5010356.8367	4346147.2515	
					4	5010358.3203	4346140.6419	
					5	5010363.8605	4346115.9606	
			№ участка	№ точки	X	Y	Площадь	
			60	1	5010395.1616	4346089.3292	788.69	
				2	5010388.1451	4346119.8008		
				3	5010363.8605	4346115.9606		
				4	5010370.4932	4346084.4254		
						57.17. -ПМ	Лист	
Изм.	Кол.уч.	Лист	№ док.	Подп.	Дата			

№ участка	№ точки	X	Y	Площадь
56	1	5010366.2016	4346241.5020	849.68
	2	5010373.7430	4346208.7510	
	3	5010398.2319	4346213.5286	
	4	5010397.9686	4346216.7149	
	5	5010390.7685	4346246.4648	
№ участка	№ точки	X	Y	Площадь
1	1	5010366.9097	4346212.0233	743.50
	2	5010360.3972	4346240.3061	
	3	5010335.9450	4346235.6256	
	4	5010339.7714	4346216.0004	
	5	5010342.1858	4346206.5240	
№ участка	№ точки	X	Y	Площадь
19	1	5010373.7917	4346182.1357	743.41
	2	5010366.9097	4346212.0233	
	3	5010342.1858	4346206.5240	
	4	5010342.9464	4346203.5385	
	5	5010350.3609	4346177.8325	
№ участка	№ точки	X	Y	Площадь
32	1	5010380.8315	4346151.5630	758.60
	2	5010373.7917	4346182.1357	
	3	5010350.3609	4346177.8325	
	4	5010351.2173	4346172.4189	
	5	5010356.8367	4346147.2515	
№ участка	№ точки	X	Y	Площадь
46	1	5010388.1451	4346119.8008	790.26
	2	5010380.8315	4346151.5630	
	3	5010356.8367	4346147.2515	
	4	5010358.3203	4346140.6419	
	5	5010363.8605	4346115.9606	
№ участка	№ точки	X	Y	Площадь
60	1	5010395.1616	4346089.3292	788.69
	2	5010388.1451	4346119.8008	
	3	5010363.8605	4346115.9606	
	4	5010370.4932	4346084.4254	

Инв. № подл.	Взам. инв. №					Лист
Подпись и дата						57.17. -ПМ
Изм.	Кол.уч.	Лист	№ док.	Подп.	Дата	

№ участка	№ точки	X	Y	Площадь
73	1	5010402.4857	4346056.1112	790.00
	2	5010395.2025	4346087.2065	
	3	5010370.9568	4346082.5861	
	4	5010378.2120	4346051.3606	
№ участка	№ точки	X	Y	Площадь
82а	1	5010406.3707	4346040.6501	399.09
	2	5010402.7965	4346056.1720	
	3	5010378.2120	4346051.3606	
	4	5010382.0318	4346035.7241	
№ участка	№ точки	X	Y	Площадь
82	1	5010409.9243	4346025.2173	392.83
	2	5010406.3707	4346040.6501	
	3	5010382.0318	4346035.7241	
	4	5010385.2512	4346020.4377	
№ участка	№ точки	X	Y	Площадь
88	1	5010417.0877	4345994.1078	807.31
	2	5010409.9243	4346025.2173	
	3	5010385.2512	4346020.4377	
	4	5010392.2904	4345989.0850	
№ участка	№ точки	X	Y	Площадь
93	1	5010423.4118	4345964.1766	761.00
	2	5010416.5078	4345993.9904	
	3	5010392.2904	4345989.0850	
	4	5010399.4471	4345958.7398	
№ участка	№ точки	X	Y	Площадь
98	1	5010431.2838	4345932.4563	811.90
	2	5010423.9515	4345964.2991	
	3	5010399.4471	4345958.7398	
	4	5010406.4465	4345927.7467	
№ участка	№ точки	X	Y	Площадь
102	1	5010438.3729	4345901.6693	802.09
	2	5010431.2838	4345932.4563	
	3	5010406.4465	4345927.7467	
	4	5010413.7292	4345896.5485	

Инв. № подл.	Подпись и дата	Взам. инв. №

№ участка		№ точки		X		Y		Площадь		
106		1		5010445.8451		4345869.2185		839.94		
		2		5010438.3729		4345901.6693				
		3		5010413.7292		4345896.5485				
		4		5010420.7936		4345864.3222				
№ участка		№ точки		X		Y		Площадь		
110		1		5010451.5469		4345844.4566		642.62		
		2		5010445.8451		4345869.2185				
		3		5010420.7936		4345864.3222				
		4		5010424.5914		4345848.5313				
		5		5010426.6915		4345839.7995				
№ участка		№ точки		X		Y		Площадь		
115		1		5010457.6871		4345817.7906		705.37		
		2		5010451.5469		4345844.4566				
		3		5010426.6915		4345839.7995				
		4		5010428.7860		4345831.2623				
		5		5010432.4463		4345813.4027				
		6		5010432.6868		4345812.0983				
№ участка		№ точки		X		Y		Площадь		
113		1		5010461.7375		4345800.2004		600.00		
		2		5010457.6871		4345817.7906				
		3		5010432.6868		4345812.0983				
		4		5010433.4544		4345807.9336				
		5		5010440.6559		4345783.8549				
УЛ. АБРИКОСОВАЯ										
№ участка		№ точки		X		Y		Площадь		
2		1		5010310.3078		4346230.7183		827.46		
		2		5010318.2011		4346199.2493				
		3		5010342.9464		4346203.5385				
		4		5010339.7714		4346216.0004				
		5		5010335.9450		4346235.6256				
№ участка		№ точки		X		Y		Площадь		
18		1		5010318.2011		4346199.2493		831.71		
		2		5010326.2143		4346167.3027				
		3		5010351.2173		4346172.4189				
						57.17. -ПМ				Лист
Изм.	Кол.уч.	Лист	№ док.	Подп.	Дата					

Инв. № подл.	Взам. инв. №					Лист					
	Подпись и дата										
83	3		5010385.2512		4346020.4377		797.86				
	4		5010382.0318		4346035.7241						
	5		5010378.2120		4346051.3606						
	№ участка		№ точки		Х		У		Площадь		
89	1		5010360.5565		4346015.5226		805.35				
	2		5010367.6018		4345984.3853						
	3		5010392.2904		4345989.0850						
	4		5010385.2512		4346020.4377						
№ участка		№ точки		Х		У		Площадь			
						57.17. -ПМ		Лист			
Изм.		Кол.уч.		Лист		№ док.		Подп.		Дата	

	4	5010350.3609	4346177.8325	
	5	5010342.9464	4346203.5385	
№ участка	№ точки	X	Y	Площадь
33	1	5010326.2143	4346167.3027	832.73
	2	5010333.4584	4346135.2864	
	3	5010358.3203	4346140.6419	
	4	5010356.8367	4346147.2515	
	5	5010351.2173	4346172.4189	
№ участка	№ точки	X	Y	Площадь
47	1	5010333.4584	4346135.2864	627.80
	2	5010338.7808	4346111.7632	
	3	5010363.8605	4346115.9606	
	4	5010358.3203	4346140.6419	
№ участка	№ точки	X	Y	Площадь
61	1	5010339.3986	4346111.8666	794.00
	2	5010346.5311	4346080.1839	
	3	5010370.4932	4346084.4254	
	4	5010363.8605	4346115.9606	
№ участка	№ точки	X	Y	Площадь
74	1	5010346.4892	4346077.6951	805.94
	2	5010353.6236	4346046.1636	
	3	5010378.2120	4346051.3606	
	4	5010370.9568	4346082.5861	
№ участка	№ точки	X	Y	Площадь
83	1	5010353.6236	4346046.1636	797.86
	2	5010360.5565	4346015.5226	
	3	5010385.2512	4346020.4377	
	4	5010382.0318	4346035.7241	
	5	5010378.2120	4346051.3606	
№ участка	№ точки	X	Y	Площадь
89	1	5010360.5565	4346015.5226	805.35
	2	5010367.6018	4345984.3853	
	3	5010392.2904	4345989.0850	
	4	5010385.2512	4346020.4377	
№ участка	№ точки	X	Y	Площадь

Инв. № подл.	Подпись и дата	Взам. инв. №											
№ участка			№ точки		Х		У		Площадь				
112			1		5010404.0154		4345823.4505		579.34				
			2		5010408.7482		4345802.5334						
			3		5010433.4544		4345807.9336						
			4		5010432.4463		4345813.4027						
			5		5010428.7860		4345831.2623						
№ участка			№ точки		Х		У		Площадь				
119			1		5010408.7482		4345802.5334		804.41				
			2		5010418.1990		4345766.4431						
										57.17. -ПМ		Лист	
Изм.		Кол.уч.		Лист		№ док.		Подп.				Дата	

94	1	5010367.6018	4345984.3853	796.92
	2	5010374.6481	4345953.2430	
	3	5010399.4471	4345958.7398	
	4	5010392.2904	4345989.0850	
№ участка	№ точки	X	Y	Площадь
99	1	5010374.6481	4345953.2430	804.20
	2	5010381.6138	4345922.4572	
	3	5010406.4465	4345927.7467	
	4	5010399.4471	4345958.7398	
№ участка	№ точки	X	Y	Площадь
103	1	5010381.6138	4345922.4572	832.03
	2	5010388.9466	4345890.0492	
	3	5010413.7292	4345896.5485	
	4	5010406.4465	4345927.7467	
№ участка	№ точки	X	Y	Площадь
107	1	5010389.7608	4345890.2627	1200.00
	2	5010400.3111	4345843.4089	
	3	5010424.5914	4345848.5313	
	4	5010420.7936	4345864.3222	
	5	5010413.7292	4345896.5485	
№ участка	№ точки	X	Y	Площадь
111	1	5010400.0783	4345843.3598	479.00
	2	5010404.5150	4345823.6081	
	3	5010428.7860	4345831.2623	
	4	5010426.6915	4345839.7995	
	5	5010424.5914	4345848.5313	
№ участка	№ точки	X	Y	Площадь
112	1	5010404.0154	4345823.4505	579.34
	2	5010408.7482	4345802.5334	
	3	5010433.4544	4345807.9336	
	4	5010432.4463	4345813.4027	
	5	5010428.7860	4345831.2623	
№ участка	№ точки	X	Y	Площадь
119	1	5010408.7482	4345802.5334	804.41
	2	5010418.1990	4345766.4431	

Инв. № подл.	Подпись и дата	Взам. инв. №	48	1	5010333.5470	4346108.8820	831.93	
				2	5010325.9089	4346141.3631		
				3	5010301.6814	4346136.7017		
				4	5010306.5350	4346113.8702		
				5	5010309.2096	4346104.1653		
				№ участка	№ точки	X	Y	Площадь
				62	1	5010340.8386	4346077.8743	795.15
					2	5010333.5470	4346108.8820	
					3	5010309.2096	4346104.1653	
Изм.	Кол.уч.	Лист	№ док.	Подп.	Дата			

	3	5010440.6559	4345783.8549	
	4	5010433.4544	4345807.9336	
№ участка	№ точки	X	Y	Площадь
3, 4	1	5010310.2887	4346207.7877	994.00
	2	5010305.1461	4346229.6564	
	3	5010282.1429	4346224.9654	
	4	5010259.2166	4346220.2902	
	5	5010263.4960	4346200.9269	
№ участка	№ точки	X	Y	Площадь
57	1	5010315.0935	4346187.3554	508.02
	2	5010310.2887	4346207.7877	
	3	5010286.7358	4346204.3343	
	4	5010291.4294	4346183.2505	
№ участка	№ точки	X	Y	Площадь
17	1	5010318.2379	4346173.9835	657.34
	2	5010315.0935	4346187.3554	
	3	5010291.4294	4346183.2505	
	4	5010268.4499	4346178.5114	
	5	5010271.4289	4346165.0322	
	6	5010294.2080	4346169.6504	
№ участка	№ точки	X	Y	Площадь
34	1	5010325.9089	4346141.3631	825.10
	2	5010318.2379	4346173.9835	
	3	5010294.2080	4346169.6504	
	4	5010301.6814	4346136.7017	
№ участка	№ точки	X	Y	Площадь
48	1	5010333.5470	4346108.8820	831.93
	2	5010325.9089	4346141.3631	
	3	5010301.6814	4346136.7017	
	4	5010306.5350	4346113.8702	
	5	5010309.2096	4346104.1653	
№ участка	№ точки	X	Y	Площадь
62	1	5010340.8386	4346077.8743	795.15
	2	5010333.5470	4346108.8820	
	3	5010309.2096	4346104.1653	

Инв. № подл.	Подпись и дата	Взам. инв. №											
№ участка			№ точки		Х		У		Площадь				
100			1		5010376.1493		4345921.2564		781.69				
			2		5010369.1902		4345952.1227						
			3		5010344.9752		4345945.7212						
			4		5010352.2973		4345915.2299						
№ участка			№ точки		Х		У		Площадь				
104			1		5010383.1078		4345890.3923		781.38				
			2		5010376.1493		4345921.2564						
									57.17. -ПМ			Лист	
Изм.			Кол.уч.		Лист		№ док.		Подп.		Дата		

	4	5010316.3841	4346072.8685	
№ участка	№ точки	X	Y	Площадь
75	1	5010348.3170	4346044.7044	796.55
	2	5010341.2939	4346075.8547	
	3	5010316.8626	4346070.9014	
	4	5010324.0333	4346039.5824	
№ участка	№ точки	X	Y	Площадь
84	1	5010355.1972	4346014.1880	780.90
	2	5010348.3170	4346044.7044	
	3	5010324.0333	4346039.5824	
	4	5010331.0572	4346008.6531	
№ участка	№ точки	X	Y	Площадь
90	1	5010362.1798	4345983.2168	785.00
	2	5010355.1972	4346014.1880	
	3	5010331.0572	4346008.6531	
	4	5010337.7780	4345977.9789	
№ участка	№ точки	X	Y	Площадь
95а	1	5010365.6784	4345967.6991	500.68
	2	5010362.1798	4345983.2168	
	3	5010337.7780	4345977.9789	
	4	5010332.6320	4345976.3766	
	5	5010336.8732	4345959.9236	
№ участка	№ точки	X	Y	Площадь
95	1	5010369.1902	4345952.1227	469.86
	2	5010365.6784	4345967.6991	
	3	5010336.8732	4345959.9236	
	4	5010340.8175	4345944.6221	
№ участка	№ точки	X	Y	Площадь
100	1	5010376.1493	4345921.2564	781.69
	2	5010369.1902	4345952.1227	
	3	5010344.9752	4345945.7212	
	4	5010352.2973	4345915.2299	
№ участка	№ точки	X	Y	Площадь
104	1	5010383.1078	4345890.3923	781.38
	2	5010376.1493	4345921.2564	

Инв. № подл.	Взам. инв. №						Лист
	Подпись и дата						
<div> <div> <div>57.17. -ПМ</div> <div> <div>Изм.</div> <div>Кол.уч.</div> <div>Лист</div> <div>№ док.</div> <div>Подп.</div> <div>Дата</div> </div> </div> </div>							

	3	5010352.2973	4345915.2299	
	4	5010359.6742	4345883.8162	
№ участка	№ точки	X	Y	Площадь
108	1	5010390.4648	4345857.7606	804.00
	2	5010383.1078	4345890.3923	
	3	5010359.6742	4345883.8162	
	4	5010367.2408	4345851.5954	
№ участка	№ точки	X	Y	Площадь
118	1	5010396.0148	4345833.1439	604.38
	2	5010390.4648	4345857.7606	
	3	5010367.2408	4345851.5954	
	4	5010373.0652	4345826.9091	
№ участка	№ точки	X	Y	Площадь
124	1	5010397.4823	4345826.6350	329.49
	2	5010396.0148	4345833.1439	
	3	5010347.6796	4345820.0125	
	4	5010351.6376	4345814.0112	
№ участка	№ точки	X	Y	Площадь
120	1	5010401.3206	4345809.6105	800.00
	2	5010397.4823	4345826.6350	
	3	5010351.6376	4345814.0112	
	4	5010362.5081	4345797.5287	
№ участка	№ точки	X	Y	Площадь
117	1	5010406.4359	4345786.9220	813.60
	2	5010401.3206	4345809.6105	
	3	5010362.5081	4345797.5287	
	4	5010374.7370	4345778.9866	
№ участка	№ точки	X	Y	Площадь
116	1	5010411.5071	4345764.4292	802.10
	2	5010406.4359	4345786.9220	
	3	5010374.7370	4345778.9866	
	4	5010393.9521	4345749.8516	
	5	5010410.1418	4345759.9794	
	6	5010411.1983	4345762.5678	
УЛ. КИПАРИСОВАЯ				

Инв. № подл.	Подпись и дата	Взам. инв. №											
№ участка			№ точки		Х		У		Площадь				
85			1		5010301.0161		4346034.7458		749.00				
			2		5010307.8546		4346003.7695						
			3		5010331.0572		4346008.6531						
			4		5010324.0333		4346039.5824						
№ участка			№ точки		Х		У		Площадь				
91			1		5010307.8546		4346003.7695		739.00				
			2		5010308.6199		4345999.6158						
			3		5010315.8328		4345973.0265						
										57.17. -ПМ		Лист	
Изм.		Кол.уч.		Лист		№ док.		Подп.		Дата			

Взам. инв. №		121	1	5010347.12765	4345820.0125	664.23	
			2	5010347.6796	4345820.0125		
			3	5010373.0652	4345826.9091		
			4	5010367.2408	4345851.5954		
			№ участка	№ точки	X	Y	Площадь
Подпись и дата		5	1	5010259.1695	4346192.5536	905.06	
			2	5010253.4458	4346219.0886		
			3	5010223.1703	4346212.9635		
			4	5010229.7119	4346183.9806		
			5	5010253.2212	4346188.7226		
Инв. № подл.						57.17. -ПМ	Лист
		Изм.	Кол.уч.	Лист	№ док.		

Инв. № подл.	Подпись и дата	Взам. инв. №											
№ участка			№ точки		Х		Y		Площадь				
92			1		5010303.9981		4345994.1419		805.63				
			2		5010296.9364		4346025.2799						
			3		5010272.6077		4346020.2802						
			4		5010271.2136		4346019.8693						
			5		5010280.5236		4345989.1050						
№ участка			№ точки		Х		Y		Площадь				
86			1		5010307.9032		4345976.9228		579.51				
										57.17. -ПМ		Лист	
Изм.		Кол.уч.		Лист		№ док.		Подп.				Дата	

№ участка	№ точки	X	Y	Площадь
21	1	5010234.8350	4346178.8770	799.49
	2	5010241.7335	4346149.1848	
	3	5010267.4272	4346154.7603	
	4	5010260.8111	4346184.1287	
№ участка	№ точки	X	Y	Площадь
36	1	5010273.6883	4346126.9677	777.45
	2	5010267.4272	4346154.7603	
	3	5010241.7335	4346149.1848	
	4	5010248.4421	4346120.3794	
	5	5010271.6760	4346125.0767	
№ участка	№ точки	X	Y	Площадь
50	1	5010249.9089	4346114.4383	791.00
	2	5010256.7552	4346085.3897	
	3	5010282.2181	4346090.1208	
	4	5010275.2582	4346120.4278	
№ участка	№ точки	X	Y	Площадь
64	1	5010289.1857	4346059.7800	801.84
	2	5010282.2181	4346090.1208	
	3	5010256.7552	4346085.3897	
	4	5010264.0591	4346055.0112	
№ участка	№ точки	X	Y	Площадь
77	1	5010296.9364	4346025.2799	771.74
	2	5010290.5444	4346053.4645	
	3	5010288.7084	4346054.6362	
	4	5010264.9373	4346050.1150	
	5	5010272.6077	4346020.2802	
№ участка	№ точки	X	Y	Площадь
92	1	5010303.9981	4345994.1419	805.63
	2	5010296.9364	4346025.2799	
	3	5010272.6077	4346020.2802	
	4	5010271.2136	4346019.8693	
	5	5010280.5236	4345989.1050	
№ участка	№ точки	X	Y	Площадь
86	1	5010307.9032	4345976.9228	579.51

122	1	5010331.7898	4345871.5978	468.00			
	2	5010321.1684	4345918.4317				
	3	5010306.6683	4345912.8599				
	4	5010313.6635	4345902.6189				
	5	5010325.8596	4345869.1079				
УЛ. МИРА							
№ участка	№ точки	X	Y	Площадь			
78	1	5010232.0340	4346043.8569	1060.49			
	2	5010232.9255	4346039.7938				
Инв. № подл.						Лист	
Изм.	Кол.уч.	Лист	№ док.	Подп.	Дата	57.17. -ПМ	

	2	5010303.9981	4345994.1419	
	3	5010280.5236	4345989.1050	
	4	5010283.1795	4345978.4116	
	5	5010270.9520	4345972.8733	
	6	5010275.8340	4345964.6702	
	7	5010277.2699	4345965.3215	
№ участка	№ точки	X	Y	Площадь
87	1	5010237.8354	4346013.6308	934.00
	2	5010240.9828	4346009.0230	
	3	5010248.8234	4346010.0556	
	4	5010270.9520	4345972.8733	
	5	5010283.1795	4345978.4116	
	6	5010280.5236	4345989.1050	
	7	5010271.2136	4346019.8693	
№ участка	№ точки	X	Y	Площадь
97	1	5010313.4565	4345952.4363	744.41
	2	5010307.9032	4345976.9228	
	3	5010277.2699	4345965.3215	
	4	5010275.8340	4345964.6702	
	5	5010288.2346	4345943.8338	
№ участка	№ точки	X	Y	Площадь
123	1	5010321.1684	4345918.4317	737.92
	2	5010313.4565	4345952.4363	
	3	5010288.2346	4345943.8338	
	4	5010306.6683	4345912.8599	
№ участка	№ точки	X	Y	Площадь
122	1	5010331.7898	4345871.5978	468.00
	2	5010321.1684	4345918.4317	
	3	5010306.6683	4345912.8599	
	4	5010313.6635	4345902.6189	
	5	5010325.8596	4345869.1079	
УЛ. МИРА				
№ участка	№ точки	X	Y	Площадь
78	1	5010232.0340	4346043.8569	1060.49
	2	5010232.9255	4346039.7938	

Инв. № подл.	Подпись и дата	Взам. инв. №											
№ участка			№ точки		Х		У		Площадь				
66			1		5010237.1705		4346049.9080		747.77				
			2		5010230.8438		4346080.5448						
			3		5010206.7546		4346075.5688						
			4		5010214.0730		4346045.5243						
№ участка			№ точки		Х		У		Площадь				
67			1		5010214.0730		4346045.5243		820.56				
			2		5010206.7546		4346075.5688						
						57.17. -ПМ						Лист	
Изм.		Кол.уч.		Лист		№ док.		Подп.		Дата			

	3	5010236.8858	4346019.8773	
	4	5010236.6220	4346015.4072	
	5	5010237.8354	4346013.6308	
	6	5010271.2136	4346019.8693	
	7	5010272.6077	4346020.2802	
	8	5010264.9373	4346050.1150	
№ участка	№ точки	X	Y	Площадь
79	1	5010175.0882	4346032.3512	849.80
	2	5010180.3044	4346009.7254	
	3	5010219.8333	4346019.3704	
	4	5010212.4558	4346035.9330	
	5	5010208.9929	4346038.5336	
№ участка	№ точки	X	Y	Площадь
80	1	5010138.2196	4346025.6284	909.27
	2	5010144.0325	4346000.8751	
	3	5010180.3044	4346009.7254	
	4	5010175.0882	4346032.3512	
№ участка	№ точки	X	Y	Площадь
81	1	5010090.7529	4346016.9730	903.73
	2	5010124.0244	4345995.9932	
	3	5010144.0325	4346000.8751	
	4	5010138.2196	4346025.6284	
№ участка	№ точки	X	Y	Площадь
65	1	5010264.0591	4346055.0112	839.30
	2	5010256.7552	4346085.3897	
	3	5010230.8438	4346080.5448	
	4	5010237.1705	4346049.9080	
№ участка	№ точки	X	Y	Площадь
66	1	5010237.1705	4346049.9080	747.77
	2	5010230.8438	4346080.5448	
	3	5010206.7546	4346075.5688	
	4	5010214.0730	4346045.5243	
№ участка	№ точки	X	Y	Площадь
67	1	5010214.0730	4346045.5243	820.56
	2	5010206.7546	4346075.5688	

Инв. № подл.	Подпись и дата	Взам. инв. №						
			УЛ. АРОМАТНАЯ					
			№ участка	№ точки	X	Y	Площадь	
			51	1	5010224.0043	4346109.2010	782.00	
				2	5010230.8438	4346080.5448		
				3	5010256.7552	4346085.3897		
				4	5010249.9089	4346114.4383		
			№ участка	№ точки	X	Y	Площадь	
			52	1	5010199.8320	4346103.9882	720.00	
			Изм.	Кол.уч.	Лист	№ док.	Подп.	
						Дата		
			57.17. -ПМ					Лист

УЛ. АРОМАТНАЯ

Инв. № подл.	Взам. инв. №	Подпись и дата										
												Лист
Изм.	Кол.уч.	Лист	№ док.	Подп.	Дата	57.17. -ПМ						

	2	5010206.7546	4346075.5688	
	3	5010230.8438	4346080.5448	
	4	5010224.0737	4346108.9103	
№ участка	№ точки	X	Y	Площадь
53	1	5010173.5992	4346099.0104	789.67
	2	5010180.5722	4346070.2276	
	3	5010206.7546	4346075.5688	
	4	5010199.7564	4346104.2987	
№ участка	№ точки	X	Y	Площадь
54	1	5010147.4778	4346093.7293	763.63
	2	5010153.3256	4346074.5098	
	3	5010155.8011	4346065.3140	
	4	5010180.5722	4346070.2276	
	5	5010173.5992	4346099.0104	
№ участка	№ точки	X	Y	Площадь
55	1	5010122.6381	4346088.7073	816.55
	2	5010129.8528	4346060.1669	
	3	5010130.3040	4346058.3131	
	4	5010156.2653	4346063.4354	
	5	5010155.8011	4346065.3140	
	6	5010153.3256	4346074.5098	
	7	5010147.4778	4346093.7293	
№ участка	№ точки	X	Y	Площадь
56	1	5010097.2662	4346083.5778	766.33
	2	5010104.1633	4346054.9466	
	3	5010129.8528	4346060.1669	
	4	5010122.6381	4346088.7073	
№ участка	№ точки	X	Y	Площадь
57	1	5010073.0581	4346078.6835	737.41
	2	5010078.9535	4346050.1384	
	3	5010104.1633	4346054.9466	
	4	5010097.2662	4346083.5778	
№ участка	№ точки	X	Y	Площадь
58	1	5010049.0861	4346073.8370	717.47
	2	5010054.3883	4346045.4533	

Инва. № подл.	Взам. инв. №						Лист		
	Подпись и дата								
	40							782.93	
		3			5010139.4516				4346128.0060
		4			5010145.8892				4346099.6458
		№ участка	№ точки		X				Y
41						736.43			
	1			5010145.8892			4346099.6458		
	2			5010139.4516			4346128.0060		
	3			5010114.6716			4346123.2766		
	4			5010121.1870		4346094.6517			
№ участка	№ точки			X		Y	Площадь		
42	1			5010121.1870		4346094.6517	789.37		
Изм.	Кол.уч.	Лист	№ док.	Подп.	Дата	57.17. -ПМ			

	3	5010078.9535	4346050.1384	
	4	5010073.0581	4346078.6835	
№ участка	№ точки	X	Y	Площадь
59	1	5010020.9081	4346068.1401	512.67
	2	5010048.3392	4346043.7176	
	3	5010054.3883	4346045.4533	
	4	5010049.0861	4346073.8370	
№ участка	№ точки	X	Y	Площадь
37	1	5010248.4421	4346120.3794	753.68
	2	5010241.7335	4346149.1848	
	3	5010226.4733	4346146.2285	
	4	5010216.7050	4346144.1280	
	5	5010223.6016	4346115.3573	
№ участка	№ точки	X	Y	Площадь
38	1	5010223.6016	4346115.3573	759.48
	2	5010216.7050	4346144.1280	
	3	5010191.4637	4346139.0616	
	4	5010198.5101	4346110.2845	
№ участка	№ точки	X	Y	Площадь
39	1	5010198.5101	4346110.2845	787.18
	2	5010191.4637	4346139.0616	
	3	5010165.4987	4346133.6334	
	4	5010172.2332	4346104.9719	
№ участка	№ точки	X	Y	Площадь
40	1	5010172.2332	4346104.9719	782.93
	2	5010165.4987	4346133.6334	
	3	5010139.4516	4346128.0060	
	4	5010145.8892	4346099.6458	
№ участка	№ точки	X	Y	Площадь
41	1	5010145.8892	4346099.6458	736.43
	2	5010139.4516	4346128.0060	
	3	5010114.6716	4346123.2766	
	4	5010121.1870	4346094.6517	
№ участка	№ точки	X	Y	Площадь
42	1	5010121.1870	4346094.6517	789.37

Инв. № подл.	Подпись и дата	Взам. инв. №

							2	5010114.6716	4346123.2766		
							3	5010088.4123	4346118.3128		
							4	5010094.9476	4346089.3467		
№ участка		№ точки		X		Y		Площадь			
43							1	5010094.9476	4346089.3467	768.08	
							2	5010088.4123	4346118.3128		
							3	5010062.7730	4346113.4954		
							4	5010070.0889	4346084.3209		
№ участка		№ точки		X		Y		Площадь			
44							1	5010070.0889	4346084.3209	776.78	
							2	5010062.7730	4346113.4954		
							3	5010037.7118	4346109.1285		
							4	5010044.8777	4346079.2239		
№ участка		№ точки		X		Y		Площадь			
45							1	5010044.8777	4346079.2239	1195.99	
							2	5010037.7118	4346109.1285		
							3	5010013.2937	4346104.4755		
							4	5009988.8858	4346100.2025		
							5	5010017.7210	4346073.7335		
УЛ. ВАСИЛЬКОВАЯ											
№ участка		№ точки		X		Y		Площадь			
22							1	5010209.9374	4346173.8433	774.39	
							2	5010216.7050	4346144.1280		
							3	5010226.4733	4346146.2285		
							4	5010241.7335	4346149.1848		
							5	5010234.8350	4346178.8770		
№ участка		№ точки		X		Y		Площадь			
23							1	5010184.1071	4346168.6211	793.15	
							2	5010191.4637	4346139.0616		
							3	5010216.7050	4346144.1280		
							4	5010209.9374	4346173.8433		
№ участка		№ точки		X		Y		Площадь			
24							1	5010157.7810	4346163.2986	814.75	
							2	5010165.4987	4346133.6334		
							3	5010191.4637	4346139.0616		
							57.17. -ПМ				Лист
Изм.	Кол.уч.	Лист	№ док.	Подп.	Дата						

Инв. № подл.	Подпись и дата	Взам. инв. №

	4	5010184.1071	4346168.6211	
№ участка	№ точки	X	Y	Площадь
25	1	5010133.2604	4346158.3412	795.33
	2	5010139.4516	4346128.0060	
	3	5010165.4987	4346133.6334	
	4	5010157.7810	4346163.2986	
№ участка	№ точки	X	Y	Площадь
26	1	5010107.3469	4346153.1021	796.12
	2	5010114.6716	4346123.2766	
	3	5010139.4516	4346128.0060	
	4	5010133.2604	4346158.3412	
№ участка	№ точки	X	Y	Площадь
27	1	5010081.3065	4346147.8374	812.90
	2	5010088.4123	4346118.3128	
	3	5010114.6716	4346123.2766	
	4	5010107.3469	4346153.1021	
№ участка	№ точки	X	Y	Площадь
28	1	5010055.8932	4346142.6995	784.37
	2	5010062.7730	4346113.4954	
	3	5010088.4123	4346118.3128	
	4	5010081.3065	4346147.8374	
№ участка	№ точки	X	Y	Площадь
29	1	5010030.9603	4346137.6587	753.65
	2	5010037.7118	4346109.1285	
	3	5010062.7730	4346113.4954	
	4	5010055.8932	4346142.6995	
№ участка	№ точки	X	Y	Площадь
30	1	5010005.1340	4346132.4373	746.41
	2	5010013.2937	4346104.4755	
	3	5010037.7118	4346109.1285	
	4	5010030.9603	4346137.6587	
№ участка	№ точки	X	Y	Площадь
31	1	5009963.0404	4346123.9270	967.98
	2	5009988.8858	4346100.2025	
	3	5010013.2937	4346104.4755	

						57.17. -ПМ	Лист
Изм.	Кол.уч.	Лист	№ док.	Подп.	Дата		

Инв. № подл.	Подпись и дата					Взам. инв. №							
	№ участка						№ точки	X	Y	Площадь			
	11						1	5010106.5516	4346159.1383	793.67			
							2	5010100.4614	4346188.3200				
							3	5010074.2531	4346182.8179				
							4	5010080.4200	4346153.8674				
	№ участка						№ точки	X	Y	Площадь			
	12						1	5010080.4200	4346153.8674	795.70			
							2	5010074.2531	4346182.8179				
3							5010047.7518	4346177.6874					
Изм.						Кол.уч.	Лист	№ док.	Подп.	Дата	57.17. -ПМ		Лист

	4	5010005.1340	4346132.4373	
№ участка	№ точки	X	Y	Площадь
6	1	5010229.7119	4346183.9806	635.72
	2	5010223.1703	4346212.9635	
	3	5010202.0997	4346208.5623	
	4	5010208.7522	4346179.7529	
№ участка	№ точки	X	Y	Площадь
7	1	5010208.7522	4346179.7529	758.50
	2	5010202.0997	4346208.5623	
	3	5010177.5065	4346203.5897	
	4	5010183.0251	4346174.5635	
№ участка	№ точки	X	Y	Площадь
8	1	5010183.0251	4346174.5635	779.19
	2	5010177.5065	4346203.5897	
	3	5010152.0295	4346198.8372	
	4	5010157.0581	4346169.3258	
№ участка	№ точки	X	Y	Площадь
9	1	5010157.0581	4346169.3258	785.85
	2	5010152.0295	4346198.8372	
	3	5010125.3634	4346193.4768	
	4	5010132.2485	4346164.3215	
№ участка	№ точки	X	Y	Площадь
10	1	5010132.2485	4346164.3215	771.49
	2	5010125.3634	4346193.4768	
	3	5010100.4614	4346188.3200	
	4	5010106.5516	4346159.1383	
№ участка	№ точки	X	Y	Площадь
11	1	5010106.5516	4346159.1383	793.67
	2	5010100.4614	4346188.3200	
	3	5010074.2531	4346182.8179	
	4	5010080.4200	4346153.8674	
№ участка	№ точки	X	Y	Площадь
12	1	5010080.4200	4346153.8674	795.70
	2	5010074.2531	4346182.8179	
	3	5010047.7518	4346177.6874	

	4	5010054.3581	4346148.6105	
№ участка	№ точки	X	Y	Площадь
13	1	5010054.3581	4346148.6105	800.28
	2	5010047.7518	4346177.6874	
	3	5010021.7255	4346172.5670	
	4	5010027.8352	4346143.2606	
№ участка	№ точки	X	Y	Площадь
14	1	5010027.8352	4346143.2606	1197.29
	2	5010021.7255	4346172.5670	
	3	5009982.7222	4346164.8936	
	4	5009988.6372	4346135.3541	
№ участка	№ точки	X	Y	Площадь
15	1	5009988.6022	4346135.5290	1200.00
	2	5009982.7222	4346164.8936	
	3	5009943.5835	4346157.1954	
	4	5009949.3387	4346127.6490	
№ участка	№ точки	X	Y	Площадь
16	1	5009949.3802	4346127.4357	1200.00
	2	5009943.5835	4346157.1954	
	3	5009904.1700	4346150.3261	
	4	5009909.7909	4346121.2196	

Взам. инв. №	
Подпись и дата	
Инв. № подл.	

						57.17. -ПМ	Лист
Изм.	Кол.уч.	Лист	№ док.	Подп.	Дата		

## 5. Графические приложения:

5.1. Схема расположение садового товарищества

5.2. Схема использования и состояния территории в период подготовки проекта межевания М 1:1000

5.3. Разбивочный чертеж образуемых красных линий  
М 1:1000

5.4. Чертеж межевания территории М 1:1000

Взам. инв. №										
Подпись и дата										
Инв. № подл.							57.17. -ПМ			
	Изм.	Кол.уч.	Лист	№ док.	Подп.	Дата				
	Директор	Колотухина						Стадия	Лист	Листов
	Разработал	Сундуков					ПМ			
	Проверил						ООО «Крымземстрой» г. Симферополь			

Проект межевания территории ДПК "Ассоль" по адресу: Республика Крым, Сакский район, Штормовое сельское поселение  
Схема расположения дачного потребительского кооператива



Согласовано			
Инв.№ подл.	Подп. и дата	Взам. инв.№	

						–ПМ		
						Проект межевания территории ДПК "Ассоль" по адресу: Республика Крым, Сакский район, Штормовое сельское поселение		
Изм.	Кол.уч.	Лист	N док.	Подпись	Дата	Дачный потребительский кооператив	стадия	лист
Директор		Колотухина Л.С.					ПМ	1
Разработал		Сундуков В.В.						4
Проверил						Схема расположения дачного потребительского кооператива	ООО "Крымземстрой" г. Симферополь	



Проект межевания территории ДПК "Ассоль" по адресу: Республика Крым, Сакинский район, Штормовое сельское поселение  
Схема расположения дачного потребительского кооператива



57.17. -ПМ

Проект межевания территории ДПК "Ассоль"  
по адресу: Республика Крым, Сакинский район,  
Штормовое сельское поселение

Изм.	Кол.уч.	Лист	№	Инициал	Датум	Дачный потребительский кооператив	стор.	лист	лист
Директор	Козачук	1	1	В.В.	2017	Дачный потребительский кооператив	ПМ	1	4
Разработал	Сундужко	3	3	В.В.	2017	Схема расположения дачного потребительского кооператива	ООО "Крымземстрой" г. Симферополь		
Проверил							Формат А3		

Копировал

Проект межевания территории ДПК "Асоль" по адресу: Республика Крым, Сакский район, Штормовое сельское поселение  
Схема использования и состояния территории в период подготовки проекта межевания М 1:1000



УСЛОВНЫЕ ОБОЗНАЧЕНИЯ

ГРАНИЦЫ

- Граница дачного кооператива
- Границы существующих земельных участков недвижимости

СОВРЕМЕННОЕ ИСПОЛЬЗОВАНИЕ ТЕРРИТОРИИ

- Территории садовых участков
- Территории улиц, проездов

ЗДАНИЯ И СООРУЖЕНИЯ

- Нежилые здания и сооружения

ОБЪЕКТЫ ИНЖЕНЕРНОЙ ИНФРАСТРУКТУРЫ МЕСТНОГО ЗНАЧЕНИЯ

- ВЛ низкого напряжения 0.4 кВ
- ВЛ напряжения 10.0 кВ
- ТП 10/0.4 Кв
- Сети водоснабжения

ОБЪЕКТЫ ТРАНСПОРТНОЙ ИНФРАСТРУКТУРЫ

- Грунтовые дороги и проезды

						-ПМ		
						Проект межевания территории ДПК "Асоль" по адресу: Республика Крым, Сакский район, Штормовое сельское поселение		
Изм.	Кол.уч.	Лист	№ док.	Подпись	Дата	Дачный потребительский кооператив	страница	лист
Директор	Колотушина Л.С.						ПМ	2
Разработчик	Сунуков В.В.							4
Проверил						000 "Крымземстрой" г. Симферополь		
						Схема использования и состояния территории в период подготовки проекта межевания М 1:1000		
						Копировал: Формат А1		



УСЛОВНЫЕ ОБОЗНАЧЕНИЯ

Границы:  
 Границы дачного кооператива  
 Границы планируемой застройки  
 Границы территории садоводства

СОВРЕМЕННОЕ ИСПОЛЬЗОВАНИЕ ТЕРРИТОРИИ  
 Территория садоводства  
 Территория улиц, проездов

ЗДАНИЯ И СООРУЖЕНИЯ  
 Немецкий дворец и охотничий домик

ОБЪЕКТЫ ИНЖЕНЕРНОЙ ИНФРАСТРУКТУРЫ МЕСТНОГО ЗНАЧЕНИЯ  
 ВЛ низкого напряжения 0,4 кВ  
 ВЛ среднего напряжения 10-20 кВ  
 ТП 1000/4 кВ  
 Сеть водоснабжения

ОБЪЕКТЫ ТРАНСПОРТНОЙ ИНФРАСТРУКТУРЫ  
 Групповые дорожки в проездах

17.4

Проект межевания территории ДПК "Ассоль" по адресу: Республика Крым, Сакинский район, Штормовое сельское поселение

Дачный кооперативный земельный участок

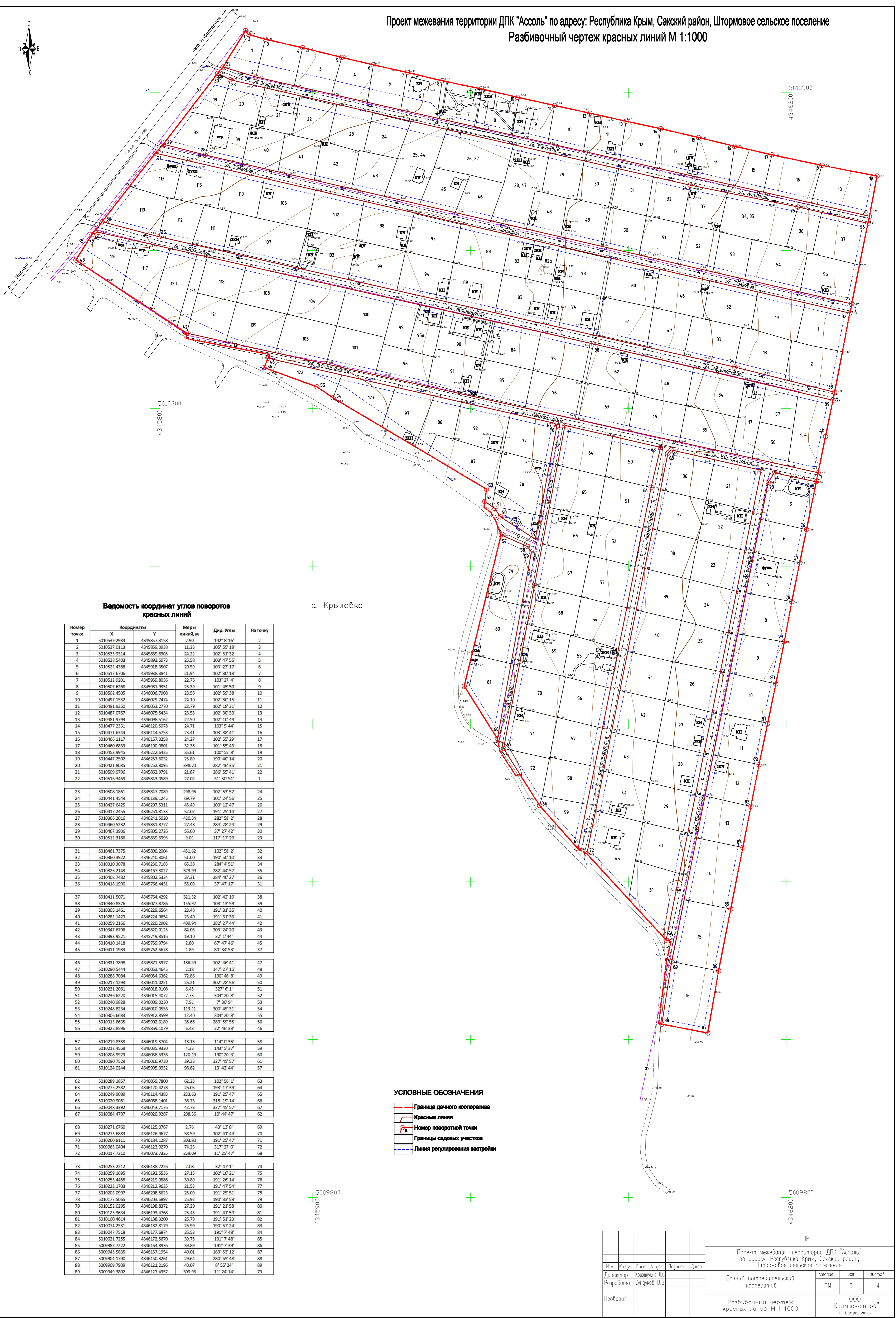
№	наименование	площадь	категория	вид
1	земельный участок	0,4	земельный	земельный

Схема использования и состояния территории в период подготовки проекта межевания М 1:1000

Красовка

Лист 17.4

Проект межевания территории ДПК "Асоль" по адресу: Республика Крым, Сакский район, Штормовое сельское поселение  
Разбивочный чертеж красных линий М 1:1000



Ведомость координат углов поворотов  
красных линий

Номер точки	Координаты		Меры линий, м	Дир. Углы	На точку
1	5010539.2984	4345857.3158	2.90	142° 8' 16"	2
2	5010537.0113	4345859.0938	11.23	105° 55' 18"	3
3	5010533.9314	4345869.8905	24.22	102° 51' 32"	4
4	5010528.5403	4345893.5073	25.58	103° 47' 55"	5
5	5010522.4388	4345918.3507	20.59	103° 23' 17"	6
6	5010517.6706	4345938.3841	21.94	102° 30' 18"	7
7	5010512.9201	4345959.8036	22.76	103° 27' 4"	8
8	5010507.6268	4345981.9351	25.39	101° 45' 50"	9
9	5010502.4505	4346006.7908	23.56	102° 59' 38"	10
10	5010497.1532	4346029.7474	24.10	102° 30' 15"	11
11	5010491.9250	4346053.2770	22.79	102° 18' 31"	12
12	5010487.0767	4346075.5434	23.53	102° 30' 33"	13
13	5010481.9799	4346098.5162	22.50	102° 10' 49"	14
14	5010477.2331	4346120.5078	24.71	103° 5' 44"	15
15	5010471.6344	4346144.5753	23.41	103° 38' 41"	16
16	5010466.1117	4346167.3258	24.27	102° 55' 29"	17
17	5010460.6833	4346190.9801	32.36	101° 55' 43"	18
18	5010453.9945	4346222.6425	35.61	100° 55' 8"	19
19	5010447.2502	4346257.6032	25.89	190° 40' 14"	20
20	5010421.8085	4346252.8095	398.70	282° 46' 35"	21
21	5010509.9796	4345853.9791	21.87	286° 55' 41"	22
22	5010515.3469	4345843.0589	27.02	31° 50' 51"	1
23	5010508.1861	4345847.7089	298.96	102° 53' 52"	24
24	5010441.4549	4346139.1245	69.79	101° 24' 56"	25
25	5010427.6425	4346207.5311	45.49	103° 12' 47"	26
26	5010417.2455	4346251.8133	52.07	191° 25' 14"	27
27	5010365.2016	4346241.5020	420.34	282° 58' 2"	28
28	5010460.5232	4345831.8777	27.48	284° 28' 24"	29
29	5010467.3906	4345805.2726	56.60	37° 27' 42"	30
30	5010512.3186	4345839.6993	9.01	117° 17' 29"	23
31	5010461.7375	4345800.2004	451.62	102° 58' 2"	32
32	5010360.3972	4346240.3061	51.00	190° 50' 10"	33
33	5010310.3078	4346230.7183	65.38	284° 4' 51"	34
34	5010325.2149	4346157.3027	373.99	282° 44' 57"	35
35	5010408.7482	4345802.5334	37.31	284° 40' 27"	36
36	5010418.1990	4345756.4431	55.09	37° 47' 17"	31
37	5010411.5071	4345754.4292	321.32	102° 42' 19"	38
38	5010340.8376	4346077.8786	155.52	103° 13' 59"	39
39	5010305.1461	4346229.6564	23.48	191° 31' 35"	40
40	5010282.1429	4346224.9654	23.40	191° 31' 33"	41
41	5010259.2166	4346220.2902	409.94	282° 27' 44"	42
42	5010347.6796	4345820.0125	84.05	303° 24' 20"	43
43	5010393.9521	4345749.8516	19.10	32° 1' 44"	44
44	5010410.1418	4345759.9794	2.80	67° 47' 46"	45
45	5010411.1983	4345752.5678	1.89	80° 34' 53"	37
46	5010331.7898	4345871.5977	186.49	102° 46' 41"	47
47	5010290.5444	4346053.4645	2.18	147° 27' 15"	48
48	5010288.7084	4346054.6362	72.86	190° 46' 8"	49
49	5010217.1293	4346041.0221	26.21	302° 28' 56"	50
50	5010231.2061	4346018.9108	6.45	327° 6' 1"	51
51	5010236.6220	4346015.4072	7.73	304° 20' 8"	52
52	5010240.9828	4346009.0230	7.91	7° 30' 9"	53
53	5010248.8234	4346010.0556	113.11	300° 45' 31"	54
54	5010306.6683	4345912.8599	12.40	304° 20' 8"	55
55	5010313.6635	4345902.6189	35.66	289° 59' 55"	56
56	5010325.8596	4345869.1079	6.43	22° 46' 33"	46
57	5010219.8333	4346019.3704	18.13	114° 0' 35"	58
58	5010212.4558	4346035.9330	4.33	143° 5' 37"	59
59	5010208.9929	4346038.5336	120.19	190° 20' 3"	60
60	5010090.7529	4346016.9730	39.33	327° 45' 57"	61
61	5010124.0244	4345995.9932	98.62	13° 42' 44"	57
62	5010289.1857	4346059.7800	62.23	102° 56' 1"	63
63	5010275.2582	4346120.4278	26.05	193° 17' 39"	64
64	5010249.9089	4346114.4383	233.63	191° 25' 47"	65
65	5010020.9081	4346058.1401	36.73	318° 19' 14"	66
66	5010048.3392	4346043.7176	42.73	327° 45' 57"	67
67	5010084.4797	4346020.9287	208.36	10° 44' 47"	62
68	5010271.6760	4346125.0767	2.76	43° 13' 8"	69
69	5010273.6883	4346126.9677	58.59	102° 41' 44"	70
70	5010260.8111	4346134.1287	303.80	191° 25' 47"	71
71	5009963.0404	4346123.9270	74.23	317° 27' 0"	72
72	5010017.7210	4346073.7335	259.09	11° 25' 47"	68
73	5010253.2212	4346138.7226	7.08	32° 47' 1"	74
74	5010259.1695	4346192.5536	27.15	102° 10' 21"	75
75	5010253.4458	4346219.0886	30.89	191° 26' 14"	76
76	5010223.1703	4346212.9635	21.53	191° 47' 54"	77
77	5010201.0997	4346208.5623	25.09	191° 25' 51"	78
78	5010171.5065	4346203.5897	25.92	190° 31' 59"	79
79	5010152.0095	4346198.8772	27.20	191° 21' 58"	80
80	5010125.3634	4346193.4768	25.43	191° 41' 59"	81
81	5010100.4614	4346188.3200	26.78	191° 51' 23"	82
82	5010074.2531	4346182.8179	26.99	190° 57' 24"	83
83	5010047.7518	4346177.6874	26.53	191° 7' 48"	84
84	5010021.7255	4346172.5670	39.75	191° 7' 48"	85
85	5009982.7222	4346154.8936	39.89	191° 7' 39"	86
86	5009943.5835	4346157.1954	40.01	189° 53' 12"	87
87	5009904.1700	4346150.3261	29.64	280° 55' 48"	88
88	5009909.7909	4346121.2196	40.07	8° 55' 24"	89
89	5009949.3802	4346127.4357	309.96	11° 24' 14"	73

УСЛОВНЫЕ ОБОЗНАЧЕНИЯ

- Граница дачного кооператива
- Красные линии
- Номер поворотной точки
- Границы садовых участков
- Линия регулирования застройки

Изм. Кол.ч. Лист					Н док. Подпись Дата				
Директор Колотукина Л.С.					Разработчик Сунуков В.В.				
Проверка					ПМ				
Проект межевания территории ДПК "Асоль" по адресу: Республика Крым, Сакский район, Штормовое сельское поселение					Дачный потребительский кооператив				
Разбивочный чертеж красных линий М 1:1000					000 "Крымземстрой" г. Симферополь				
Копировал:					Формат А1				



Проект застройки территории ДТК "Асоль" по адресу: Республика Крым, Сафский район, Штурмовое сельское поселение  
Разбивочный чертеж красных линий М 1:1000

Ведомость координат углов поворотов  
красных линий

Порядковый номер	Координаты	Длина, м	Дир. Угол	На повороте
№	X	Y		
1	401000.000	401000.000	1.00	147° 0' 0"
2	401000.000	401000.000	1.00	147° 0' 0"
3	401000.000	401000.000	1.00	147° 0' 0"
4	401000.000	401000.000	1.00	147° 0' 0"
5	401000.000	401000.000	1.00	147° 0' 0"
6	401000.000	401000.000	1.00	147° 0' 0"
7	401000.000	401000.000	1.00	147° 0' 0"
8	401000.000	401000.000	1.00	147° 0' 0"
9	401000.000	401000.000	1.00	147° 0' 0"
10	401000.000	401000.000	1.00	147° 0' 0"
11	401000.000	401000.000	1.00	147° 0' 0"
12	401000.000	401000.000	1.00	147° 0' 0"
13	401000.000	401000.000	1.00	147° 0' 0"
14	401000.000	401000.000	1.00	147° 0' 0"
15	401000.000	401000.000	1.00	147° 0' 0"
16	401000.000	401000.000	1.00	147° 0' 0"
17	401000.000	401000.000	1.00	147° 0' 0"
18	401000.000	401000.000	1.00	147° 0' 0"
19	401000.000	401000.000	1.00	147° 0' 0"
20	401000.000	401000.000	1.00	147° 0' 0"
21	401000.000	401000.000	1.00	147° 0' 0"
22	401000.000	401000.000	1.00	147° 0' 0"
23	401000.000	401000.000	1.00	147° 0' 0"
24	401000.000	401000.000	1.00	147° 0' 0"
25	401000.000	401000.000	1.00	147° 0' 0"
26	401000.000	401000.000	1.00	147° 0' 0"
27	401000.000	401000.000	1.00	147° 0' 0"
28	401000.000	401000.000	1.00	147° 0' 0"
29	401000.000	401000.000	1.00	147° 0' 0"
30	401000.000	401000.000	1.00	147° 0' 0"
31	401000.000	401000.000	1.00	147° 0' 0"
32	401000.000	401000.000	1.00	147° 0' 0"
33	401000.000	401000.000	1.00	147° 0' 0"
34	401000.000	401000.000	1.00	147° 0' 0"
35	401000.000	401000.000	1.00	147° 0' 0"
36	401000.000	401000.000	1.00	147° 0' 0"
37	401000.000	401000.000	1.00	147° 0' 0"
38	401000.000	401000.000	1.00	147° 0' 0"
39	401000.000	401000.000	1.00	147° 0' 0"
40	401000.000	401000.000	1.00	147° 0' 0"
41	401000.000	401000.000	1.00	147° 0' 0"
42	401000.000	401000.000	1.00	147° 0' 0"
43	401000.000	401000.000	1.00	147° 0' 0"
44	401000.000	401000.000	1.00	147° 0' 0"
45	401000.000	401000.000	1.00	147° 0' 0"
46	401000.000	401000.000	1.00	147° 0' 0"
47	401000.000	401000.000	1.00	147° 0' 0"
48	401000.000	401000.000	1.00	147° 0' 0"
49	401000.000	401000.000	1.00	147° 0' 0"
50	401000.000	401000.000	1.00	147° 0' 0"
51	401000.000	401000.000	1.00	147° 0' 0"
52	401000.000	401000.000	1.00	147° 0' 0"
53	401000.000	401000.000	1.00	147° 0' 0"
54	401000.000	401000.000	1.00	147° 0' 0"
55	401000.000	401000.000	1.00	147° 0' 0"
56	401000.000	401000.000	1.00	147° 0' 0"
57	401000.000	401000.000	1.00	147° 0' 0"
58	401000.000	401000.000	1.00	147° 0' 0"
59	401000.000	401000.000	1.00	147° 0' 0"
60	401000.000	401000.000	1.00	147° 0' 0"
61	401000.000	401000.000	1.00	147° 0' 0"
62	401000.000	401000.000	1.00	147° 0' 0"
63	401000.000	401000.000	1.00	147° 0' 0"
64	401000.000	401000.000	1.00	147° 0' 0"
65	401000.000	401000.000	1.00	147° 0' 0"
66	401000.000	401000.000	1.00	147° 0' 0"
67	401000.000	401000.000	1.00	147° 0' 0"
68	401000.000	401000.000	1.00	147° 0' 0"
69	401000.000	401000.000	1.00	147° 0' 0"
70	401000.000	401000.000	1.00	147° 0' 0"
71	401000.000	401000.000	1.00	147° 0' 0"
72	401000.000	401000.000	1.00	147° 0' 0"
73	401000.000	401000.000	1.00	147° 0' 0"
74	401000.000	401000.000	1.00	147° 0' 0"
75	401000.000	401000.000	1.00	147° 0' 0"
76	401000.000	401000.000	1.00	147° 0' 0"
77	401000.000	401000.000	1.00	147° 0' 0"
78	401000.000	401000.000	1.00	147° 0' 0"
79	401000.000	401000.000	1.00	147° 0' 0"
80	401000.000	401000.000	1.00	147° 0' 0"
81	401000.000	401000.000	1.00	147° 0' 0"
82	401000.000	401000.000	1.00	147° 0' 0"
83	401000.000	401000.000	1.00	147° 0' 0"
84	401000.000	401000.000	1.00	147° 0' 0"
85	401000.000	401000.000	1.00	147° 0' 0"
86	401000.000	401000.000	1.00	147° 0' 0"
87	401000.000	401000.000	1.00	147° 0' 0"
88	401000.000	401000.000	1.00	147° 0' 0"
89	401000.000	401000.000	1.00	147° 0' 0"
90	401000.000	401000.000	1.00	147° 0' 0"
91	401000.000	401000.000	1.00	147° 0' 0"
92	401000.000	401000.000	1.00	147° 0' 0"
93	401000.000	401000.000	1.00	147° 0' 0"
94	401000.000	401000.000	1.00	147° 0' 0"
95	401000.000	401000.000	1.00	147° 0' 0"
96	401000.000	401000.000	1.00	147° 0' 0"
97	401000.000	401000.000	1.00	147° 0' 0"
98	401000.000	401000.000	1.00	147° 0' 0"
99	401000.000	401000.000	1.00	147° 0' 0"
100	401000.000	401000.000	1.00	147° 0' 0"

с. Крыловка

УСЛОВНЫЕ ОБОЗНАЧЕНИЯ

- Граница земельного участка
- Красная линия
- Угол поворота
- Границы смежных участков
- Линия регулирования застройки

52-1-01

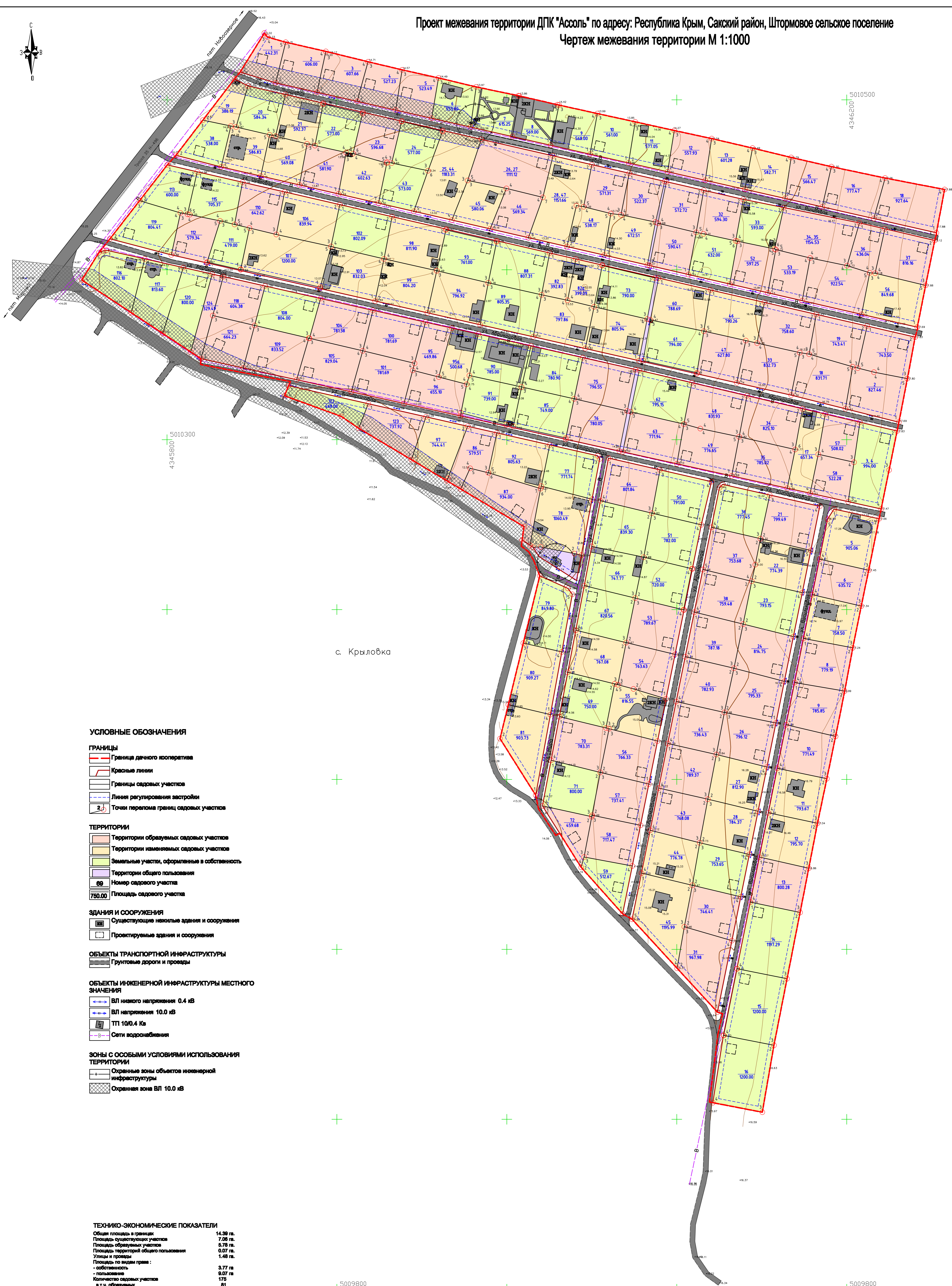
Проект застройки территории ДТК "Асоль" по адресу: Республика Крым, Сафский район, Штурмовое сельское поселение

Разбивочный чертеж красных линий М 1:1000

Крыловка

Формат А1

Проект межевания территории ДПК "Асоль" по адресу: Республика Крым, Сакинский район, Штормовое сельское поселение  
Чертеж межевания территории М 1:1000



УСЛОВНЫЕ ОБОЗНАЧЕНИЯ

ГРАНИЦЫ

- Граница дачного кооператива
- Красные линии
- Границы садовых участков
- Линия регулирования застройки
- Точки перелома границ садовых участков

ТЕРРИТОРИИ

- Территории образуемых садовых участков
- Территории изменяемых садовых участков
- Земельные участки, оформленные в собственность
- Территории общего пользования
- Номер садового участка
- Площадь садового участка

ЗДАНИЯ И СООРУЖЕНИЯ

- Существующие нежилые здания и сооружения
- Проектируемые здания и сооружения

ОБЪЕКТЫ ТРАНСПОРТНОЙ ИНФРАСТРУКТУРЫ

- Грунтовые дороги и проезды

ОБЪЕКТЫ ИНЖЕНЕРНОЙ ИНФРАСТРУКТУРЫ МЕСТНОГО ЗНАЧЕНИЯ

- ВЛ низкого напряжения 0.4 кВ
- ВЛ напряжения 10.0 кВ
- ТП 10/0.4 Кв
- Сети водоснабжения

ЗОНЫ С ОСОБЫМИ УСЛОВИЯМИ ИСПОЛЬЗОВАНИЯ ТЕРРИТОРИИ

- Охранные зоны объектов инженерной инфраструктуры
- Охранный зона ВЛ 10.0 кВ

ТЕХНИКО-ЭКОНОМИЧЕСКИЕ ПОКАЗАТЕЛИ

Общая площадь в границах	14.39 га.
Площадь существующих участков	7.08 га.
Площадь образуемых участков	5.78 га.
Площадь территорий общего пользования	0.07 га.
Улицы и проезды	1.48 га.
Площадь по видам прав:	
- собственность	3.77 га.
- пользование	9.07 га.
Количество садовых участков	175
в т.ч. образуемых	81
корректируемых	94
Количество участков по видам прав:	
- собственность	51
- пользование	124

-ПМ					
Проект межевания территории ДПК "Асоль" по адресу: Республика Крым, Сакинский район, Штормовое сельское поселение					
Изм.	Кол.уч.	Лист	№ док.	Подпись	Дата
Директор	Колоткина	Л.С.	Разработал	Сунуков	В.В.
Проверил					
Дачный потребительский кооператив				статья	лист
Чертеж межевания территории М 1:1000				ПМ	4
				000	4
				"Крымземстрой" г. Симферополь	
Копировал:				Формат А1	

Проект межевания территории ДПК "Асоль" по адресу: Республика Крым, Сакинский район, Штурмовое сельское поселение  
Чертеж межевания территории М 1:1000



УСЛОВНЫЕ ОБОЗНАЧЕНИЯ

- ГРЕНИЗЫ**
- Граница земель категории
  - Красные линии
  - Границы кадастровых участков
  - Линия регулирования застройки
  - Линия разграничения земель, кадастровых участков
- ТЕРРИТОРИИ**
- Территория образованных кадастровых участков
  - Территория земельных кадастровых участков
  - Земельные участки, образованные в собственность
  - Территория общего пользования
  - Новые кадастровые участки
  - Площадь кадастровых участков
- ЗДАНИЯ И СООРУЖЕНИЯ**
- Существующие здания, строения и сооружения
  - Проектируемые здания и сооружения
- ОБЪЕКТЫ ТРАНСПОРТНОЙ ИНФРАСТРУКТУРЫ**
- Линейные дороги и тротуары
- ОБЪЕКТЫ ИНЖЕНЕРНОЙ ИНФРАСТРУКТУРЫ МЕСТНОГО ЗНАЧЕНИЯ**
- ВЛ напряжением 0,4 кВ
  - ВЛ напряжением 10,0 кВ
  - Линии электропередачи
  - Сети водоснабжения
- ЗОНА С ОСОБЫМИ УСЛОВИЯМИ ИСПОЛЬЗОВАНИЯ ТЕРРИТОРИИ**
- Охранная зона объектов инженерной инфраструктуры
  - Охранная зона ВЛ 10,0 кВ

**ТЕХНИКО-ЭКОНОМИЧЕСКИЕ ПОКАЗАТЕЛИ**

Площадь территории	10,0 кв. м
Площадь земельных участков	1,00 кв. м
Площадь кадастровых участков	1,00 кв. м
Площадь земельных участков	1,00 кв. м
Площадь кадастровых участков	1,00 кв. м
Площадь земельных участков	1,00 кв. м
Площадь кадастровых участков	1,00 кв. м
Площадь земельных участков	1,00 кв. м
Площадь кадастровых участков	1,00 кв. м
Площадь земельных участков	1,00 кв. м
Площадь кадастровых участков	1,00 кв. м

Проект межевания территории ДПК "Асоль" по адресу: Республика Крым, Сакинский район, Штурмовое сельское поселение		Лист № 1	из 1
Исполнитель	Инженер	Дата	2020 г.
Проверенный	Инженер	Дата	2020 г.
Утвержденный	Инженер	Дата	2020 г.
Согласованный	Инженер	Дата	2020 г.
Подписано	Инженер	Дата	2020 г.

6. Исходные данные

Взам. инв. №		Подпись и дата								57.17. -ПМ			
Инв. № подл.				Изм.	Кол.уч.	Лист	№ док.	Подп.	Дата				
				Директор	Колотухина				ПМ				
				Разработал	Сундуков				ООО «Крымземстрой» г. Симферополь				
				Проверил									

## ВЫПИСКА

из протокола № 2 от 16.10.16 г.  
Общего собрания ДПК «Ассоль»

Собрание было проведено на территории ДПК «Ассоль»

Всего членов ДПК: 174

Присутствовало членов: 170

Из них по доверенности: 0

Председательствующим Собрания избран Ильницкий В.Я.

Секретарём Собрания избран Тропин А.И.

### Повестка дня:

Рассмотреть вопрос о выборе проектной организации для выполнения работ по написанию проекта межевания территории ДПК «Ассоль».

Слушали: Ефимову С.А., которая предложила рассмотреть полученные председателем коммерческие предложения от проектных организаций и выбрать оптимальный вариант.



Из рассмотренных коммерческих предложений наиболее оптимальным по цене и срокам является коммерческое предложение ООО «Крымзёмстрой».

Результаты голосования: "ЗА" 170 "ПРОТИВ" 0 «ВОЗДЕРЖАЛИСЬ» 0

**РЕШИЛИ:** выбрать проектную организацию ООО «Крымземстрой» для выполнения работ по написанию проекта межевания территории ДПК «Ассоль».

Председатель собрания

Секретарь собрания

  
Ильницкий В.Я.  
  
Тропин А.И.



Утверждаю:  
Председатель  
дачного потребительского  
кооператива «Ассоль»



Ефимова С.А.

### ЗАДАНИЕ НА ПРОЕКТИРОВАНИЕ

Проекта межевания территории ДПК «Ассоль» по адресу: Республика Крым,  
Сакский район, Штормовое сельское поселение

Симферополь - 2017 год

№ п/п	Требования	Содержание требований
1	2	3
<b>I. ОБЩИЕ ТРЕБОВАНИЯ</b>		
<b>1.1</b>	<b>Основание разработки проекта планировки</b>	Решение общего собрания о выполнении проекта межевания территории ДПК «Ассоль»
<b>1.2</b>	<b>Цель и задачи работы</b>	<p>1. Цель – обеспечение процесса архитектурно-строительного проектирования, строительства и ввода в эксплуатацию планируемых к размещению и существующих объектов капитального строительства и обеспечение ДПК градостроительной документацией для оформления земельных участков членов ДПК в соответствии с законодательством Российской Федерации.</p> <p>2. Задачи:</p> <ul style="list-style-type: none"> <li>- определение границ земельных участков на территории дачного потребительского кооператива;</li> </ul>
<b>1.3</b>	<b>Границы и площадь объекта проектирования. М 1:10 000 – 14,46 га межевание – 12,98 га</b>	Рассматриваемый объект располагается в северной части Штормового сельского поселения на расстоянии 6,5 км от с. Штормовое Сакского района (вблизи с. Крыловка)
<b>1.4</b>	<b>Нормативные документы и требования нормативного и регулятивного характера, включая назначение территории и требования к ее развитию, установленные документами территориального планирования и правовыми актами.</b>	<p>1. Градостроительный кодекс РФ;</p> <p>2. Закон Республики Крым от 15.01.2015 №66-ЗРК/2015 «О предоставлении земельных участков, находящихся в государственной или муниципальной собственности, и некоторых вопросах земельных отношений».</p> <p>3. Постановление Государственного Совета Республики Крым от 16.09.2015 №746-1/15 «О регулировании некоторых вопросов градостроительной деятельности»;</p> <p>4. СП 11-106-97 «Порядок разработки, согласования, утверждения и состав проектно-планировочной документации на застройку территорий садоводческих (дачных) объединений граждан»;</p> <p>5. Инструкция о порядке проектирования и установления красных линий в городах и других поселениях Российской Федерации (РДС 30-201-98), утвержденная постановлением Госстроя РФ от 6 апреля 1998 г. N 18-30).</p>
<b>1.5</b>	<b>Состав исходных данных для разработки проекта межевания территории</b>	Исходные данные предоставляются Заказчиком в соответствии с Приложением 1

1.6	Генеральный проектировщик	ООО «Крымземстрой»
<b>II. СОСТАВ ОСНОВНЫХ МАТЕРИАЛОВ ПРОЕКТА МЕЖЕВАНИЯ</b>		
2.1	Графические материалы	<p>Проект межевания территории ДПК включает в себя чертеж межевания территории, на котором отображаются:</p> <ul style="list-style-type: none"> <li>а) красные линии</li> <li>б) линии отступа от красных линий в целях определения места допустимого размещения зданий, строений, сооружений;</li> <li>в) границы застроенных земельных участков</li> <li>г) границы сформированных земельных участков, принадлежащих физическим лицам, членам ДПК для строительства;</li> <li>д) границы земельных участков, предназначенных для размещения объектов капитального строительства общего пользования.</li> </ul>
2.2	Текстовые материалы	Введение, каталог координат, приложения
<b>IV. ПОРЯДОК ПОДГОТОВКИ И ВЫПОЛНЕНИЯ МАТЕРИАЛОВ ПРОЕКТА МЕЖЕВАНИЯ</b>		
4.1	Основные этапы разработки проекта межевания	<p><b>Этап 1. Сбор и систематизация исходных данных.</b> Анализ существующего состояния территории и наличие исходных данных для разработки . Исполнитель проводит:</p> <ul style="list-style-type: none"> <li>- обобщение и систематизацию исходных данных, определяет достаточность состава собранных данных.</li> <li>- анализ существующего состояния и использования территории</li> </ul> <p><b>Этап 2. Разработка проекта межевания территории ДПК</b> Исполнитель разрабатывает документацию в составе, предусмотренном настоящим Техническим заданием, представляет Заказчику работу в полном объеме.</p> <p><b>Этап 3.       Корректировка материалов по замечаниям согласующих организаций.</b> Исполнитель снимает замечания согласующих организаций Исполнитель откорректированные материалы в полном объеме передает Заказчику.</p>
4.2	Перечень согласующих организаций	<p>Проект межевания согласовывают:</p> <ul style="list-style-type: none"> <li>а) отраслевые органы исполнительной власти Симферопольского района в т.ч. органы архитектуры и градостроительства</li> </ul>
4.3	Финансирование работ	Собственные средства ДПК
4.5.	Срок выполнения работы	В соответствии с договором

**Состав исходных данных для разработки материалов проекта межевания.**

**Исходные данные предоставляемые Заказчиком:**

1. Топографические планы масштаба 1:1000.
2. Сведения о существующем состоянии и использовании территории ДПК, включающие:
  - а) сведения о функциональном использовании территории;
  - б) сведения государственного земельного кадастра о землепользовании, о земельно-имущественных отношениях;
  - г) сведения об установленных границах, состоянии и использовании особо охраняемых природных территорий и других территорий природного комплекса
  - д) сведения об установленных границах территорий объектов культурного наследия, границах зон охраны объектов культурного наследия;
3. Материалы ранее выполненной и утвержденной схемы организации дачного потребительского кооператива.
4. Список и номера участков членов кооператива
5. Также нужны:
6. Данные по инженерным объектам на территории кооператива. Сведения о состоянии инженерной инфраструктуры и инженерного обеспечения территории.

**Исходные данные осуществляет Заказчик:**

**Состав исходных данных может дополняться и уточняться при выполнении работ по подготовке проекта межевания.**

**Требования к представлению материалов проекта планировки и межевания  
в электронном виде.**

Документы и материалы предоставляются на электронном и бумажном носителе.

Графические материалы выполняются на картографическом материале открытого использования.

**На бумажном носителе** материалы предоставляются:

-графические цветные схемы в масштабе 1:1000.

-текстовые на листах формата А4, в том числе пояснительная записка по структуре и составу данных, содержащихся в электронной версии графических материалов.

**Электронные версии** текстовых и графических материалов предоставляются на электронных носителях информации (оптический диск (CD, DVD) или USB Flash память) - один экз.

**Графические данные** формируются в формате файлов DXF.

**Текстовые материалы**, в том числе пояснительная записка в программном продукте Microsoft Office (\*.doc), Adobe Reader (\*.pdf).

Отчетная документация представляется Заказчику распечатанной, сброшюрованной, подписанной не менее 2-х экземпляров, а также в электронной форме на электронных носителях информации (оптический диск (CD, DVD) или USB Flash память) на русском языке. Отчеты о результатах выполнения работ и техническая документация предоставляются Исполнителем в сроки, установленные в настоящем Техническом задании и договоре.

**Требования по гарантийному обеспечению выполненных работ:**

Исполнитель в течение всего гарантийного срока обязан хранить на своих серверных ресурсах результаты работ, сданных Заказчику и другие необходимые данные, сформированные в ходе выполнения работ, для оперативного восстановления информации в случае сбоя на серверах Заказчика, а также для оказания в этот период телекоммуникационных услуг путем организации доступа заинтересованных лиц к данным при проведении согласований в соответствии с политикой доступа к данным через информационно-телекоммуникационные сети, в том числе сеть Интернет.

## Протокол №3

общего собрания членов дачного потребительского кооператива (ДПК) "Ассоль" от 16.10.2016 года.

Адрес места проведения собрания и ознакомления с документами по вопросам, вынесенным на обсуждение общего собрания:

Республика Крым, г. Евпатория, пгт Мирный, Дом культуры.

Дата проведения: 16 декабря 2016 года.

Регистрация членов ДПК : 10:00 часов

Начало собрания: 10:00 часов

Окончание собрания 11:30 часов

Дата извещения о проведении общего собрания членов ДПК "Ассоль" и дата представления материалов, прилагаемых к повестке дня общего собрания: 10 ноября 2016 года.

Общее число членов ДПК "Ассоль" - 174 человека.

Присутствовало - 122 человек.

Кворум в наличии, собрание правомочно принимать решение по повестке дня.

Регистрация участников собрания проведена Сакпаковым А.П. полномочия присутствующих на собрании лиц удостоверены.

### Повестка дня:

1. О подтверждении членства граждан в дачном потребительском кооперативе "Ассоль" и передаче им в пользование земельных участков из земельных участков, предоставленных потребительскому кооперативу - ДПК "Ассоль" до 1 января 2018 года допускается утверждение проекта организации и застройки территории садоводческого, огороднического или дачного некоммерческого объединения граждан в соответствии с Федеральным законом от 15.04.1998 года №66 - ФЗ "О садоводческих, огороднических и дачных некоммерческих объединениях граждан" ( в редакции, действовавшей до дня вступления в силу настоящего федерального закона", статья 34 федерального закона от 23 июня 2014 года №171 - ФЗ "О внесении изменений в Земельный кодекс Российской Федерации и отдельные законодательные акты Российской Федерации".
2. Об утверждении уполномоченного от имени членов ДПК "Ассоль" без доверенности действовать при согласовании местоположения границ земельных участков, одновременно являющихся в постоянном (бессрочном) пользовании, при обращении с заявлениями о проведении государственного кадастрового учета или государственной регистрации прав на недвижимое имущество в отношении земельного участка, находящегося в постоянном ( бессрочном ) пользовании, а также заключать

договоры аренды дачного земельного участка ( или его части ) или соглашения об установлении сервитута в отношении созданной гражданами для ведения садоводства, огородничества, дачного хозяйства.

Слушали: председателя правления ДПК "Ассоль" Ефимову С.А. и приглашенного на собрание председателя правления садоводческого некоммерческого товарищества "Оазис" Маркину Л.Г., имевшей опыт работ по проведению государственного кадастрового учета.

В соответствии с Земельным Кодексом РФ ( п.3. статьи 11.3 ) - при образовании земельных участков из земельного участка, предоставленного потребительской организации, созданной гражданами для ведения садоводства, огородничества, дачного хозяйства до 1 января 2020 года в случае, если в соответствии с федеральным законом от 15 апреля 1998года №66 - ФЗ "О садоводческих, огороднических и дачных некоммерческих объединениях граждан ( В редакции, действовавшей до дня вступления в силу настоящего федерального закона ) утвержден проект организации и застройки территории садоводческого, огороднического или дачного некоммерческого объединения граждан, раздел земельного участка, предоставленного указанному объединению или в совместную собственность членов указанного объединения, осуществляется в соответствии с проектом организации и застройки данной территории. При этом утверждение проекта планировки данной территории и проекта межевания данной территории не требуется данного земельного участка ( более - уполномоченного общим собранием лиц ).

3. О сроке полномочий уполномоченного общим собранием лица.

4. Общие вопросы функционирования ДПК "Ассоль".

### Выступили:

1. Сакпаков А.П., предложил избрать уполномоченным общим собранием - председателем правления ДПК "Ассоль" Ефимову С.А.

2. Тропин А.И., высказал предложение, что оплату планируемых работ члены кооператива могут производить по частям в зависимости от финансовых возможностей, но не позднее сроков, принятого собранием, т.е. до 25.12.2016года.

### Решили общим собранием ( открытым голосованием ):

1. Подтвердить право пользования земельными участками, предоставленными ранее из земельных участков некоммерческой организации - ДПК "Ассоль" созданной гражданами, для ведения садоводства, огородничества, дачного хозяйства, согласно приложению №1 к протоколу.

3. Ефимову С.А. обязать информировать членов ДПК "Асоль" об осуществлении переданных ей общим собранием ДПК "Асоль" полномочий.

"за" 122 человека

"против" 0 человек

"воздержались" 0 человек

Председатель собрания





Ильницкий В.Я.

Секретарь собрания

Тропин А.И.

Приложение №1: Список членов ДПК "Ассоль", право пользования земельными участками которых подтверждено решением общего собрания членов ДПК "Ассоль" от 16.10.2016 года на \_\_\_\_\_ листах.

Список, присутствующих на общем собрании членов садоводческого потребительского кооператива

№ пп	Фамилия, имя, отчество, дата рождения, паспорт, регистрация по месту жительства	Номер участка, площадь (га)	Правоустанавливающий документ (номер св-ва о гос регистрации права или гос акта на право собственности)	Подписи членов ПК "Ассоль"	
				«за»	«против»
1	Закаминский Владимир Васильевич Паспорт 3914 210367 выдан 08.06.14 Ф.М.С. 900-003 СНИЛС 183-828-637-13 Зарегистрирован: п.п.т. Мирный ул. Сырниковой д.м. 21 кв. 33 г. Евноватория	N 66 ул. Мира 0,074777	гос-акт на право собственности д.м. № 979426 Кадастров. № 0124388800:07:001:0211		
2	Закаминский Надежда Васильевна Паспорт 3914 210752 выдан 08.06.14 Ф.М.С. 900-003 СНИЛС 183-828-635-11 Зарегистрирован: п.п.т. Мирный ул. Сырниковой д.м. 21 кв. 33 г. Евноватория	N 52 ул. Ароматная 0,074062	гос-акт на право собственности д.м. № 979424 Кадастров. № 0124388800:07:001:0208		
3	Закаминский Сергей Владимирович Паспорт 3914 262367 выдан 08.06.14 Ф.М.С. 900-003 СНИЛС 183-828-638-14 Зарегистрирован: п.п.т. Мирный ул. Сырниковой д.м. 21 кв. 33 г. Евноватория	N 65 ул. Мира 0,0839,30	гос-акт на право собственности д.м. № 979427 Кадастр. № 0124388800:07:001:0209		
4	Закаминский Александр Владимирович Паспорт 3914 210775 выдан 08.06.14 Ф.М.С. 900-003 СНИЛС 183-828-636-12 Зарегистрирован: п.п.т. Мирный ул. Сырниковой д.м. 2 кв. 33 г. Евноватория	N 51 ул. Ароматная 0,076902	гос-акт на право собственности д.м. № 979425 Кадастр. № 0124388800:07:001:0210		

## Список, присутствующих на общем собрании членов садоводческого потребительского кооператива

№ пп	Фамилия, имя, отчество, дата рождения, паспорт, регистрация по месту жительства	Номер участка, площадь (га)	Правоустанавливающий документ (номер св-ва о гос регистрации права или гос акта на право собственности)	Подписи членов ПК "Ассоль"	
				«за»	«против» «воздержались»
5	Курочкина Наталья Валерьевна Паспорт 3914 144579 выдан 31.05.14 по ул. Вильневой Ф М С 900-003 СНИЛС 183-227-477-76 Зарегистрирован: П.Т. Мирный ул. Сверникова дом 9 кв. 36 г. Евпатория	№ 31 ул. Вильневой 572, 72	ул. Киченко		
6	Мельниченко Владимир Иванович Паспорт 3914 052682 выдан 23.05.14 Ф М С 900-003 СНИЛС 784-643-149-88 Зарегистрирован: П.Т. Мирный ул. Сверникова дом 8 кв. 59 г. Евпатория	№ 13 ул. Вильневой 601, 28	ул. Киченко		
7	Черников Владимир Петрович Паспорт 3914 141565 выдан 28.05.14 Ф М С 900-003 СНИЛС 183-569-231-01 Зарегистрирован: П.Т. Мирный ул. Сверникова дом 31 кв. 48 г. Евпатория	№ 6 ул. Вильневой 0063572	ул. Киченко		
8	Дмитриева Ольга Викторовна Паспорт 6314 032379 выдан 25.01.14 Ф М С 900-003 СНИЛС 183-462-750-86 Зарегистрирован: П.Т. Мирный ул. Лётчиков дом 11 кв. 8 г. Евпатория	№ 49 ул. Ореховой 0,0672, 51	ул. Киченко		





## Список, присутствующих на общем собрании членов садоводческого потребительского кооператива

№ п/п	Фамилия, имя, отчество, дата рождения, паспорт, регистрация по месту жительства	Номер участка, площадь (га)	Правоустанавливающий документ (номер св-ва о гос регистрации права или гос акта на право собственности)	Подписи членов ПК "Ассоль"	
				«за»	«против» «воздержались»
9	Хасостянова Наина Львовна Паспорт 03.14.903742 выдан 18.05.14 ФМНС 900-003 СНИЛС 181-658-215 78 Зарегистрирован: м.п. Минский ул. Барникова д. 21 в. 16 г. Бобруйск	н/д 0,00184 г.п. Барникова 0,00184	Учтенное кн.ж.м.с.	Всего	
10	Васильева Виктория Ивановна Паспорт 92.14.694049 выдан 21.04.14 ФМНС 900-003 СНИЛС 82-107-013 25 Зарегистрирован: м.п. Минский ул. Барникова д. 21 в. 16 г. Бобруйск	н/д ул. Барникова 0,008005	Учтенное кн.ж.м.с.		
11	Васильев Виктор Иванович Паспорт 92.14.692635 выдан 22.04.14 ФМНС 900-003 СНИЛС 83-394-527 98 Зарегистрирован: м.п. Минский ул. Барникова д. 21 в. 16 г. Бобруйск	н/д 0,018331	Учтенное кн.ж.м.с.		
12	Васильев Лев Сергеевич Паспорт 39.14.106349 выдан 30.05.14 ФМНС 900-003 СНИЛС 82-952-898 22 Зарегистрирован: м.п. Новогрудский 6/2 д. 2006 г. Бобруйск	н/д 0,12	Учтенное кн.ж.м.с.		





## Список, присутствующих на общем собрании членов садоводческого потребительского кооператива

№ пп	Фамилия, имя, отчество, дата рождения, паспорт, регистрация по месту жительства	Номер участка, площадь (га)	Правоустанавливающий документ (номер св-ва о гос регистрации права или гос акта на право собственности)	Подписи членов ПК "Ассоль"	
				«за»	«против» «воздержались»
13	<u>Монохова Ольга</u> <u>Владимировна</u> Паспорт 3915028752 выдан 03.10.16 ФМС 310025 СНИЛС 03-353-041-79 Зарегистрирован: г. Истринское г. 06.16.49, Восточный р-н	№ 38 ул. Фроловы 0054490	Техническое задание	МОНС	
14	<u>Сейтхамматова</u> <u>Наталия Петровна</u> Паспорт 3914028954 выдан 17.05.14 ФМС 900-003 СНИЛС 185-646-349-12 Зарегистрирован: пгт Мирный пр-д. Мира дом 16 кв. 2 г. 06.16.49	№ 106 ул. Ореховая 0,0839,94	ул. Княжеска	МОНС	
15	<u>Гурьянова Тамара</u> <u>Андреевна</u> Паспорт 3914262388 выдан 08.06.14 ФМС 900-003 СНИЛС 183-631-295-77 Зарегистрирован: пгт Мирный ул. Софиевская дом кв. 4 г. 06.16.49	№ 16 "Восточная" 0,074747	ул. Княжеска	Туров	
16	<u>Виноградов</u> <u>Виктор Иванович</u> Паспорт 0914047420 выдан 06.14 ФМС 900-002 СНИЛС 06-066-538-97 Зарегистрирован: г. Истринское ул. Келмеевская г. 19.06.77 ПК	№ 40 ул. Фроловы 0056908	Техническое задание	СОНС	

## Список, присутствующих на общем собрании членов садоводческого потребительского кооператива

№ пп	Фамилия, имя, отчество, дата рождения, паспорт, регистрация по месту жительства	Номер участка, площадь (га)	Правоустанавливающий документ (номер св-ва о гос регистрации права или гос акта на право собственности)	Подписи членов ПК "Ассоль"	
				«за»	«против» «воздержались»
17	Самойлова Наталья Александровна Паспорт 2914623498 выдан 05.05.14 г. М.ура СНИЛС 182-557-229-23 Зарегистрирован: м.т. Мухомов ул. Сафоновская д.25А кв.24 г. Екатеринбург	~44 0,074174	Свидетельство на право владения участком № 3034482 кадастровый номер 012438800:08.00.004		
18	Веронин Александр Александрович Паспорт 924691679 выдан 21.04.14 СНИЛС 183-639-447-00 Зарегистрирован: м.т. Мухомов ул. Сафоновская д.25А кв.24 г. Екатеринбург	~54 0,092254 ул. Ореховая	Членское свидетельство		
19	Витюрин Нарестор Александрович Паспорт 924691679 выдан 21.04.14 СНИЛС 183-639-447-00 Зарегистрирован: м.т. Мухомов ул. Сафоновская д.25А кв.24 г. Екатеринбург	~36 0,043604 ул. Вешневая	Членское свидетельство		
20	Окостев Оксана Александровна Паспорт 0314745460 выдан 03.05.14 СНИЛС 183-304-059-58 Зарегистрирован: г. Екатеринбург ул. Сафоновская д.25А кв.24 г. 17 кв.38 ПК	~49 0,074665 ул. Копыловская	Членское свидетельство		





## Список, присутствующих на общем собрании членов садоводческого потребительского кооператива

№ пп	Фамилия, имя, отчество, дата рождения, паспорт, регистрация по месту жительства	Номер участка, площадь (га)	Правоустанавливающий документ (номер св-ва о гос регистрации права или гос акта на право собственности)	Подписи членов ДПК "Ассоль"	
				«за»	«против» «воздержались»
21	<u>Андреев Алексей</u> <u>Алексей Андреевич</u> Паспорт 46-14-488684 выдан 06.05.14 г. ИТЦ 900-003 СНИЛС 183-127-257-72 Зарегистрирован: <u>г. ИТЦ</u> <u>ул. Сафариасово д. 9 кв. 29</u> <u>г. Екатеринбург</u>	~ 100 уч. Андреевская 0,078169	Именная книжка		
22	<u>Васильев Алексей</u> Паспорт 46-14-488684 выдан 06.05.14 г. ИТЦ 900-003 СНИЛС 183-127-250-71 Зарегистрирован: <u>г. ИТЦ</u> <u>ул. Сафариасово д. 9 кв. 29</u> <u>г. Екатеринбург</u>	~ 101 уч. Кипуриновская 0,078169	Именная книжка		
23	<u>Зинченко Александр</u> Паспорт 56-14-636586 выдан 03.04.14 г. ИТЦ 900-003 РК 90-005 СНИЛС 185-675-118-10 Зарегистрирован: <u>г. ИТЦ</u> <u>ул. Сафариасово д. 28 кв. 23</u> <u>г. Екатеринбург</u>	~ 40 уч. Арашевская 0,078293	Именная книжка		
24	<u>Светлов Павел</u> Паспорт 30-15-547415 выдан 22.12.15 г. ИТЦ 900-005 РК 90-005 СНИЛС 150-280-591-214 Зарегистрирован: <u>г. Екатеринбург</u> <u>ул. Крамевский проезд д. 21</u> <u>КБ. 28 Крамевский район</u>	уч. ~ 32 уч. Вушилевская 0,059430	Именная книжка		





## Список, присутствующих на общем собрании членов садоводческого потребительского кооператива

№ пп	Фамилия, имя, отчество, дата рождения, паспорт, регистрация по месту жительства	Номер участка, площадь (га)	Правоустанавливающий документ (номер св-ва о гос регистрации права или гос акта на право собственности)	Подписи членов ПК "Ассоль"	
				«за»	«против» «воздержались»
25	Тосерхин Андрей Николаевич Паспорт 4510729681 выдан 05.04.2010 ул. Кипарисов 740-045 049мс СНИЛС 076-650-232-72 Зарегистрирован: пр. Леоновский дом 1 корп. 10 кв 28 г. Москва Халеев Олег Геннадьевич Паспорт 4513094636 выдан 16.09.13 ул. Кипарисов 740-018 039мс СНИЛС 028-104-893-24 Зарегистрирован: ул. Флотская дом 46 кв 84 г. Москва Черемкова Валентина Николаевна Паспорт 3914108627 выдан 29.05.14 ул. Сербенская 183-569-232-02 СНИЛС 183-569-232-02 Зарегистрирован: пр. Мухомов ул. Сербенская дом 3А кв 48 п. 8 этаж г. Великий Новгород Зыков Игорь Иванович Паспорт 921407365 выдан 21.04.14 ул. Сербенская 900-003 СНИЛС 153-463-494-93 Зарегистрирован: пр. Мухомов ул. Сербенская дом 4 кв 24	№ 35 ул. Кипарисов 0,078502	ул. Кипарисов		
26		№ 63 ул. Кипарисов 0,074194	ул. Кипарисов		
27		№ 17 ул. Абрикосовая 0,065734	ул. Кипарисов		
28		№ 53 ул. Ореховая 0,053319	ул. Кипарисов		





## Список присутствующих на общем собрании членов садоводческого потребительского кооператива

№ пп	Фамилия, имя, отчество, дата рождения, паспорт, регистрация по месту жительства	Номер участка, площадь (га)	Правоустанавливающий документ (номер св-ва о гос регистрации права или гос акта на право собственности)	Подписи членов ПК "Ассоль"	
				«за»	«против»
29	Якимовская Наталья Михайловна Паспорт 4704899419 выдан 25.05.2014 г. г. Мурманск 512-002 СНИЛС Зарегистрирован: Мурманск ул. Старосельная дом 41-81	№ 25/64 ул. Ореховая 0,0148331	ул. Космынка		
30	Синцова Татьяна Александровна Паспорт 2914627171 выдан 05.05.14 г. Мурманск 500-003 СНИЛС 182-620-575-66 Зарегистрирован: г. Мурманск ул. Сиреневая дом 22 г. Мурманск Рыбачья улица г. Варежский	№ 51 ул. Ореховая 0,000572	Кадастровый № 0124388800:07:001:0452		
31	Варенков Павел Александрович Паспорт 3914262934 выдан 08.06.14 г. Мурманск 900-003 СНИЛС 183-394-817-041 Зарегистрирован: г. Мурманск ул. Сиреневая дом 22 г. Варежский	№ 109 ул. Напарова 0,083296	ул. Космынка		
32	Пригородов Максим Александрович Паспорт 2910451552 выдан 17.05.11 г. Мурманск 400-017 СНИЛС 185-361-775-93 Зарегистрирован: г. Мурманск ул. Мусковская дом 34	№ 30 ул. Варежская 0,074641	ул. Космынка		

## Список, присутствующих на общем собрании членов садоводческого потребительского кооператива

№ пп	Фамилия, имя, отчество, дата рождения, паспорт, регистрация по месту жительства	Номер участка, площадь (га)	Правоустанавливающий документ (номер св-ва о гос регистрации права или гос акта на право собственности)	Подписи членов ПК "Ассоль"	
				«за»	«против» «воздержались»
33	<p>Александров Александр Иванович</p> <p>Паспорт 3914240371 выдан 08.08.14 г. Ульяновск</p> <p>СНИЛС 182-437-889-0-1</p> <p>Зарегистрирован: пт. Мирный</p> <p>ул. Смирнова д. 21 № 24</p> <p>г. Ульяновск</p>	№ 32	Уч. книжка		
34	<p>Александров Александр Иванович</p> <p>Паспорт 4103725196 выдан 22.06.14 г. Ульяновск</p> <p>СНИЛС 171-536-906-98</p> <p>Зарегистрирован: пт. Мирный</p> <p>ул. Смирнова д. 13 № 65</p> <p>г. Ульяновск</p>	№ 24	св-во		
35	<p>Мельниченко Владимир Иванович</p> <p>Паспорт 3914052682 выдан 23.05.14 г. Ульяновск</p> <p>СНИЛС 184-643-149-88</p> <p>Зарегистрирован: пт. Мирный</p> <p>ул. Смирнова д. 8</p> <p>кв. 59/2. Ульяновск</p> <p>Брикова Светлана Анатольевна</p> <p>Паспорт 3914796589 выдан 12.01.15 г. Ульяновск</p> <p>СНИЛС 184-163-948-91</p> <p>Зарегистрирован: пт. Мирный</p> <p>ул. Смирнова д. 31</p> <p>кв. 33 г. Ульяновск</p>	№ 52	ул. Книжка		
36	<p>Брикова Светлана Анатольевна</p> <p>Паспорт 3914796589 выдан 12.01.15 г. Ульяновск</p> <p>СНИЛС 184-163-948-91</p> <p>Зарегистрирован: пт. Мирный</p> <p>ул. Смирнова д. 31</p> <p>кв. 33 г. Ульяновск</p>	№ 78	ул. Книжка		





## Список, присутствующих на общем собрании членов садоводческого потребительского кооператива

№ пп	Фамилия, имя, отчество, дата рождения, паспорт, регистрация по месту жительства	Номер участка, площадь (га)	Правоустанавливающий документ (номер св-ва о гос регистрации права или гос акта на право собственности)	Подписи членов ПК "Ассоль"	
				«за»	«против»
37	<u>Григорян Анастасия Ивановна</u> Паспорт 3914174100 выдан 03.06.14 г.м.с. 900-003 СНИЛС 103-485-534 11 Зарегистрирован: м.т. Мухомов ул. Мухомова д. 23 кв. 32 г. Брянск	~ 50 0,059041	Членская книжка		
38	<u>Нестерова Анастасия Ивановна</u> Паспорт 6314030766 выдан 03.04.14 г.м.с. 900-003 СНИЛС 181-604-646 63 Зарегистрирован: м.т. Мухомов ул. Мухомова д. 23 кв. 32 г. Брянск	~ 85 0,044346	Св-во на право собственности ЗМ № 418538 и др. № 1820918466 Кад. № 90:11:240401:303 пр. № 90:10:01-90/016/319/2016-98/1		
39	<u>Зиматев Владимир Александрович</u> Паспорт 3914123244 выдан 28.05.14 г.м.с. 900-003 СНИЛС 182-076-307 61 Зарегистрирован: м.т. Мухомов ул. Мухомова д. 23 кв. 32 г. Брянск	~ 84 0,048090	Св-во на право собственности ЗМ № 418538 и др. № 1820918466 Кад. № 90:11:240401:303 пр. № 90:10:01-90/016/319/2016-98/1		
40	<u>Николаев Владимир Иванович</u> Паспорт 3914123244 выдан 28.05.14 г.м.с. 900-003 СНИЛС 183-860-797 16 Зарегистрирован: м.т. Мухомов ул. Мухомова д. 23 кв. 32 г. Брянск	~ 46 0,049020	Членская книжка		





## Список, присутствующих на общем собрании членов садоводческого потребительского кооператива

№ пп	Фамилия, имя, отчество, дата рождения, паспорт, регистрация по месту жительства	Номер участка, площадь (га)	Правоустанавливающий документ (номер св-ва о гос регистрации права или гос акта на право собственности)	Подписи членов ПК «Ассоль» «за»	«против»	«воздержались»
41	Шарован Сергей Фёдорович Паспорт 6805067851 выдан 11.04.2005 612-013 032 Веселовский с/п.с. Рязань СНИЛС 142-983-226-76 Зарегистрирован: ул. Дружная с/п. (маж) ЕКВД дом 435 Веселовский с/п.	17 ул. Трашкова 0,075850	чл. Кнмиса			
42	Якунина Ирина Николаевна Паспорт 4704954310 выдан 11.03.2005 512-019 СНИЛС 116-701-879-51 Зарегистрирован: п. Мирный ул. Смирнова дом 7 Кв 12 п. Евпатория Лускова Татьяна Николаевна Паспорт 2401388236 выдан 17.04.2002 372-066 п. Вилура Шенберов сел. СНИЛС 064-035-208-40 Зарегистрирован: п. Вилура Ленинградская обл. дом 19 кв 1	1197 ул. Никитисова 0,81707	чл. Кнмиса			
43	Меркулова Любовь Викторовна Паспорт 4614239528 выдан 13.02.2014 04ФМС Москва обл. Митинский СНИЛС 098-251-170-85 Зарегистрирован: п. Вилура Ленинградская обл. дом 19 кв 1	181 ул. Мира 0,113930	чл. Кнмиса			
44	Меркулова Любовь Викторовна Паспорт 4614239528 выдан 13.02.2014 04ФМС Москва обл. Митинский СНИЛС 098-251-170-85 Зарегистрирован: п. Вилура Ленинградская обл. дом 19 кв 1	180 ул. Мира 0,90927	чл. Кнмиса			

## Список, присутствующих на общем собрании членов садоводческого потребительского кооператива

№ пп	Фамилия, имя, отчество, дата рождения, паспорт, регистрация по месту жительства	Номер участка, площадь (га)	Правоустанавливающий документ (номер св-ва о гос регистрации права или гос акта на право собственности)	Подписи членов ПК "Ассоль"	
				«за»	«против»
45	Самойлов Александр Иванович Паспорт 3914463765 выдан 01.04.14 Ф.И.О. 910-023 СНИЛС 186-468-067-13 Зарегистрирован: г. Ленинград ул. Звездная д. 31 в 20-1 РК	№ 21 ул. Вишневая 0,059234	Техническая книжка		
46	Вартагян Виталина Паспорт 4614474615 выдан 06.05.14 Ф.И.О. 910-023 СНИЛС 183-269-470-94 Зарегистрирован: г. Ленинград ул. Стрелковая д. 6 в 15 г. Екатеринбург	уч. № 99 ул. Пушкинская 0,020420	Техническая книжка		
47	Мирнов Владимир Николаевич Паспорт 9214692692 выдан 22.04.14 Ф.И.О. 910-003 СНИЛС 183-639-457-08 Зарегистрирован: г. Ленинград ул. Школьная д. 2 в 24 г. Екатеринбург	№ 60 ул. Ореховая 0,078869	Техническая книжка		
48	Васильев Александр Паспорт 3914465270 выдан 28.04.14 Ф.И.О. 910-005 СНИЛС 183-549-861-15 Зарегистрирован: г. Ленинград ул. Стрелковая д. 31 в 10	№ 121 ул. Вишневая 0,066423	Техническая книжка		

## Список, присутствующих на общем собрании членов садоводческого потребительского кооператива

№ пп	Фамилия, имя, отчество, дата рождения, паспорт, регистрация по месту жительства	Номер участка, площадь (га)	Правоустанавливающий документ (номер св-ва о гос регистрации права или гос акта на право собственности)	Подписи членов ПК "АССОЛЬ"	
				«за»	«против» «воздержались»
49	Видова Зоя Викторовна Паспорт 291462499 выдан 05.05.14 ФМЛ 900-003 СНИЛС 881-933-050 70 Зарегистрирован: м.п. с/фурной ул. Г. Бурыкина д.15 кв.25 г. Екатеринбург	уч. п. 12 ул. Викторова 0,059744	Учтенное крытое		
50	Давыдов Давид Михайлович Паспорт 4314174604 выдан 05.05.14 ФМЛ 900-003 СНИЛС 883-133-408 46 Зарегистрирован: м.п. Викторова ул. Бурыкина д.15 г. Екатеринбург	уч. п. 1 ул. Викторова 0,044231	Учтенное крытое		
51	Светляков Александр Александрович Паспорт 0309412245 выдан 12.12.09 ФМЛ 900-003 СНИЛС 067-965-582 28 Зарегистрирован: м.п. Александровский ул. Викторова д.27 Карлсбургский п-т, г. Екатеринбург	уч. п. 58 ул. Александровский 0,071937	Учтенное крытое		
52	Сидорова Александра Викторовна Паспорт 6314031350 выдан 25.04.14 ФМЛ 900-003 СНИЛС 883-035-191 59 Зарегистрирован: м.п. с/фурной ул. Бурыкина д.6 кв.26 г. Екатеринбург	уч. п. 23 ул. Викторова 0,059744	Учтенное крытое		

№ пп	Фамилия, имя, отчество, дата рождения, паспорт, регистрация по месту жительства	Номер участка, площадь (га)	Правоустанавливающий документ (номер св-ва о гос регистрации права или гос акта на право собственности)	Подписи членов ДПК "АССОЛЬ"	
				«за»	«против» «воздержались»
53	Архангельский Сергей Васильевич Паспорт 4505838488 выдан 09.08.2003 г. 782-089 ОВД Ленинского района СНИЛС 018-032-145-02 Зарегистрирован: г. Москва ул. Мухоморова д. 13 кв. 23	N 30 ул. Зинина 0,052237	о т. к. м. м. м.	[подпись]	
54	Денисов Дмитрий Владимирович Паспорт 394403609 выдан 03.05.14 г. МОСКВА СНИЛС 182-520-053, 39 Зарегистрирован: г. МОСКВА ул. Саввинская д. 18 кв. 57	N 90 ул. Ленинградская д. 14 кв. 14	до акт на право собственности ЖК № 198271 кадастровый номер 0424388001070010305	[подпись]	
55	Бусова Виктория Сергеевна Паспорт 394410867 выдан 29.07.14 г. МОСКВА СНИЛС 182-403-784, 63 Зарегистрирован: г. МОСКВА ул. Садовое кольцо д. 2 кв. 14	N 57 Армянская д. 9, 073936	земельный участок	[подпись]	
56	Мотылевский Александр Сергеевич Паспорт 394410867 выдан 29.07.14 г. МОСКВА СНИЛС 182-403-645, 68 Зарегистрирован: г. МОСКВА ул. Садовое кольцо д. 2 кв. 14	N 53 Армянская д. 9, 073936	земельный участок	[подпись]	





## Список, присутствующих на общем собрании членов садоводческого потребительского кооператива

№ пп	Фамилия, имя, отчество, дата рождения, паспорт, регистрация по месту жительства	Номер участка, площадь (га)	Правоустанавливающий документ (номер св-ва о гос регистрации права или гос акта на право собственности)	Подписи членов ПК "Ассоль"		
				«за»	«против»	
57	<p>Александров Сергей Иванович</p> <p>Паспорт 1502 981430 выдан 09.10.13</p> <p>0020 Брянский обл 322-034</p> <p>СНИЛС 138-758-886 08</p> <p>Зарегистрирован: м.п. Мурманск</p> <p>ул. Свободы д. 31 кв. 50</p> <p>г. Мурманск</p>	<p>№ 22</p> <p>ул. Мухоморова</p> <p>0,044139</p>	<p>Удостоверение члена кооператива</p>	<p>Давыдов</p>		
58	<p>Васильев Владимир Александрович</p> <p>Паспорт 3914247869 выдан 09.06.14</p> <p>Ф.И.О. 900-003</p> <p>СНИЛС 183-463-578-96</p> <p>Зарегистрирован: м.п. Мурманск</p> <p>ул. Свердлова д. 25</p> <p>кв. 6. г. Мурманск</p> <p>Федорова Татьяна Владимировна</p> <p>Паспорт 361490558 выдан 08.04.14</p> <p>Ф.И.О. 900-002</p> <p>СНИЛС</p> <p>Зарегистрирован: г. Севастополь</p> <p>Рыжовская ул. 7 кв. 18</p>	<p>№ 33</p> <p>Винновес</p> <p>0,054608</p>	<p>Удостоверение члена кооператива</p> <p>90.14.247869:51</p> <p>СВ. м.п.</p> <p>90-90/016-90/015/00/2016-10</p> <p>86/1</p>	<p>Васильев</p>		
59	<p>Борисов Сергей Викторович</p> <p>Паспорт 4213815602 выдан 03.06.13</p> <p>УФ.И.О.С. 420-013 Ленинград</p> <p>СНИЛС</p> <p>Зарегистрирован: Ленинградская обл.</p> <p>Евгений р-он с. Казанки</p> <p>ул. Первомайская д. 60</p>	<p>№ 89</p> <p>ул. Горького</p> <p>0,080535</p>	<p>Удостоверение члена кооператива</p>	<p>Борисов</p>		
60	<p>Борисов Сергей Викторович</p> <p>Паспорт 4213815602 выдан 03.06.13</p> <p>УФ.И.О.С. 420-013 Ленинград</p> <p>СНИЛС</p> <p>Зарегистрирован: Ленинградская обл.</p> <p>Евгений р-он с. Казанки</p> <p>ул. Первомайская д. 60</p>	<p>№ 54</p> <p>ул. Горького</p> <p>0,046363</p>	<p>Удостоверение члена кооператива</p>	<p>Борисов</p>		


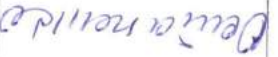


## Список, присутствующих на общем собрании членов садоводческого потребительского кооператива

№ пп	Фамилия, имя, отчество, дата рождения, паспорт, регистрация по месту жительства	Номер участка, площадь (га)	Правоустанавливающий документ (номер св-ва о гос регистрации права или гос акта на право собственности)	Подписи членов ПК "Ассоль"	
				«за»	«против»
61	Демидов Анна Александровна Паспорт 391403209 выдан 22.06.14 г. ФРИС 90-003 СНИЛС 184-031-021-24 Зарегистрирован: м.п. Мухомов ул. Садоводов 93 кв. 50 г. Батайск	№ 18 уч. Демидова 0,083171	Членская книжка	[подпись]	
	Демидов Анна Александровна Паспорт 391403209 выдан 22.06.14 г. ФРИС 90-003 СНИЛС 184-031-021-24 Зарегистрирован: м.п. Мухомов ул. Садоводов 93 кв. 50 г. Батайск	№ 18 уч. Демидова 0,083171	Членская книжка		
62	Демидов Анна Александровна Паспорт 391403209 выдан 22.06.14 г. ФРИС 90-003 СНИЛС 184-031-021-24 Зарегистрирован: м.п. Мухомов ул. Садоводов 93 кв. 50 г. Батайск	№ 39 уч. Демидова 0,058683	Членская книжка	[подпись]	
	Демидов Анна Александровна Паспорт 391403209 выдан 22.06.14 г. ФРИС 90-003 СНИЛС 184-031-021-24 Зарегистрирован: м.п. Мухомов ул. Садоводов 93 кв. 50 г. Батайск	№ 39 уч. Демидова 0,058683	Членская книжка		
63	Демидов Анна Александровна Паспорт 391403209 выдан 22.06.14 г. ФРИС 90-003 СНИЛС 184-031-021-24 Зарегистрирован: м.п. Мухомов ул. Садоводов 93 кв. 50 г. Батайск	№ 108 уч. Демидова 0,079315	Членская книжка	[подпись]	
	Демидов Анна Александровна Паспорт 391403209 выдан 22.06.14 г. ФРИС 90-003 СНИЛС 184-031-021-24 Зарегистрирован: м.п. Мухомов ул. Садоводов 93 кв. 50 г. Батайск	№ 108 уч. Демидова 0,079315	Членская книжка		
64	Демидов Анна Александровна Паспорт 391403209 выдан 22.06.14 г. ФРИС 90-003 СНИЛС 184-031-021-24 Зарегистрирован: м.п. Мухомов ул. Садоводов 93 кв. 50 г. Батайск	№ 111 уч. Демидова 0,081899	Членская книжка	[подпись]	
	Демидов Анна Александровна Паспорт 391403209 выдан 22.06.14 г. ФРИС 90-003 СНИЛС 184-031-021-24 Зарегистрирован: м.п. Мухомов ул. Садоводов 93 кв. 50 г. Батайск	№ 111 уч. Демидова 0,081899	Членская книжка		





## Список, присутствующих на общем собрании членов садоводческого потребительского кооператива

№ пп	Фамилия, имя, отчество, дата рождения, паспорт, регистрация по месту жительства	Номер участка, площадь (га)	Правоустанавливающий документ (номер св-ва о гос регистрации права или гос акта на право собственности)	Подписи членов ПК "Ассоль"	
				«за»	«против» «воздержались»
65	<u>Дубовик Анатолий</u> <u>Петрович</u> Паспорт 4114616243 выдан 29.12.14 470-045 Уфимская-Петербург СНИЛС Зарегистрирован: ул. Горького дом 9 д.р. Сенинцевская, Пригородский р-н, Ленинградская обл. <u>Марков Константин</u> <u>Павлович</u> Паспорт 4102988427 выдан 02.04.2003 473-032 С.О.М. Пригородского р-н. СНИЛС 015-286-834-52 Зарегистрирован: пос. Сосново ул. Строителей дом 13 кв 8.	№103 ул. Африканова 0,083203	чл. КИМКО		
66	<u>Маркова Анна</u> <u>Владимировна</u> Паспорт 4102988425 выдан 01.04.2003 473-032 С.О.М. Пригородского р-н. СНИЛС 035-830-947-63 Зарегистрирован: пос. Сосново ул. Строителей дом 13 кв 8.	№4 ул. Винникова 0,052723	чл. КИМКО		
67	<u>Маркова Анна</u> <u>Владимировна</u> Паспорт 4102988425 выдан 01.04.2003 473-032 С.О.М. Пригородского р-н. СНИЛС 035-830-947-63 Зарегистрирован: пос. Сосново ул. Строителей дом 13 кв 8.	№5 ул. Винникова 0,053679	чл. КИМКО		
68	<u>Алексеев Евгений</u> <u>Анатолиевич</u> Паспорт 6716590254 выдан 20.10.16 860-003 0 Уфиме Россия СНИЛС 186-285-912-16 Зарегистрирован: г. Сургут, ул. Егорская дом 47 кв 32 Тюменская обл.	№45 ул. Ореховая 0,058006	чл. КИМКО		





## Список, присутствующих на общем собрании членов садоводческого потребительского кооператива

№ пп	Фамилия, имя, отчество, дата рождения, паспорт, регистрация по месту жительства	Номер участка, площадь (га)	Правоустанавливающий документ (номер св-ва о гос регистрации права или гос акта на право собственности)	Подписи членов ПК "Ассоль"	
				«за»	«против»
69	Мамин Галил Борисович Паспорт 3914288080 выдан 05.08.15 ул. М. С. 910-005 СНИЛС 184-263-813-83 Зарегистрирован: ул. Мисуревск д. 15 Мисра д. 15 кв. 5 г. В. Кав. 2008	№ 33 у.л. Мисра 0,083273	Член. КМШКО		
70	Ортемиев Максим Александрович Паспорт 3914288452 выдан 09.06.14 ул. М. С. 910-005 СНИЛС 182-678-269-15 Зарегистрирован: ул. Мисуревск д. 15 Мисра д. 15 кв. 5 г. В. Кав. 2008	№ 69 ул. Мисра 0,080079	ул. М. С. 910-005 06-60-15 010801500180		
71	Александров Александр Паспорт 3905387923 выдан 25.04.08 ул. Мисра д. 15 кв. 5 СНИЛС 137-341-547-47 Зарегистрирован: ул. Мисуревск д. 15 Мисра д. 15 кв. 5 г. В. Кав. 2008	№ 88 ул. Мисра 0,080431	Член. КМШКО?		
72	Ивановский Денис Александрович Паспорт 3905387923 выдан 25.04.08 ул. Мисра д. 15 кв. 5 СНИЛС 1053-0871782-42 Зарегистрирован: ул. Мисуревск д. 15 Мисра д. 15 кв. 5 г. В. Кав. 2008	№ 104 ул. Мисра 0,079135	Член. КМШКО		





## Список, присутствующих на общем собрании членов садоводческого потребительского кооператива

№ пп	Фамилия, имя, отчество, дата рождения, паспорт, регистрация по месту жительства	Номер участка, площадь (га)	Правоустанавливающий документ (номер св-ва о гос регистрации права или гос акта на право собственности)	Подписи членов ДПК "АССОЛБ"	
				«за»	«против» «воздержались»
43	Федорова Надежда Паспорт 7012399199 выдан 20.03.13 г. Ф. М. С. России 710-049 СНИЛС 142-849-084-78 Зарегистрирован: г. Занозеро г. Занозеро, ул. П. Сидорова д. 40, кв. 93 Макушевский Сергей Александрович Паспорт 391469444 выдан 16.10.14 Ф. М. С. 910-005 СНИЛС 187-027-365-85 Зарегистрирован: г. Занозеро г. Занозеро, ул. П. Сидорова д. 40, кв. 93 Паспорт 3914469200 выдан 30.06.14 Ф. М. С. 900-003 СНИЛС 183-544-655-65 Зарегистрирован: г. Занозеро г. Занозеро, ул. П. Сидорова д. 40, кв. 93 Макушевский Сергей Александрович Паспорт 3914289809 выдан 12.06.14 Ф. М. С. 900-003 СНИЛС 182-678-239-09 Зарегистрирован: г. Занозеро г. Занозеро, ул. П. Сидорова д. 40, кв. 93	№ 34/35 ул. Вешняков 0,117155	ул. Княжеская		
44	Макушевский Сергей Александрович Паспорт 391469444 выдан 16.10.14 Ф. М. С. 910-005 СНИЛС 187-027-365-85 Зарегистрирован: г. Занозеро г. Занозеро, ул. П. Сидорова д. 40, кв. 93 Паспорт 3914469200 выдан 30.06.14 Ф. М. С. 900-003 СНИЛС 183-544-655-65 Зарегистрирован: г. Занозеро г. Занозеро, ул. П. Сидорова д. 40, кв. 93 Макушевский Сергей Александрович Паспорт 3914289809 выдан 12.06.14 Ф. М. С. 900-003 СНИЛС 182-678-239-09 Зарегистрирован: г. Занозеро г. Занозеро, ул. П. Сидорова д. 40, кв. 93	№ 45 ул. Ароматная 0,119599	ул. Княжеская		
45	Макушевский Сергей Александрович Паспорт 391469444 выдан 16.10.14 Ф. М. С. 910-005 СНИЛС 187-027-365-85 Зарегистрирован: г. Занозеро г. Занозеро, ул. П. Сидорова д. 40, кв. 93 Паспорт 3914469200 выдан 30.06.14 Ф. М. С. 900-003 СНИЛС 183-544-655-65 Зарегистрирован: г. Занозеро г. Занозеро, ул. П. Сидорова д. 40, кв. 93 Макушевский Сергей Александрович Паспорт 3914289809 выдан 12.06.14 Ф. М. С. 900-003 СНИЛС 182-678-239-09 Зарегистрирован: г. Занозеро г. Занозеро, ул. П. Сидорова д. 40, кв. 93	№ 48 Ореховая 0,053817	ул. Княжеская		
46	Макушевский Сергей Александрович Паспорт 391469444 выдан 16.10.14 Ф. М. С. 910-005 СНИЛС 187-027-365-85 Зарегистрирован: г. Занозеро г. Занозеро, ул. П. Сидорова д. 40, кв. 93 Паспорт 3914469200 выдан 30.06.14 Ф. М. С. 900-003 СНИЛС 183-544-655-65 Зарегистрирован: г. Занозеро г. Занозеро, ул. П. Сидорова д. 40, кв. 93 Макушевский Сергей Александрович Паспорт 3914289809 выдан 12.06.14 Ф. М. С. 900-003 СНИЛС 182-678-239-09 Зарегистрирован: г. Занозеро г. Занозеро, ул. П. Сидорова д. 40, кв. 93	№ 43 Ореховая 0,057741	ул. Княжеская гос. акт д. 12065895 кадастр 010801500041		

## Список присутствующих на общем собрании членов садоводческого потребительского кооператива

№ пп	Фамилия, имя, отчество, дата рождения, паспорт, регистрация по месту жительства	Номер участка, площадь (га)	Правоустанавливающий документ (номер св-ва о гос регистрации права или гос акта на право собственности)	Подписи членов ПК "Ассоль"	
				«за»	«против» «воздержались»
77	<u>Добрынин Алексей</u> Паспорт 3916603437 выдан 08.12.16 ул. Феликс Россия 180-008 СНИЛС 078-891-759-47 Зарегистрирован: г. Благов ул. Лукинское д. 7 кв. 1	№ 48 ул. Абрикосов 0,83193	ул. Кшишма		
78	<u>Пастушенко</u> <u>Александр Александрович</u> Паспорт 3914648432 выдан 31.08.14 Ф.И.С. 900-003 СНИЛС 785-097-873-20 Зарегистрирован: г. Благов ул. Перлов-Росава 22 кв. 2	№ 13 ул. Васильев 0,80028	ул. Кшишма		
79	<u>Андреева Надежда</u> <u>Анатольевна</u> Паспорт 6605223992 выдан 23.10.2006 О.В.О. Смоленск 672-040 СНИЛС Зарегистрирован: г. Псковское ул. Сверлова 35/20 кв. 37	№ 120 ул. Абрикосов 0,81159	гос. акт		
80	<u>Пильгичев</u> <u>Юрий Викторович</u> Паспорт 4015475211 выдан 20.02.10 Ф.И.С. Россия 780-083 СНИЛС Зарегистрирован: Спб. Псков ул. Восстания д. 41 кв. 10	№ 31 ул. Васильев 0,096798	ул. Кшишма		

## Список, присутствующих на общем собрании членов садоводческого потребительского кооператива






№ пп	Фамилия, имя, отчество, дата рождения, паспорт, регистрация по месту жительства	Номер участка, площадь (га)	Правоустанавливающий документ (номер св-ва о гос регистрации права или гос акта на право собственности)	Подписи членов ПК "Ассоль"	
				«за»	«против» «воздержались»
81	<u>Зыбтов Игорь Викторович</u> Паспорт 4102514734 выдан 06.04.2002 ОВР Прозерского р-он: Кетинский одл. СНИЛС 019-854-793-89 Зарегистрирован: г. Прозерск ул. Давыд дом 34 кв 73	№ 83 ул. Добринская 0,079786	чл. КНИЖКА		
82	<u>Зимоватова Людмила Анатольевна</u> Паспорт 4506972995 выдан 30.08.2004 712-095060, Матюшкино-Сивеевский район, Мокшан СНИЛС Зарегистрирован: Матюшкино - Сивеевский район 604 кв 80	№ 14 ул. Винниевая 0,058271	чл. КНИЖКА		
83	<u>Забченко Людмила Викторовна</u> Паспорт 1400317473 выдан 11.12.2001 473-008 Воеводского р-она, Ленинск-Кузнецкий одл. СНИЛС 114-523-992-43 Зарегистрирован: пос. Воеводово д. Коробичино д. 10 кв 69	№ 74 ул. Добринская 0,080594	чл. КНИЖКА		
84	<u>Бондаревский Александр Борисович</u> Паспорт 4606470707 выдан 23.06.2004 503-113 ЧБД Московский одл. СНИЛС 056-538-328-75 Зарегистрирован: ул. Промышленная дом 25 кв 45 г. Химки Московский одл.	№ 3 ул. Винниевая 0,060766	чл. КНИЖКА		

Список, присутствующих на общем собрании членов садоводческого потребительского кооператива





№ пп	Фамилия, имя, отчество, дата рождения, паспорт, регистрация по месту жительства	Номер участка, площадь (га)	Правоустанавливающий документ (номер св-ва о гос регистрации права или гос акта на право собственности)	Подписи членов ПК "Ассоль"	
				«за»	«против»
85	Волохова Евгения Александровна Паспорт 4509196136 выдан 20.04.07 УФМС РФ - 007 СНИЛС Зарегистрирован: 2.10.2006 ул. Мухоморова 9, 15 Кв. 2 квартира 103 П.б. Смирнова Александр Сергеевич Паспорт 2201861391 выдан 19.07.10 Домоводан ул. С. 050-008 СНИЛС Зарегистрирован: р.с. Дагестан г. Каспийск ул. Парашинной 9.1 Трухминаев Никол Александрович Паспорт 4614479286 выдан 06.05.14 УФМС 900-003 СНИЛС 183-394-061-85 Зарегистрирован: П.б. Смирнов ул. Смирнова 9.8 кв 16 г. Б.В. Смирнов Трухминаев Никол Александрович Паспорт 0301190326 выдан 29.08.07 УФМС 900-003 СНИЛС Зарегистрирован: П.б. Смирнов ул. Смирнова 9.8 кв 16 г. Б.В. Смирнов	15 Волохова 0,056647	ул. К. К. К. К.		
86	Волохова Евгения Александровна Паспорт 4509196136 выдан 20.04.07 УФМС РФ - 007 СНИЛС Зарегистрирован: 2.10.2006 ул. Мухоморова 9, 15 Кв. 2 квартира 103 П.б. Смирнова Александр Сергеевич Паспорт 2201861391 выдан 19.07.10 Домоводан ул. С. 050-008 СНИЛС Зарегистрирован: р.с. Дагестан г. Каспийск ул. Парашинной 9.1 Трухминаев Никол Александрович Паспорт 4614479286 выдан 06.05.14 УФМС 900-003 СНИЛС 183-394-061-85 Зарегистрирован: П.б. Смирнов ул. Смирнова 9.8 кв 16 г. Б.В. Смирнов Трухминаев Никол Александрович Паспорт 0301190326 выдан 29.08.07 УФМС 900-003 СНИЛС Зарегистрирован: П.б. Смирнов ул. Смирнова 9.8 кв 16 г. Б.В. Смирнов	15 Волохова 0,056647	ул. К. К. К. К.		
87	Волохова Евгения Александровна Паспорт 4509196136 выдан 20.04.07 УФМС РФ - 007 СНИЛС Зарегистрирован: 2.10.2006 ул. Мухоморова 9, 15 Кв. 2 квартира 103 П.б. Смирнова Александр Сергеевич Паспорт 2201861391 выдан 19.07.10 Домоводан ул. С. 050-008 СНИЛС Зарегистрирован: р.с. Дагестан г. Каспийск ул. Парашинной 9.1 Трухминаев Никол Александрович Паспорт 4614479286 выдан 06.05.14 УФМС 900-003 СНИЛС 183-394-061-85 Зарегистрирован: П.б. Смирнов ул. Смирнова 9.8 кв 16 г. Б.В. Смирнов Трухминаев Никол Александрович Паспорт 0301190326 выдан 29.08.07 УФМС 900-003 СНИЛС Зарегистрирован: П.б. Смирнов ул. Смирнова 9.8 кв 16 г. Б.В. Смирнов	15 Волохова 0,056647	ул. К. К. К. К.		
88	Волохова Евгения Александровна Паспорт 4509196136 выдан 20.04.07 УФМС РФ - 007 СНИЛС Зарегистрирован: 2.10.2006 ул. Мухоморова 9, 15 Кв. 2 квартира 103 П.б. Смирнова Александр Сергеевич Паспорт 2201861391 выдан 19.07.10 Домоводан ул. С. 050-008 СНИЛС Зарегистрирован: р.с. Дагестан г. Каспийск ул. Парашинной 9.1 Трухминаев Никол Александрович Паспорт 4614479286 выдан 06.05.14 УФМС 900-003 СНИЛС 183-394-061-85 Зарегистрирован: П.б. Смирнов ул. Смирнова 9.8 кв 16 г. Б.В. Смирнов Трухминаев Никол Александрович Паспорт 0301190326 выдан 29.08.07 УФМС 900-003 СНИЛС Зарегистрирован: П.б. Смирнов ул. Смирнова 9.8 кв 16 г. Б.В. Смирнов	15 Волохова 0,056647	ул. К. К. К. К.		

[illegible]





Список, присутствующих на общем собрании членов садоводческого потребительского кооператива

№ пп	Фамилия, имя, отчество, дата рождения, паспорт, регистрация по месту жительства	Номер участка, площадь (га)	Правоустанавливающий документ (номер св-ва о гос регистрации права или гос акта на право собственности)	Подписи членов ПК "Ассоль"	«за»	«против»	«воздержались»
93	Кашин Виталий Иванович Паспорт 44 749 719 выдан 29.10.10 СНИЛС Зарегистрирован: Донецк Украина	№ 22 ул. Рынковская 0,059250	кадастр-анкет 98.11.240101:80 св-во- 9079010-901015-001/2015- 908712				
94	Зырянова Оксана Владимировна Паспорт 0315264655 выдан 15.10.15 Зарегистрирован: 2. Март 2017-Адрес Краснодарский край 230-020 СНИЛС 7081324-651-49 Зарегистрирован: 2. Март 2017-Адрес Краснодарский край 230-020	№ 41 ул. Ореховая 0,058190	ул. Кинькина				
95	Морозова Елена Владимировна Паспорт 4616068208 выдан 17.02.16 СНИЛС Зарегистрирован: Москва Введенское-Скитское д. 26253 г. Щербинское ул. Заречная	№ 9 ул. Бадамская 0,078585	ул. Кинькина				
96	Григорьев Александр Иванович Паспорт 8005928846 выдан 20.04.2005 СНИЛС Зарегистрирован: г. ЧФ ул. Мор. 0152572 от 18.01.80	№ 95а ул. Горького 0,050068	ул. Кинькина				
97	Григорьев Александр Иванович Паспорт 8005928846 выдан 20.04.2005 СНИЛС Зарегистрирован: г. ЧФ ул. Мор. 0152572 от 18.01.80	№ 95а ул. Горького 0,050068	ул. Кинькина				

Список, присутствующих на общем собрании членов садоводческого потребительского кооператива

№ пп	Фамилия, имя, отчество, дата рождения, паспорт, регистрация по месту жительства	Номер участка, площадь (га)	Правоустанавливающий документ (номер св-ва о гос регистрации права или гос акта на право собственности)	Подписи членов ПК "Ассоль"	«за»	«против»	«воздержались»
97	Ветчинкина Ольга Николаевна Паспорт: 391424882 выдан 09.06.14 Ф.М.С. 900-003 СНИЛС 182-1520-120-33 Зарегистрирован: п.г. Мирный ул. Сергеевская дом 29 кв. 16. Е.К. на 0.0008 Шагарева Гасания Вадимовна Паспорт: _____ выдан _____ Ф.М.С. 900-003 СНИЛС 182-423-135-46 Зарегистрирован: п.г. Мирный Сергеевская 25 кв. 10 п.г. Б.б. на 0.0008 Шагарева Гасания Вадимовна Паспорт: 391424189 выдан 03.06.14 Ф.М.С. 900-003 СНИЛС 183-639-472-04 Зарегистрирован: п.г. Мирный ул. Сергеевская дом 20 кв. 49 п.г. Б.б. на 0.0008 Ветчинкина Ольга Николаевна Паспорт: 391424882 выдан 09.06.14 Ф.М.С. 900-003 СНИЛС 182-1520-120-33 Зарегистрирован: п.г. Мирный ул. Сергеевская дом 29 кв. 16. Е.К. на 0.0008	№ 34 0,022510	ул. КНИЖКА				
98	Шагарева Гасания Вадимовна Паспорт: _____ выдан _____ Ф.М.С. 900-003 СНИЛС 182-423-135-46 Зарегистрирован: п.г. Мирный Сергеевская 25 кв. 10 п.г. Б.б. на 0.0008 Шагарева Гасания Вадимовна Паспорт: 391424189 выдан 03.06.14 Ф.М.С. 900-003 СНИЛС 183-639-472-04 Зарегистрирован: п.г. Мирный ул. Сергеевская дом 20 кв. 49 п.г. Б.б. на 0.0008 Ветчинкина Ольга Николаевна Паспорт: 391424882 выдан 09.06.14 Ф.М.С. 900-003 СНИЛС 182-1520-120-33 Зарегистрирован: п.г. Мирный ул. Сергеевская дом 29 кв. 16. Е.К. на 0.0008	№ 10 ул. Висновка 0,054117	100-акт				
99	Ветчинкина Ольга Николаевна Паспорт: 391424189 выдан 03.06.14 Ф.М.С. 900-003 СНИЛС 183-639-472-04 Зарегистрирован: п.г. Мирный ул. Сергеевская дом 20 кв. 49 п.г. Б.б. на 0.0008 Ветчинкина Ольга Николаевна Паспорт: 391424882 выдан 09.06.14 Ф.М.С. 900-003 СНИЛС 182-1520-120-33 Зарегистрирован: п.г. Мирный ул. Сергеевская дом 29 кв. 16. Е.К. на 0.0008	№ 75 ул. Сергеевская 0,079655	ул. Книжка				
100	Ветчинкина Ольга Николаевна Паспорт: 391424882 выдан 09.06.14 Ф.М.С. 900-003 СНИЛС _____ Зарегистрирован: п.г. Мирный ул. Сергеевская дом 20 кв. 49 п.г. Б.б. на 0.0008 Ветчинкина Ольга Николаевна Паспорт: 391424882 выдан 09.06.14 Ф.М.С. 900-003 СНИЛС _____ Зарегистрирован: п.г. Мирный ул. Сергеевская дом 20 кв. 49 п.г. Б.б. на 0.0008	№ 12 ул. Висновка 0,079570	ул. КНИЖКА				

## Список, присутствующих на общем собрании членов садоводческого потребительского кооператива

№ пп	Фамилия, имя, отчество, дата рождения, паспорт, регистрация по месту жительства	Номер участка, площадь (га)	Правоустанавливающий документ (номер св-ва о гос регистрации права или гос акта на право собственности)	Подписи членов ПК "Ассоль"	
				«за»	«против»
101	Александрова Любовь Николаевна Паспорт 3914262358 выдан 8.06.14 Ф.И.О. 900-003 СНИЛС 183-800-791-10 Зарегистрирован: 17.11.2008 г. Москва дом 3 кв 33 г. Егорьевск	№ 37 ул. Бисмарк 0,0816	ул. Княжеская		
102	Никоманко Мария Степановна Паспорт 3914289113 выдан 13.06.14 Ф.И.О. 900-003 СНИЛС 183-639-461-04 Зарегистрирован: 17.11.2008 г. Москва дом 3 кв 47 г. Егорьевск	№ 28 ул. Бисмарк 0,078434	ул. Княжеская		
103	Павлова Анна Сергеевна Паспорт 39541796 выдан 19.11.98 Ф.И.О. 900-003 СНИЛС Зарегистрирован: 17.11.2008 г. Егорьевск	№ 82 ул. Ореховая 0,039283	ул. Княжеская		
104	Хетагурова Татьяна Ивановна Паспорт 9314910505 выдан 18.05.14 Ф.И.О. 900-003 СНИЛС 183-394-808-03 Зарегистрирован: 17.11.2008 г. Москва дом 4 кв 46 г. Егорьевск	№ 72 ул. Мира 0,048144	ул. Княжеская		





## Список, присутствующих на общем собрании членов садоводческого потребительского кооператива

№ пп	Фамилия, имя, отчество, дата рождения, паспорт, регистрация по месту жительства	Номер участка, площадь (га)	Правоустанавливающий документ (номер св-ва о гос регистрации права или гос акта на право собственности)	Подписи членов ПК "Ассоль"	
				«за»	«против» «воздержались»
105	Шошкова Анна Паспорт 3914109489 выдан 28.05.14 Ф.И.О. 900-003 СНИЛС 184-224-857-79 Зарегистрирован: П.Г. Меркушев ул. Советский фронт 116, 57 г. Екатеринбург	486 41 Минерал 0,001802	ул. Кривая	Шошкова Анна	
106	Аверкин Владимир Паспорт 6814825757 выдан 04.04.14 Ф.И.О. 900-003 СНИЛС 183-882-773-26 Зарегистрирован: г. Симферополь С. Мирное ул. Горьковского фронт Александров Александр Паспорт 244624094 выдан 05.05.14 Ф.И.О. 900-003 СНИЛС 183-299-747-27 Зарегистрирован: П.Г. Меркушев проект. М. пр. фронт 15 1635 г. Екатеринбург Андреева Анна Паспорт 3400186 выдан 09.08.01 СНИЛС Зарегистрирован: Чаронова Хоружиха Р.О. ул. Советская дом 5 Б 12	494 91 Александров 0,079692	кадастр № 90:11:240201:115	Аверкин Владимир	
107	Аверкин Александр Паспорт 244624094 выдан 05.05.14 Ф.И.О. 900-003 СНИЛС 183-299-747-27 Зарегистрирован: П.Г. Меркушев проект. М. пр. фронт 15 1635 г. Екатеринбург Андреева Анна Паспорт 3400186 выдан 09.08.01 СНИЛС Зарегистрирован: Чаронова Хоружиха Р.О. ул. Советская дом 5 Б 12	471 41 Мира 0,074400	кадастр № 90:11:240201:38 90:90/016-90/016/984 /2015-1419/1 сб-до.	Аверкин Александр	
108	Андреева Анна Паспорт 3400186 выдан 09.08.01 СНИЛС Зарегистрирован: Чаронова Хоружиха Р.О. ул. Советская дом 5 Б 12	495 Александров 0,016986	ул. Минерал	Андреева Анна	


Список, присутствующих на общем собрании членов садоводческого потребительского кооператива

№ пп	Фамилия, имя, отчество, дата рождения, паспорт, регистрация по месту жительства	Номер участка, площадь (га)	Правоустанавливающий документ (номер св-ва о гос регистрации права или гос акта на право собственности)	Подписи членов ПК "Ассоль"	
				«за»	«против»
109	Мирвильевна Мария Александровна Паспорт 3914262387 выдан 08.06.14 СНИЛС 183-670-003-09 Зарегистрирован: п.г.т. Мирный, ул. Сергеевская 14 кв. 87 г. Владивосток	№ 29 Вилейская 0,057131	ч.п. Кныше		
	Шемелева Ирина Петровна Паспорт 2344639678 выдан 07.05.14 СНИЛС 181-821-539-71 Зарегистрирован: п.г.т. Мирный, ул. Сергеевская 18 кв. 87 г. Владивосток	№ 110 И.д. Ореховая 0,064262	ч.п. Кныше		
111	Мамин Ирина Александровна Паспорт 3914262378 выдан 08.06.14 СНИЛС 183-072-037-23 Зарегистрирован: п.г.т. Мирный, ул. Сергеевская 14 кв. 87 г. Владивосток	№ 102 Ореховая 0,080203	ч.п. Кныше		
	Кокорев Александрович Паспорт 39141784 выдан 28.05.14 СНИЛС 184-329-930-17 Зарегистрирован: п.г.т. Мирный, ул. Сергеевская 10 кв. 38 г. Владивосток	№ 123 И.д. Кныше 0,045004	ч.п. Кныше		
112	Кокорев Александрович Паспорт 39141784 выдан 28.05.14 СНИЛС 184-329-930-17 Зарегистрирован: п.г.т. Мирный, ул. Сергеевская 10 кв. 38 г. Владивосток	№ 123 И.д. Кныше 0,045004	ч.п. Кныше		



## Список, присутствующих на общем собрании членов садоводческого потребительского кооператива

№ пп	Фамилия, имя, отчество, дата рождения, паспорт, регистрация по месту жительства	Номер участка, площадь (га)	Правоустанавливающий документ (номер св-ва о гос регистрации права или гос акта на право собственности)	Подписи членов ПК "Ассоль"	
				«за»	«против» «воздержались»
113	Сидоров Денис Сергеевич Паспорт 4705498838 выдан 02.08.2005 СНИЛС 772-2413-748-52 Зарегистрирован: Украина Шереметев Радислав Федор 87.10.25 Васильева Надежда Николаев Александр Паспорт 3914339128 выдан 16.06.14 СНИЛС 783-393-162-02 Зарегистрирован: г. Евпатория Красовский Алексей Григорьевский Александр Паспорт 6014045043 выдан 03.11.16 СНИЛС 783-027-967-85 Зарегистрирован: Ростовская обл. Фомин 15.06.54 Сидоров Денис Сергеевич Николаев Александр Паспорт _____ выдан _____ СНИЛС _____ Зарегистрирован: Украина Харьков	№ 29 Васильева 0,079612	ул. Кимская		
114	Сидоров Денис Сергеевич Паспорт 4705498838 выдан 02.08.2005 СНИЛС 772-2413-748-52 Зарегистрирован: Украина Шереметев Радислав Федор 87.10.25 Васильева Надежда Николаев Александр Паспорт 3914339128 выдан 16.06.14 СНИЛС 783-393-162-02 Зарегистрирован: г. Евпатория Красовский Алексей Григорьевский Александр Паспорт 6014045043 выдан 03.11.16 СНИЛС 783-027-967-85 Зарегистрирован: Ростовская обл. Фомин 15.06.54 Сидоров Денис Сергеевич Николаев Александр Паспорт _____ выдан _____ СНИЛС _____ Зарегистрирован: Украина Харьков	№ 41 Васильева 0,075365	ул. Кимская		
115	Сидоров Денис Сергеевич Паспорт 4705498838 выдан 02.08.2005 СНИЛС 772-2413-748-52 Зарегистрирован: Украина Шереметев Радислав Федор 87.10.25 Васильева Надежда Николаев Александр Паспорт 3914339128 выдан 16.06.14 СНИЛС 783-393-162-02 Зарегистрирован: г. Евпатория Красовский Алексей Григорьевский Александр Паспорт 6014045043 выдан 03.11.16 СНИЛС 783-027-967-85 Зарегистрирован: Ростовская обл. Фомин 15.06.54 Сидоров Денис Сергеевич Николаев Александр Паспорт _____ выдан _____ СНИЛС _____ Зарегистрирован: Украина Харьков	№ 41 Васильева 0,073643	ул. Кимская		
116	Сидоров Денис Сергеевич Паспорт 4705498838 выдан 02.08.2005 СНИЛС 772-2413-748-52 Зарегистрирован: Украина Шереметев Радислав Федор 87.10.25 Васильева Надежда Николаев Александр Паспорт 3914339128 выдан 16.06.14 СНИЛС 783-393-162-02 Зарегистрирован: г. Евпатория Красовский Алексей Григорьевский Александр Паспорт 6014045043 выдан 03.11.16 СНИЛС 783-027-967-85 Зарегистрирован: Ростовская обл. Фомин 15.06.54 Сидоров Денис Сергеевич Николаев Александр Паспорт _____ выдан _____ СНИЛС _____ Зарегистрирован: Украина Харьков	№ 46 Васильева 0,056934	ул. Кимская		

№ 2 от 16.10.18г.

№ пп	Фамилия, имя, отчество, дата рождения, паспорт, регистрация по месту жительства	Номер участка, площадь (га)	Правоустанавливающий документ (номер св-ва о гос регистрации права или гос акта на право собственности)	Подписи членов ПК "Ассоль"		
				«за»	«против»	
117	<p>Савинко Мария Сергеевна</p> <p>Паспорт 3914763495 выдан 06.12.14</p> <p>Ф.И.О. 910-005</p> <p>СНИЛС 19363550996</p> <p>Зарегистрирован: Ленинск-Кузнецкий</p> <p>ул. Свердлова 23в</p>	№ 58. Жемарье 0,053004	м.п. Книжка			
118	<p>Андреева Анна Георгиевна</p> <p>Паспорт 3914279330 выдан 12.06.14</p> <p>Ф.И.О. 900-003</p> <p>СНИЛС 187-078-394-21</p> <p>Зарегистрирован: Ленинск-Кузнецкий</p> <p>Свердлова 23в</p> <p>м.п. Евангелие</p>	№ 42. Чорехово 0,059747	м.п. Книжка			
119	<p>Литвиненко Светлана Павловна</p> <p>Паспорт 3914140081 выдан 31.05.14</p> <p>Ф.И.О. 900-003</p> <p>СНИЛС 184-251-972-84</p> <p>Зарегистрирован: Ленинск-Кузнецкий</p> <p>ул. Свердлова дом 24</p> <p>№ 47 м.п. Евангелие</p> <p>Андреев Виктор Кулакович</p> <p>Паспорт 6314030908 выдан 25.04.14</p> <p>Ф.И.О. 900-003</p> <p>СНИЛС 182-100-826-29</p> <p>Зарегистрирован: Ленинск-Кузнецкий</p> <p>ул. Чкалова дом 24в</p> <p>м.п. Евангелие</p>	№ 25. ул. Васильева 0,049533	кад. № 90.11.000000.47 с.в. 80 м.п. 90-90/016-90/015/001/200-244/1	м.п. Книжка		
120	<p>Андреев Виктор Кулакович</p> <p>Паспорт 6314030908 выдан 25.04.14</p> <p>Ф.И.О. 900-003</p> <p>СНИЛС 182-100-826-29</p> <p>Зарегистрирован: Ленинск-Кузнецкий</p> <p>ул. Чкалова дом 24в</p> <p>м.п. Евангелие</p>	№ 43. Яромово 0,046808	м.п. Книжка			

Список, присутствующих на общем собрании членов садоводческого потребительского кооператива

№ пп	Фамилия, имя, отчество, дата рождения, паспорт, регистрация по месту жительства	Номер участка, площадь (га)	Правоустанавливающий документ (номер св-ва о гос регистрации права или гос акта на право собственности)	Подписи членов ПК "Ассоль"	«за»	«против»	«воздержались»
121	Самочкин Евгений Паспорт 6344032486 выдан 25.04.14 СНИЛС 783-394-616-98 Зарегистрирован: Птв Ленинский Рф-кт Миротворец №23 г. Екатеринбург Сенаторов Павел Паспорт 4671448094890-003 СНИЛС 060-005-370-20 Зарегистрирован: Птв Ленинский Солнечный 7070 №127 г. Екатеринбург	№2 0,032746	чл. Кныше				
122	Сенаторов Павел Паспорт 4671448094890-003 СНИЛС 060-005-370-20 Зарегистрирован: Птв Ленинский Солнечный 7070 №127 г. Екатеринбург	№19 0,0	чл. Кныше				
	Паспорт _____ выдан _____ СНИЛС _____ Зарегистрирован: _____						
	Паспорт _____ выдан _____ СНИЛС _____ Зарегистрирован: _____						
	Паспорт _____ выдан _____ СНИЛС _____ Зарегистрирован: _____						



**ДЕРЖАВНИЙ  
АКТ  
НА ПРАВО ПОСТІЙНОГО  
КОРИСТУВАННЯ ЗЕМЛЕЮ**

Серія КМ - САК № 0000025

Державний акт на право постійного користування землею видано садівницькому

кооперативу "Ассоль"  
(назва землекористувача та його місцезнаходження)

село Криловка Сакського району

Сакською районною

Радою народних депутатів

Сакського

району

Автономної Республіки Крим  
області України

у тому, що зазначеному землекористувачу надається у постійне користування 14.0 гектарів  
землі в межах згідно з планом землекористування

Землю надано у постійне користування для ведення

колективного садівництва  
(мета, призначення)

відповідно до рішення Сакської районної Ради народних

депутатів: від «14» лютого 1992 року № 9-ї сесії 21 скликання  
- " 04 " серпня 1993 року 14-ї сесії 21 скликання

Цей державний акт складено у двох примірниках, з яких перший видано землекористувачу,  
другий зберігається у Сакській районній Раді народних депутатів.

Акт зареєстровано в Книзі записів державних актів на право постійного користування  
землею за № 26

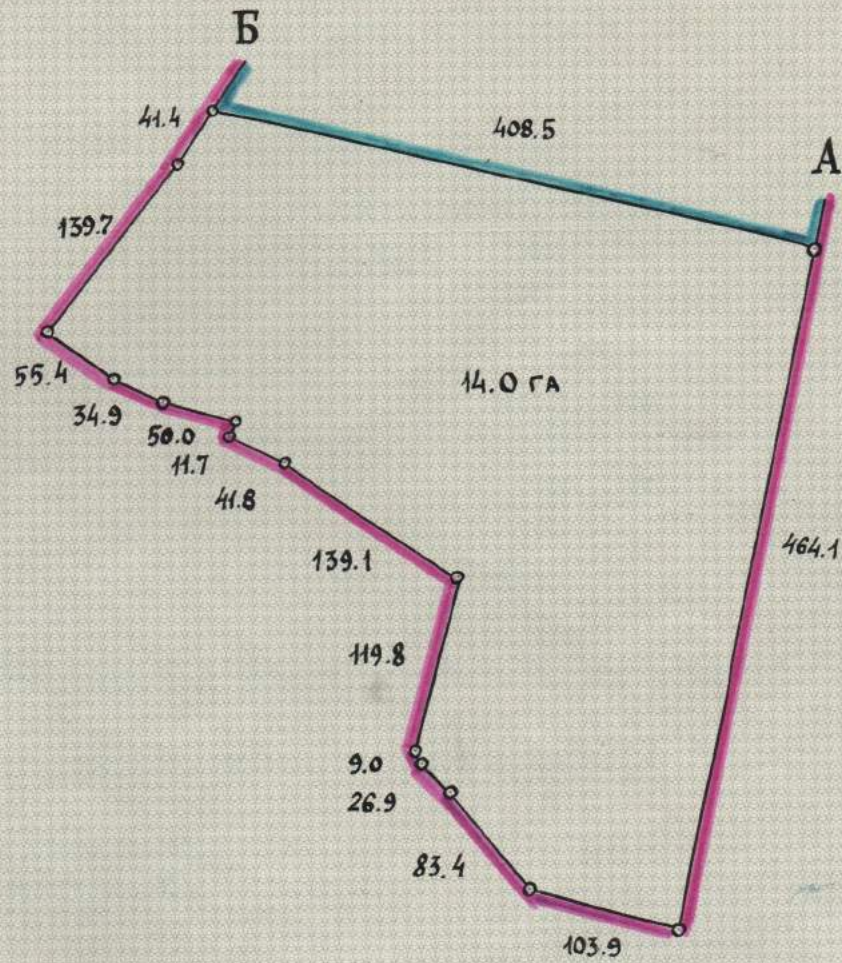


Голова Сакської районної Ради народних депутатів

Мадан В. В. Матвеев  
(підпис) (прізвище)

«12» липня 1996 р.

# ПЛАН ЗОВНІШНІХ МЕЖ



## ОПИС МЕЖ

Від А до Б - ЗЕМЛІ РАДГОСПЧ "АВАНГАРД"

" Б до ~~В~~ А - ЗЕМЛІ САДІВНИЦЬКОГО КООПЕРАТИВУ "ВЕТЕРАН"

" В до Г \_\_\_\_\_

" Г до \_\_\_\_\_

КАДАСТРОВЫЙ ПАСПОРТ ЗЕМЕЛЬНОГО УЧАСТКА

"13" марта 2015 г. № 90-02/2015-59859

1	Кадастровый номер:	90:11:000000:305	2	Лист № 1	3	Всего листов: 1
4	Номер кадастрового квартала:	90:11:000000	6	Дата внесения номера в государственный кадастр недвижимости: 12.07.1996		
5	Предыдущие номера:					
7						
8	Кадастровые номера объектов капитального строительства: —					
9	Адрес (описание местоположения): Республика Крым, Сакский район					
10	Категория земель: Категория не установлена					
11	Разрешенное использование: садоводство					
12	Площадь: 140000 кв. м					
13	Кадастровая стоимость: —					
14	Сведения о правах:		Особые отметки		Документ	
	Правообладатель садоводческий кооператив "Ассоль"	Вид права, номер и дата регистрации	Постоянное (бессрочное) пользование		Государственный акт на право постоянного пользования землей от 12.07.1996 серия КМ-САК № 0000025	
15	Особые отметки: Граница земельного участка не установлена в соответствии с требованиями земельного законодательства.					
16	Сведения о природных объектах: —					
17	Дополнительные сведения:					
	17.1	Кадастровые номера участков, образованных с земельным участком: —				
	17.2	Кадастровый номер преобразованного участка: —				
	17.3	Кадастровые номера участков, подлежащих снятию или снятых с кадастрового учета: —				
	17.4	Кадастровые номера участков, образованных из земельного участка: —				
18	Характер сведений государственного кадастра недвижимости (статус записи о земельном участке): Сведения об объекте имеют статус ранее учтенные					
19	Сведения о кадастровых инженерах: —					



*Росаинов С.А.*  
(инициалы, фамилия)

*Смущановский А. Юрьевич*  
(полное наименование должности)

# А К Т

о переносе в натуру границ земельного участка садоводческому кооперативу "Ассоль" для ведения коллективного садоводчества из земель совхоза "Авангард" Сакского района Республики Крым

23.06.1993 г.

с.Крыловка

Во исполнение решений 9-й сессии 21 созыва от 14.02.1992 года и 14-й сессии 21 созыва от 04.06.1993 года Сакского районного Совета народных депутатов, инженером-землеустроителем малого предприятия "Инкоцент" тов.ЧУРИЛОВОЙ Н.Н. в присутствии начальника отдела земельных ресурсов Сакского райисполкома тов.ВОЛКОВА Н.Н., председателя Штормовского сельсовета народных депутатов тов.ШАЙКО Н.И., директора совхоза "Авангард" тов.БОДРОГО Г.И., председателя садоводческого кооператива "Ассоль" тов.КИСИЛЕНКО В.А. произведен отвод в натуре земельного участка площадью 14,0 га пашни из землепользования совхоза "Авангард" в постоянное пользование садоводческому кооперативу "Ассоль" для ведения коллективного садоводчества.

Отведенный земельный участок может использоваться кооперативом "Ассоль" только по целевому назначению. К использованию его разрешается приступать с момента установления границ участка в натуре с последующим получением государственного акта на право постоянного пользования землей.

Претензий со стороны лиц, присутствующих при установлении границ участка, не заявлено. Межевые знаки, в количестве 14 штук указаны представителям в натуре. План участка с указанием его границ и размеров прилагается к акту.

Нач.отдела земельных ресурсов  
Сакского райисполкома

Председатель Штормовского сельсовета  
народных депутатов

Директор совхоза "Авангард"

Председатель садоводческого кооператива  
"Ассоль"

Инженер-землеустроитель МП "Инкоцент"

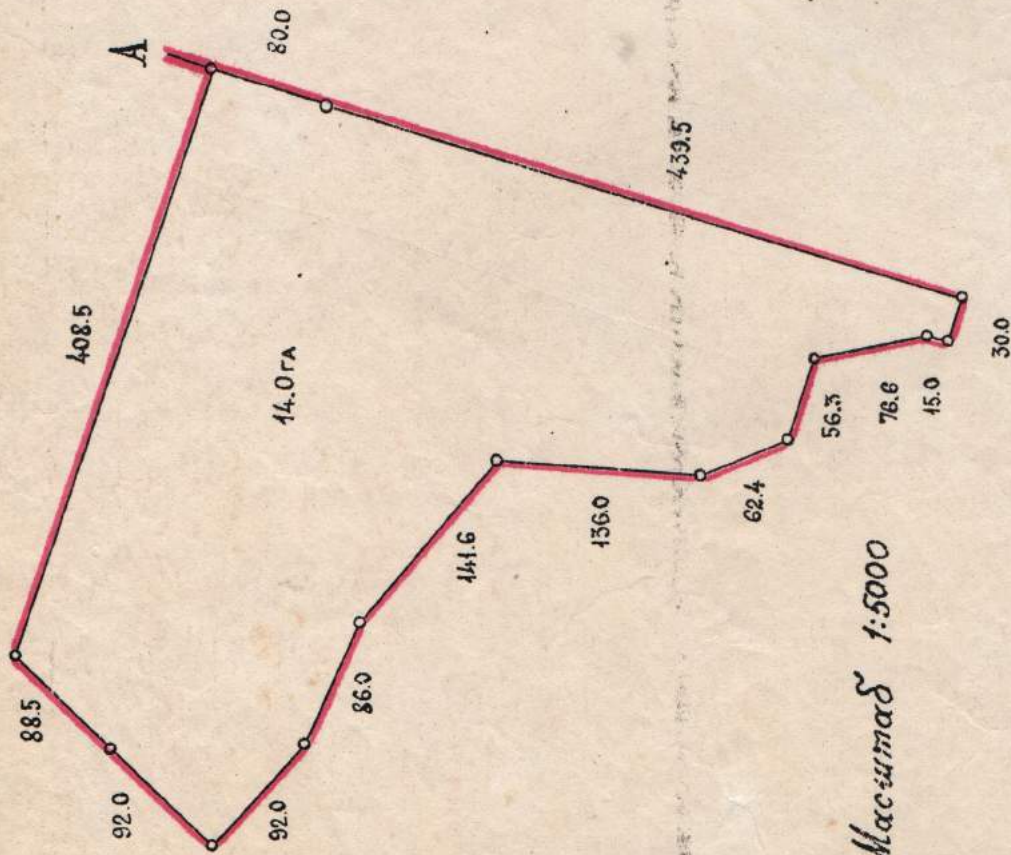
Н.Н.ВОЛКОВ

Н.И.ШАЙКО

Г.И.БОДРЫЙ

В.А.КИСИЛЕНКО

Н.Н.ЧУРИЛОВА



Масштаб 1:5000

Описание границ

От А до А - земли совхоза  
"Авангард"



Согласовано:

Начальник отдела земельных  
ресурсов Сакского райисполкома

Н.Н. Волков

Председатель Штормовского  
сельсовета народных депутатов

Н.И. Шайко

Директор совхоза "Авангард"

Г.И. Бодрый

Председатель садоводческого  
кооператива "Ассоль"

В.А. Кисиленко

Руководитель группы	Н.Н. Волков	25.06.93	Садоводческий кооператив "Ассоль"			
			Коллективные сады			
Разработала	Н.И. Чуркова	23.06.93	Отвод земель		Листов	
			в постоянное пользование		Статья	Лист
Проверил	Н.А. Сухоминов	24.06.93	План внешних границ		п	4
			землепользования		Малое предприятие "Инкоцент"	

У к р а и н а

Сакский районный Совет Автономной Республики Крым

8-я сессия 22 созыва

Р Е Ш Е Н И Е

3 февраля 1997 года  
г. Саки


Об отводе земельного участка садоводческому кооперативу "Ассоль" под расширение территории коллективных садов.

Рассмотрев материалы по установлению в натуре границ земельного участка, занимаемого коллективными садами садоводческого кооператива "Ассоль" на территории Штурмовского сельсовета,

районный Совет р е ш и л:


Предоставить из земель запаса Сакского района садоводческому кооперативу "Ассоль" под расширение территории коллективных садов в постоянное пользование земельный участок площадью 0,39 га пастбищ.

Зам.председателя  
райсовета



О.В. Шлякова

Послано: дело-2, отд.землерес. - 2, "Ассоль", Штурмов.с/с = 6 экз.



<b>КОПИЯ ВЕРНА</b>	
Начальник архивного отдела (Муниципальный архив)	
И.Е.Лозенко	
01.03.16.	
Основание: фонд №	37, оп. 1,
дело №	163, л.л. 48

**Государственный комитет по государственной регистрации и кадастру Республики Крым**  
(полное наименование органа регистрации прав)

Выписка из Единого государственного реестра недвижимости об основных характеристиках и зарегистрированных правах на объект недвижимости

В Единый государственный реестр недвижимости внесены следующие сведения:

Земельный участок			Раздел 1 Лист 1
Лист № 1	раздела 1	Всего листов раздела 1: 1	Всего листов выписки: 2
"12" апреля 2017 г. № 90/ИСХ/2017-198643			
Кадастровый номер: 90:11:000000:3628			
Номер кадастрового квартала: 90:11:000000			
Дата присвоения кадастрового номера: 03.02.1997			
Ранее присвоенный государственный учетный номер: данные отсутствуют			
Адрес: Республика Крым, из земель запаса Сакского района			
Площадь, м²: 3900			
Кадастровая стоимость, руб.: не определена			
Кадастровые номера расположенных в пределах земельного участка объектов недвижимости: данные отсутствуют			
Категория земель: Земли сельскохозяйственного назначения			
Виды разрешенного использования: -			
Статус записи об объекте недвижимости: Сведения об объекте недвижимости имеют статус "актуальные". Объект недвижимости является ранее учтенным			
Особые отметки: Граница земельного участка не установлена в соответствии с требованиями земельного законодательства. Сведения, необходимые для заполнения Раздела 2 "Сведения о зарегистрированных правах", отсутствуют.			
Получатель выписки:			
Ведущий специалист		полное наименование должности	
подпись		М.П.	
А. Р. Талипов		инициалы, фамилия	

Р.С. 12.04.2017  
М.П. ГОСУДАРСТВЕННОГО  
КАДАСТРА Р.С. 12.04.2017

Савенко Д. В.  
14.04.17г 1349

Выписка из Единого государственного реестра недвижимости об основных характеристиках и зарегистрированных правах на объект недвижимости

Описание местоположения земельного участка

Раздел 3 Лист 2

Земельный участок		
(вид объекта недвижимости)		
Лист № 1	раздела 3	Всего листов раздела 3: 1
		Всего разделов: 2
		Всего листов выписки: 2
"12" апреля 2017 г. № 90/ИСХ/2017-198643		
Кадастровый номер:		90:11:000000:3628

сведения, необходимые для заполнения раздела, отсутствуют

Ведущий специалист	подпись	А. Р. Талипов
полное наименование должности	М.П.	инициалы, фамилия

# А К Т

о переносе в натуру границ земельного участка садоводческому кооперативу "Ассоль" для ведения коллективного садоводства

22.10.1997 г.

с.Штурмовое

Во исполнение решения 8-й сессии 22 созыва Сакского районного Совета от 03.02.1997 года инженером-землеустроителем ХНБ при отделе земресурсов Сакского района КОЛЕВАТОВЫМ Л.И. в присутствии нач. Сакского районного отдела земельных ресурсов ВОЛКОВА Н.Н., председателя Штурмовского сельсовета ШАЙКО Н.И., председателя садоводческого кооператива "Ассоль" КОЛЕСНИКА О.А. произведен отвод в натуре земельного участка общей площадью 0,39 га пастбищ в постоянное пользование из земель запаса Сакского района на территории Штурмовского сельсовета садоводческому кооперативу "Ассоль" для ведения коллективного садоводства.

Отведенный земельный участок может быть использован только по целевому назначению. К использованию его разрешается приступать после внесения изменений в государственный акт на право постоянного пользования землей.

Претензий со стороны лиц, присутствующих при установлении границ земельного участка, не заявлено.

Межевые знаки, в количестве 5 штук, которыми закреплены границы участка, указаны присутствующим в натуре.

План участка, с указанием его границ и размеров, прилагается к акту.

Начальник Сакского районного  
отдела земельных ресурсов

Председатель Штурмовского сельсовета

Председатель садоводческого кооператива  
"Ассоль"

Инженер-землеустроитель хозрасчетного  
производственного бюро при отделе  
земельных ресурсов Сакского района

Н.Н. ВОЛКОВ

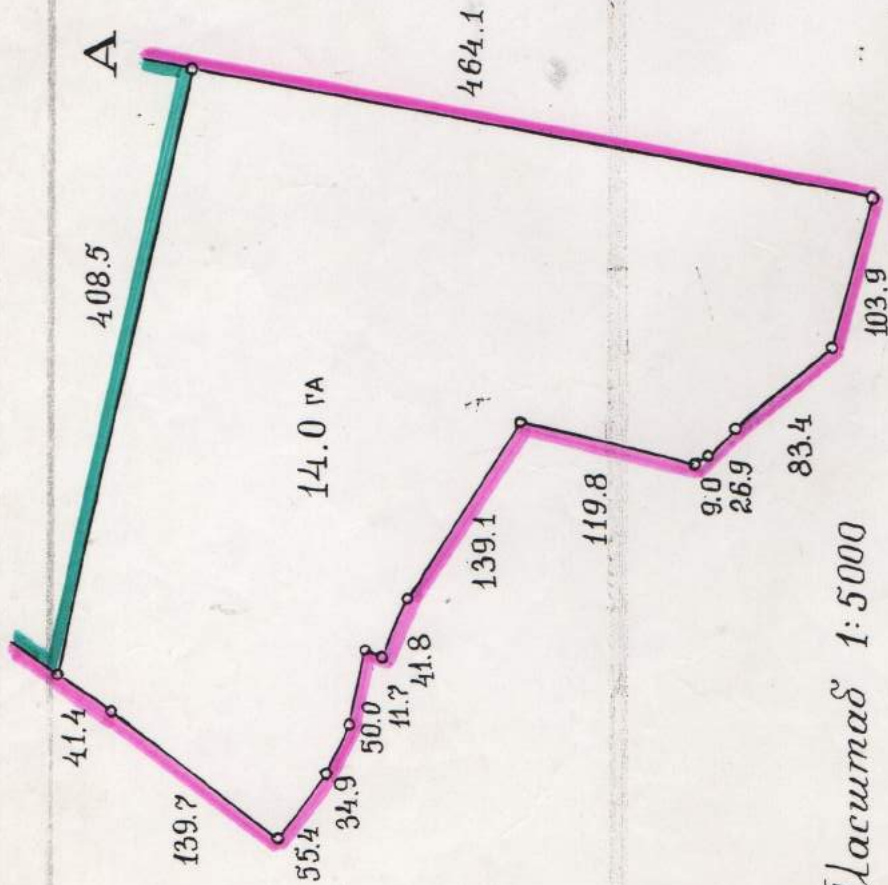
Н.И. ШАЙКО

О.А. КОЛЕСНИК

Л.И. КОЛЕВАТОВ



Б



Масштаб 1:5000

Описание границ:

От А до Б - земли совхоза "Авангард"  
От Б до А - земли садоводческого кооператива "Ассоль"

Согласовано:

Чл. Сапского районного суда  
земельных ресурсов

И.И. Волков

Председатель Шторковского  
сельсовета

М.И. Шайко

Директор совхоза "Авангард"

Г.И. Бодры

Председатель садоводческого  
кооператива "Ассоль"

И.И. Козырев

Председатель садоводческого  
кооператива "Ассоль"

И.И. Градобовский

Садоводческий кооператив "Ассоль"  
Коллективные сады

Рук. группы	Циркова	И.И.	21.06.96
Разработал	Колесатов	И.И.	20.06.96
Проверил	Соколов	И.И.	20.06.96

Отвод земель в постоянное пользование	Стация	Лист	Листов
План внешних границ землепользования	П	1	1
	Малое предприятие "Инкоцент"		

Согласовано:

Уч. Сакского районного отдела  
земельных ресурсов

И.И. Волков

Сельский голова Штурмовского  
сельского Совета

И.И. Шайко

Председатель садоводческого  
кооператива "Ассоль"

О.А. Колесник



Масштаб 1:5000

Описание границ:

От А до Б - земли садоводческого  
кооператива "Ассоль"

От Б до А - земли запаса

Нач. бюро	Широченно	И.И. Широченно	Садоводческий кооператив "Ассоль"			
Разработал	Колесников	О.А. Колесник	Ведение коллективного садоводства			
Проверил	Соколов	И.И. Соколов	Отвод земель в постоянное пользование	Статья п	Лист 1	Листов 1
			План внешних границ землепользования	Хозяйственное производст- венное бюро при отделе земельных ресурсов Сак- ского района		



ДЕРЖАВНИЙ КОМІТЕТ  
З ОХОРОНИ  
КУЛЬТУРНОЇ СПАДЩИНИ  
РЕСПУБЛІКИ КРИМ

ГОСУДАРСТВЕННЫЙ КОМИТЕТ  
ПО ОХРАНЕ  
КУЛЬТУРНОГО НАСЛЕДИЯ  
РЕСПУБЛИКИ КРЫМ

КЪЫРЫМ ДЖУМХУРИЕТИНИНЪ  
МЕДЕНИЙ МИРАСНЫ  
КЪОРУВ БОЮНДЖА  
ДЕВЛЕТ КОМИТЕТИ

ул. Гоголя, 14, г. Симферополь,  
Республика Крым, 295011

тел./факс (3652) 54-70-22  
e-mail: mail@gkokn.rk.gov.ru  
http://gkokn.rk.gov.ru

от 19.12.2016 № 01-08/6850  
на № от

Председателю ДПК «Ассоль»

С.А. Ефимовой

ул. Мира, 25, с. Крыловка, Сакский район,

В Государственном комитете по охране культурного наследия Республики Крым рассмотрено Ваше обращение о предоставлении сведений о наличии (отсутствии) объектов археологического наследия на земельном участке (кадастровый номер 90:11:000000:305) по адресу: Республика Крым, Сакский район.

Сообщаем, что на данной территории **объекты археологического наследия отсутствуют.**

В соответствии с пунктом 11 статьи 36 Федерального закона № 73-ФЗ «Об объектах культурного наследия (памятниках истории и культуры) народов Российской Федерации» в случае обнаружения в результате проведения изыскательских, проектных, земляных, строительных, мелиоративных, хозяйственных работ археологических предметов, в том числе в культурном слое в земле, содержащем следы существования человека, время возникновения которых превышает сто лет, необходимо организовать их обязательную передачу физическими и (или) юридическими лицами, осуществляющими указанные работы, государству, в случае обнаружения в ходе проведения изыскательских, проектных, земляных, строительных, мелиоративных, хозяйственных и иных работ объекта, обладающего признаками объекта культурного наследия, в том числе объекта археологического наследия, в соответствии с пунктом 4 статьи 36 Федерального закона от 25.06.2002 № 73-ФЗ, заказчик указанных работ, технический заказчик (застройщик) объекта капитального строительства, лицо, проводящее указанные работы, обязаны незамедлительно приостановить указанные работы и в течение трех дней со дня обнаружения такого объекта направить в региональный орган охраны объектов культурного наследия письменное заявление об обнаруженном объекте культурного наследия.

Заместитель председателя Госкомитета

В.Г. Зарубин

исп. Беркут, Павлов  
Никитенко



Форма № 57002

Федеральная налоговая служба  
**СВИДЕТЕЛЬСТВО**

о внесении сведений о юридическом лице  
в Единый государственный реестр юридических лиц

В Единый государственный реестр юридических лиц в отношении  
юридического лица

**ДАЧНЫЙ ПОТРЕБИТЕЛЬСКИЙ КООПЕРАТИВ "АССОЛЬ"**

*полное наименование юридического лица*

внесена запись о юридическом лице, зарегистрированном на территории Республики Крым или территории города федерального значения Севастополя на день принятия в Российскую Федерацию Республики Крым и образования в составе Российской Федерации новых субъектов - Республики Крым и города федерального значения Севастополя

"09"      декабря      2014 года  
(число)      (месяц прописью)      (год)

за основным государственным регистрационным номером (ОГРН)

1	1	4	9	1	0	2	1	1	8	0	5	4
---	---	---	---	---	---	---	---	---	---	---	---	---

Запись содержит сведения, приведенные в прилагаемом к настоящему свидетельству листе записи Единого государственного реестра юридических лиц.

Свидетельство выдано налоговым органом Инспекция Федеральной налоговой службы  
по г.Симферополю  
*наименование регистрирующего органа*

"11"      декабря      2014 года  
(число)      (месяц прописью)      (год)

Начальник ИФНС России по  
г. Симферополю

Р. Е. Великолут

*Подпись, Фамилия, инициалы*



серия 91 №000007676



Форма № 1-1-Учет  
Код по КНД 1121007

Федеральная налоговая служба  
**СВИДЕТЕЛЬСТВО**

**О ПОСТАНОВКЕ НА УЧЕТ РОССИЙСКОЙ ОРГАНИЗАЦИИ  
В НАЛОГОВОМ ОРГАНЕ ПО МЕСТУ ЕЁ НАХОЖДЕНИЯ**

Настоящее свидетельство подтверждает, что российская организация

**ДАЧНЫЙ ПОТРЕБИТЕЛЬСКИЙ КООПЕРАТИВ "АССОЛЬ"**

(полное наименование российской организации)

в соответствии с учредительными документами)

**О Г Р Н** 1 1 4 9 1 0 2 1 1 8 0 5 4

поставлена на учет в соответствии с  
Налоговым кодексом Российской Федерации

в налоговом органе по месту нахождения

**09 декабря 2014**

(число, месяц, год)

**Межрайонная инспекция Федеральной налоговой**

**службы № 3 по Республике Крым**

(наименование налогового органа и его код)

9 1 0 7

и ей присвоен ИНН/КПП

9 1 0 7 0 0 3 7 5 5 / 9 1 0 7 0 1 0 0 1

Начальник ИФНС России по  
г. Симферополю

**Р. Е. Великолут**

(подпись, фамилия, инициалы)



серия **91 № 000007677**

Лист записи

Единого государственного реестра юридических лиц

лица

В Единый государственный реестр юридических лиц

ДАЧНЫЙ ПОТРЕБИТЕЛЬСКИЙ КООПЕРАТИВ "АССОЛЬ"

основная государственная регистрационная форма (ОГРН)

1 1 4 9 1 0 2 1 1 8 0 5 4

внесена запись о юридическом лице, зарегистрированном на территории Республики Крым или территории города федерального значения Севастополя на день принятия в Российскую Федерацию Республики Крым и образования в составе Российской Федерации новых субъектов - Республики Крым и города федерального значения Севастополя

"09" декабря 2014 года

(число) (месяц прописью) (год)

за государственной регистрационной формой (ГРН)

1 1 4 9 1 0 2 1 1 8 0 5 4

Запись содержит следующие сведения:

№ п/п	Наименование показателя	Значение показателя
1	2	3
1	Сведения о наименовании юридического лица, внесенные в Единый государственный реестр юридических лиц	Потребительский кооператив
2	Полное наименование юридического лица на русском языке	ДАЧНЫЙ ПОТРЕБИТЕЛЬСКИЙ КООПЕРАТИВ "АССОЛЬ"
3	Сокращенное наименование юридического лица на русском языке	ДПК "АССОЛЬ"
4	Сведения об адресе (месте нахождения) юридического лица, внесенные в Единый государственный реестр юридических лиц	Адрес (место нахождения) юридического лица
5	Почтовый индекс	296580
6	Субъект Российской Федерации	РЕСПУБЛИКА КРЫМ
7	Район	РАЙОН САКСКИЙ
8	Населенный пункт	СЕЛО КРЫЛОВКА
9	Улица (проспект, переулок и т.д.)	УЛИЦА МИРА
10	Номер дома (владения)	ДОМ 25
11	Сведения о состоянии юридического лица и регистрирующем органе, в котором находится регистрационное дело, внесенные в Единый государственный реестр юридических лиц	Сведения о состоянии юридического лица и регистрирующем органе, в котором находится регистрационное дело
12	Способ образования	Внесение в Единый государственный реестр юридических лиц сведений о юридическом лице, зарегистрированном на территории Республики Крым или территории города федерального значения Севастополя на день принятия в Российскую Федерацию Республики Крым и образования в составе Российской Федерации новых субъектов - Республики Крым и города федерального значения Севастополя
13	ОГРН	1149102118054
14	Дата присвоения ОГРН	09.12.2014
15	Сведения о регистрации на территории Республики Крым или территории города федерального значения Севастополя на день принятия в Российскую Федерацию Республики Крым и образования в составе Российской Федерации новых субъектов - Республики Крым и города федерального значения Севастополя	Сведения о регистрации на территории Республики Крым или территории города федерального значения Севастополя на день принятия в Российскую Федерацию Республики Крым и образования в составе Российской Федерации новых субъектов - Республики Крым и города федерального значения Севастополя
16	Регистрационный номер	22255203
17	Дата регистрации	29.11.1991
18	Наименование регистрирующего органа	Сакская районная государственная администрация Автономной Республики Крым
19	Сведения о количестве физических лиц, имеющих право без доверенности действовать от имени юридического лица, внесенных в Единый государственный реестр юридических лиц	Сведения о количестве физических лиц, имеющих право без доверенности действовать от имени юридического лица, внесенных в Единый государственный реестр юридических лиц
20	Количество	1
21	Сведения о физических лицах, имеющих право без доверенности действовать от имени юридического лица, внесенные в Единый государственный реестр юридических лиц	Сведения о физических лицах, имеющих право без доверенности действовать от имени юридического лица, внесенные в Единый государственный реестр юридических лиц
22	Должность	ПРЕДСЕДАТЕЛЬ
23	Фамилия	ЕФИМОВА

21	Имя	СВЕТЛАНА
22	Отчество	АНАТОЛЬЕВНА
23	Причина внесения сведений	Возложение полномочий
24	Сведения о количестве видов экономической деятельности, которыми занимается юридическое лицо, внесенных в Единый государственный реестр юридических лиц	1
25	Сведения о видах экономической деятельности, которыми занимается юридическое лицо, внесенные в Единый государственный реестр юридических лиц	Код по ОКВЭД 1 70.32
26	Тип сведений	Основной вид деятельности
27	Наименование вида деятельности	Управление недвижимым имуществом
28	Причина внесения сведений	Внесение в реестр
29	Сведения о заявителях при данном виде регистрации	1
30	Вид заявителя	Физическое лицо, постоянно действующее исполнительное лицо
31	Фамилия	ЕФИМОВА
32	Имя	СВЕТЛАНА
33	Отчество	АНАТОЛЬЕВНА
34	Сведения о количестве документов, представленных для внесения данной записи в Единый государственный реестр юридических лиц	4
35	Сведения о документах, представленных для внесения данной записи в Единый государственный реестр юридических лиц	1
36	Наименование документа	УСТАВ ЮЛ
37	Дата документа	22.10.2014
38	Документы представлены	на бумажном носителе
39	Наименование документа	ПРИБОР ЗАЯВЛЕНИЕ О ВНЕСЕНИИ СВЕДЕНИЙ О ЮЛ В ЕГРЮЛ
40	Дата документа	04.12.2014
41	Документы представлены	на бумажном носителе
42	Наименование документа	ПРОТОКОЛ ОБЩЕГО СОБРАНИЯ ЧЛЕНОВ
43	Дата документа	22.10.2014
44	Документы представлены	на бумажном носителе
45	Наименование документа	ПОВЕРЕННОСТЬ
46	Дата документа	23.10.2014
47	Документы представлены	на бумажном носителе
48	Сведения о выданном свидетельстве, подтверждающем внесение данной записи в Единый государственный реестр юридических лиц	1
49	Серия свидетельства	81
50	Номер свидетельства	000007678
51	Дата выдачи	11.12.2014
52	Наименование регистрирующего органа, выдавшего свидетельство	Инспекция Федеральной налоговой службы по г.Симферополю

Лист записи выдан налоговым органом

"11" декабря 2014 года

(число) (месяц прописью) (год)

Начальник ИФНС России по г. Симферополю

Исполнительная налоговая служба по г.Симферополю

Подпись, фамилия, инициалы

Р.Е. Ветлюг

Подпись, фамилия, инициалы

ИФНС РОССИИ ПО Г. СИМФЕРОПОЛЮ

ИНН 2305000000

ОГРН 1149102118054

09.12.2014

2

**УТВЕРЖДЕН**

**Протоколом №3**

**Общего собрания членов  
Обслуживающего кооператива**

**«Ассоль» (садоводческий)»**

**от 22 октября 2014 года**

## **1. Общие положения**

- 1.1. Дачный потребительский кооператив «Ассоль» (далее – Кооператив) создано добровольным объединением граждан в целях удовлетворения нужд объединения членами имущества на территории Республики Крым и города Севастополя в составе Российской Федерации.
- 1.2. Кооператив является некоммерческой организацией, созданной гражданами при регистрации в соответствии с законодательством Российской Федерации.
- 1.3. Полное наименование Кооператива на русском языке: Дачный потребительский кооператив «Ассоль».
- 1.4. Место нахождения Кооператива: Республика Крым, Симферопольский район, село Крыловка.
- 1.5. Кооператив считается созданным как юридическое лицо с момента его государственной регистрации в порядке, установленном статьей 17 Федерального закона «О садоводческих, огороднических и дачных некоммерческих объединениях граждан» (далее – Федеральный закон).
- 1.6. Кооператив имеет круглую печать с полным наименованием Кооператива на русском языке, печать – бланки по своим наименованиям и другим реквизитам юридического лица.

## **УСТАВ**

### **Дачного потребительского кооператива «Ассоль»**

## **2. Цель, предмет, виды деятельности кооператива**

- 2.1. Основной целью для реализации прав его членов на получение в аренду земельных участков для строительства домов, заборов и других строений.
- 2.2. Предметом деятельности Кооператива является удовлетворение социально-экономических, жилищных и бытовых потребностей своих членов.
- 2.3. Кооператив может осуществлять следующие виды деятельности:
  - 2.3.1. Обеспечение и благоустройство территории Кооператива и соответствии с границами территории.
- 2.4. Остальные виды деятельности могут осуществляться Кооперативом только на основании решения общего собрания (инициатив). Перечень этих видов деятельности определяется законодательством Российской Федерации.
- 2.5. Источники достаточны для целей Кооператива в виде:
  - 2.5.1. Средства, размещенные и другие денежные фонды Кооператива.
  - 2.5.2. Земельные и жилищные участки, общими пользования, другие объекты Кооператива.
  - 2.5.3. Иные договоры.
  - 2.5.4. Средства и имущество (активы) Кооператива.

Республика Крым,  
2014 год

## 1. Общие положения

Дачный потребительский кооператив «Ассоль» (далее – Кооператив) является основанным на членстве добровольным объединением граждан в целях удовлетворения их материальных и иных потребностей путем объединения членами имущественных паевых взносов.

Товарищество является правопреемником Обслуживающего кооператива «Ассоль» (садоводческий)» при регистрации в соответствии с законодательством Российской Федерации вступления Республики Крым и города Севастополя в состав Российской Федерации.

Полное наименование Кооператива на русском языке: Дачный потребительский кооператив «Ассоль».

Сокращенное наименование на русском языке: ДПК «Ассоль».

Место нахождения Кооператива: Республика Крым, Сакский район, село Крыловка.

Кооператив считается созданным как юридическое лицо с момента его государственной регистрации в порядке, установленном статьей 17 Федерального закона «О садоводческих, огороднических и дачных некоммерческих объединениях граждан» (далее – Федеральный закон).

Кооператив имеет круглую печать с полным наименованием Кооператива на русском языке, штампы и бланки со своим наименованием и другими реквизитами юридического лица.

Кооператив действует на основании настоящего устава в соответствии с законодательством Российской Федерации. К отношениям, не урегулированным настоящим уставом, применяется законодательство Российской Федерации.

Требования устава Кооператива обязательны для исполнения всеми органами Кооператива и его членами. Решения органов управления Кооперативом не могут противоречить уставу.

Кооператив не отвечает по обязательствам своих членов. Кооператив не отвечает по обязательствам государства и его органов, а государство и его органы не отвечают по обязательствам Кооператива.

1. Кооператив отвечает по своим обязательствам тем своим имуществом, на которое по законодательству Российской Федерации может быть обращено взыскание.
2. В случае расширения Кооператива за счет дополнительного землеотвода в настоящий устав вносятся соответствующие изменения и дополнения.
3. Любые изменения и дополнения к настоящему уставу принимаются Общим собранием членов Кооператива, совершаются в письменной форме и регистрируются уполномоченным государственным органом в установленном порядке.
4. Кооператив создан на неопределенный срок.

## 2. Цель, предмет, виды деятельности кооператива

Кооператив создан для реализации прав его членов на получение в аренду земельных участков для возведения дачных домов, эллингов и других строений.

Предметом деятельности Кооператива является удовлетворение социально-экономических, хозяйственных и бытовых потребностей своих членов.

Кооператив может осуществлять следующие виды деятельности:

2.3.1. Планировка и благоустройство территории Кооператива в соответствии с границами землеотвода.

Отдельные виды деятельности могут осуществляться Кооперативом только на основании специальных разрешений (лицензий). Перечень этих видов деятельности определяется Законодательством Российской Федерации.

В интересах достижения своих целей Кооператив вправе:

2.5.1. Создавать резервный и другие неделимые фонды Кооператива.

2.5.2. Пользоваться и распоряжаться земельными участками общего пользования, другим имуществом Кооператива.

2.5.3. Заключать договоры.

2.5.4. Создавать ассоциации (союзы) дачных некоммерческих объединений.

2.5.5. Осуществлять реорганизацию или ликвидацию Кооператива.

2.5.6. Осуществлять иные не противоречащие законодательству Российской Федерации и законодательству субъектов Российской Федерации полномочия.

Для достижения своей цели Кооператив обязан:

2.6.1. Соблюдать законные интересы членов Кооператива.

2.6.2. Нести принятые по настоящему Уставу обязательства.

Вмешательство в хозяйственную и иную деятельность Кооператива со стороны государственных и иных организаций не допускается, если оно не обусловлено их правом по осуществлению контроля деятельности Кооператива.

### **3. Членство в кооперативе**

Членами Кооператива могут быть граждане, достигшие 16 лет, имеющие земельный участок на правах аренды в границах Кооператива, желающие принимать участие в деятельности Кооператива, признающие устав Кооператива, внесшие паевой взнос в установленном настоящим уставом порядке, и принятые в Кооператив с правом голоса.

Членами кооператива могут быть граждане РФ, иностранные граждане, лица без гражданства, арендующие земельный участок, внесшие установленные Уставом паевой и вступительный взнос (статья 7 Федерального закона № 66-ФЗ).

### **4. Права и обязанности членов кооператива**

Члены Кооператива имеют право:

4.1.1. Участвовать в управлении Кооперативом, избирать и быть избранным в управляющие и контрольные органы Кооператива.

4.1.2. Получать от должностных лиц Кооператива информацию по любому вопросу, касающемуся деятельности Кооператива.

4.1.3. Осуществлять деятельность, не противоречащую целям и задачам Кооператива.

4.1.4. Осуществлять деятельность в соответствии с градостроительными, экологическими, санитарными, противопожарными и другими, установленными законодательством требованиями, строительство и перестройку жилого строения, хозяйственных построек на земельном участке (некапитальных жилых строений и хозяйственных сооружений, капитальных жилых строений и хозяйственных построек на дачном участке).

4.1.5. Пользоваться имуществом кооператива.

4.1.6. Вносить предложения об улучшении деятельности Кооператива.

4.1.7. Содержать на участке пчел, птицу, кроликов с обязательным соблюдением санитарных и других требований.

Члены Кооператива обязаны:

4.2.1. Соблюдать устав Кооператива, выполнять решения Общего собрания членов Кооператива, выборных органов управления Кооператива.

4.2.2. Нести бремя расходов на содержание земельного участка и ответственность за нарушение действующего законодательства.

4.2.3. Лично участвовать в деятельности Кооператива, выполнять свои обязательства перед Кооперативом, связанные с имущественным участием в его деятельности, уплачивать членские, паевые и иные взносы в установленные сроки.

4.2.4. Осуществлять строительство и реконструкцию дачных домов, эллингов, зданий, сооружений и других строений в соответствии с генеральным планом застройки территории Кооператива, с соблюдением установленных норм и правил, не нарушая прав владельцев соседних участков при получении письменного разрешения Правления кооператива на проведение данных работ.

4.2.5. Обеспечивать с соблюдением установленных нормативных и технических требований использование, содержание и ремонт, перестройку и модернизацию помещений или их частей без

нанесения ущерба имуществу и нарушения иных охраняемых законом прав и интересов других членов Кооператива (владельцев соседних участков) и третьих лиц.

4.2.6. Нести материальную или иную ответственность за повреждение имущества общего пользования по вине члена Кооператива или лиц, принимаемых им на работу (дороги, общие заборы, строения, сооружения, ЛЭП и иное имущество).

4.2.7. Использовать земельный участок в соответствии с его целевым назначением и разрешенным использованием, не наносить ущерб земле как природному и хозяйственному объекту, содержать в порядке проходы, проезды, кюветы

4.2.8. Участвовать в работах по благоустройству территории, строительству и эксплуатации объектов противопожарной безопасности, инженерной инфраструктуры и поддержанию чистоты на территории Кооператива. При невозможности личного участия в проведении вышеуказанных работ вносить целевые взносы на проведение данных работ в размере, определяемом Общим собранием членов Кооператива.

4.2.9. Своевременно проводить очистку канав (их частей), ремонт дорог (их частей), находящихся непосредственно рядом с дачным участком

4.2.10. Рационально и по назначению использовать участок, не наносить ущерб земле, как природному и хозяйственному объекту.

4.2.11. Поддерживать экологическую чистоту прилегающей к участку территории.

4.2.12. Склаживать твердые бытовые отходы и строительный мусор в строго установленных местах.

4.2.13. Не содержать на участке крупный и мелкий скот.

4.2.14. Не нарушать права других членов Кооператива.

4.2.15. К членам Кооператива за неисполнение ими своих обязанностей могут быть применены следующие меры воздействия по прекращению подачи электроэнергии потребителю в случае:

- Отказа от заключения договора об электроснабжении или отказа в подписании указанного договора в месячный срок с момента уведомления о необходимости его заключения.
- Неудовлетворительного состояния электропроводки и невыполнения требований ответственного лица за электрохозяйство Товарищества об устранении выявленных нарушений.
- Присоединения токоприемников помимо счетчика электроэнергии или нарушения схем учета электроэнергии.
- Препятствования допуску должностных лиц к проверке состояния электропроводки потребителя или приборов электроэнергии.
- Неоплаты платежного документа за электроэнергию в установленные сроки.

Территория Товарищества ограждается общим забором. Ограждения индивидуальных дачных участков с целью минимизации затенения соседних участков должны быть, как правило, сетчатыми. Допускается устройство глухих заборов со стороны улиц и проездов. Ограждения должны быть высотой не более 1,5 метра.

Споры и разногласия между членами Кооператива, между членом Кооператива и Кооперативом разрешаются Правлением. В случае, если разногласия выходят за рамки компетенции Правления кооператива, любая сторона конфликта вправе решать спорные вопросы в судебном порядке.

## **5. Прием в кооператив, выход и исключение из кооператива**

Прием в члены Кооператива и исключение из него производятся по решению Правления с последующим утверждением на Общем собрании членов Кооператива.

Выход из Кооператива производится на основании заявления, подаваемого Председателю Кооператива.

Исключение из членов Кооператива (лишение права занимать отведенный земельный участок) производится на основании решения Общего собрания в случаях:

5.3.1. Неуплаты без уважительных причин взносов, а также коммунальных платежей сроком более трёх месяцев.

5.3.2. Отказа исполнять Устав Кооператива, решения Общего собрания и Правления Кооператива.

5.3.3. Совершения действий или бездействия, повлекшие за собой нанесения ущерба имуществу Кооператива или отказ от возмещения этого ущерба.

Решение об исключении оформляется в соответствии с Гражданским Кодексом РФ.

## 6. Права и обязанности кооператива

Кооператив самостоятельно разрабатывает программу своего экономического и социального развития.

Кооператив имеет право:

6.2.1. Совершать в пределах своей компетенции и закона РФ сделки; направленные на благоустройство кооператива.

6.2.2. Приобретать имущество и другие ценности.

6.2.3. Осуществлять наем работников и определять размеры оплаты их труда.

6.2.4. Открывать расчетные и иные счета в банках.

Кооператив обязан:

6.3.1. Защищать права членов Кооператива в порядке, установленном уставом и законодательством Российской Федерации.

6.3.2. Развивать свою социально-бытовую инфраструктуру в соответствии с утвержденной программой в границах землеотвода.

6.3.3. Обеспечивать надлежащее санитарное, противопожарное и техническое состояние имущества Кооператива, используемого для общих нужд.

6.3.4. Обеспечивать соблюдение интересов всех членов Кооператива при установлении условий и порядка пользования имуществом, обеспечивающим общественные нужды.

6.3.5. Пресекать действия третьих лиц, затрудняющих или препятствующих реализации права пользования членами Кооператива имуществом, обеспечивающим общие нужды.

Выбытие из Кооператива не освобождает бывшего члена Кооператива, от ранее принятых им обязательств по отношению к Кооперативу.

Кооператив может потребовать полного возмещения причиненных ему убытков в результате невыполнения членом Кооператива обязательств по уплате обязательных платежей и оплате иных общих расходов и взносов в порядке, установленном Уставом Кооператива и Гражданским Кодексом РФ.

## 7. Управление кооперативом

В Кооперативе создаются:

- Высший орган управления - Общее собрание членов Кооператива.
- Коллегиальный исполнительный орган - Правление Кооператива.
- Единоличный исполнительный орган - Председатель Правления Кооператива.
- Контрольно-ревизионный орган - Ревизионная комиссия.

Высшим органом управления Кооператива является **Общее собрание членов Кооператива**, которое вправе принимать решения по любым вопросам его деятельности, в том числе отменять или подтверждать решения Правления Кооператива.

Общее собрание членов Кооператива правомочно, если на указанном собрании присутствует более чем пятьдесят процентов членов Кооператива. Член Кооператива вправе участвовать в голосовании лично или через своего представителя, полномочия которого должны быть оформлены доверенностью, заверенной председателем Кооператива.

Решение собрания считается принятым, если за него подано большинство голосов. Подсчет большинства голосов производится от общего числа голосов, присутствующих на собрании

членов Кооператива. Каждый член Кооператива имеет один голос, независимо от имущественного вклада. Решение Общего собрания членов Кооператива оформляется протоколом.

К исключительной компетенции Общего собрания членов Кооператива относится принятие решений по следующим вопросам:

7.5.1. Внесение изменений и дополнений в устав Кооператива, утверждение устава в новой редакции.

7.5.2. Распоряжение имуществом Кооператива.

7.5.3. Определение количественного состава Правления Кооператива, избрание членов Правления и досрочное прекращение их полномочий.

7.5.4. Избрание Председателя Правления Кооператива и досрочное прекращение его полномочий.

7.5.5. Избрание членов Ревизионной комиссии и досрочное прекращение их полномочий.

7.5.6. Принятие решений о реорганизации и ликвидации Кооператива.

7.5.7. Утверждение программы развития Кооператива, годового отчета, сметы и бухгалтерского баланса.

7.5.8. Определение видов и размеров фондов Кооператива, а также условий их формирования.

7.5.9. Определение и изменение размеров вступительных, целевых и членских взносов, иных платежей членов Кооператива и порядок их внесения членами Кооператива.

Вопросы, предусмотренные пунктами 7.5.1 – 7.5.9, принимаются квалифицированным большинством голосов присутствующих на Общем собрании членов Кооператива. Решения по остальным вопросам принимаются простым большинством голосов членов Кооператива, присутствующих на собрании.

Общее собрание членов Кооператива созывается по мере необходимости, но не реже одного раза в год.

Обязанность по созыву Общего собрания членов Кооператива лежит на Правлении Кооператива, а в случае приостановления полномочий Правления Кооператива - на Ревизионной комиссии.

Общее собрание членов Кооператива ведет Председатель Кооператива или член Правления Кооператива и секретарь - член Правления Кооператива. В случае отсутствия вышеуказанных лиц председательствующий может быть избран из членов Кооператива.

Председатель собрания организует ведение протокола собрания.

Общее собрание членов Кооператива не вправе принимать решения по вопросам, не включенным в повестку дня собрания.

Протоколы Общих собраний членов Кооператива оформляются в трехдневный срок и подписываются Председателем собрания и секретарем, заверяются подписью Председателя и печатью Кооператива и хранятся в делах Кооператива постоянно.

Внеочередное Общее собрание членов Кооператива созывается:

- По инициативе Правления Кооператива.
- По инициативе Ревизионной комиссии Кооператива.

О дате, времени, месте проведения и повестки дня внеочередного Общего собрания члены Кооператива уведомляются Правлением Кооператива, а в исключительных случаях - инициатором созыва собрания не менее чем за десять дней до начала собрания путем направления телеграмм или размещения объявления в СМИ или размещения информации на оповестительном стенде.

В случае, если требования членов Кооператива по созыву внеочередного собрания не будут удовлетворены его Правлением, обязанности по созыву внеочередного Общего собрания членов Кооператива и объявлению его повестки дня должна взять на себя Ревизионная комиссия Кооператива. Если Ревизионная комиссия Кооператива также не выполнит свои обязанности, созыв внеочередного Общего собрания членов Кооператива и объявление его повестки дня осуществляет инициативная группа членов Кооператива.

В случае отсутствия кворума собрания инициатор назначает новую дату, место и время проведения Общего собрания членов Кооператива. Вновь назначенное собрание может быть проведено не ранее трех дней и не позднее 30 дней с момента несостоявшегося собрания.

Решение Общего собрания членов Кооператива, принятое в установленном порядке, является обязательным для всех членов Кооператива, в том числе и для тех, которые независимо от причин не приняли участие в голосовании.

Коллегиальным исполнительным органом Кооператива является **Правление Кооператива**, которое осуществляет руководство текущими делами, представляет Кооператив в хозяйственных и иных отношениях и принимает решения по вопросам, которые не отнесены к исключительной компетенции Общего собрания членов Кооператива. Правление Кооператива подотчетно Общему собранию членов Кооператива.

Правление Кооператива избирается Общим собранием членов Кооператива из числа членов Кооператива сроком на 5 (пять) лет в количестве не менее трех человек. Членом Правления может быть только член Кооператива. Член Правления может переизбираться неограниченное количество раз. Председатель Кооператива является членом Правления Кооператива. Члены Правления Кооператива могут быть в любое время отстранены от своих обязанностей по решению Общего собрания членов Кооператива.

Правление Кооператива правомочно принимать решения, если на его заседании присутствует большинство членов Правления Кооператива.

Решение Правления считается принятым, если за него подано большинство голосов членов Правления.

К компетенции Правления Кооператива относится:

7.22.1. Организация и выполнение работ и мероприятий, связанных с обеспечением жизнедеятельности кооператива и его членов.

7.22.2. Выдача разрешений на начало строительно-монтажных работ и реконструкцию дачных домов, эллингов, зданий, сооружений и других строений.

7.22.3. Исключение членов кооператива за нарушение Устава.

7.22.4. Рассмотрение заявлений о приеме в члены Кооператива или выходе из состава Кооператива.

7.22.5. Осуществление контроля своевременного внесения членами Кооператива установленных обязательных платежей и взносов.

7.22.6. Установление размеров арендной платы и других платежей за использование социально – бытовой инфраструктуры Кооператива.

7.22.7. Рассмотрение конфликтных ситуаций, возникающих между членами Кооператива.

Правление Кооператива собирается на заседания по мере необходимости.

Заседание Правления оформляется протоколом, который подписывается всеми членами Правления. Выписки из протоколов Правления Кооператива размещаются на оповестительном стенде на территории кооператива, протоколы хранятся в архиве Кооператива.

Председательствующим на заседании Правления является **Председатель Кооператива**.

Члены Правления Кооператива несут персональную ответственность за невыполнение или ненадлежащее выполнение своих функций перед Общим собранием членов Кооператива.

Единоличным исполнительным органом Кооператива является **Председатель Правления Кооператива**.

Председатель Правления Кооператива избирается Общим собранием членов Кооператива, подотчетен Общему собранию членов Кооператива и Правлению Кооператива, осуществляет руководство текущими делами Кооператива, организует выполнение решений Общего собрания членов Кооператива, Правления и Ревизионной комиссии Кооператива.

Председатель Правления Кооператива решает вопросы деятельности Кооператива, за исключением отнесенных к компетенции Общего собрания членов Кооператива и Правления Кооператива в том числе:

7.29.1. Для оперативного решения вопросов, связанных с обеспечением жизнедеятельности Кооператива имеет право назначать Заместителя из состава членов Правления.

7.29.2. Без доверенности действует от имени Кооператива, представляет его интересы в отношениях с другими юридическими лицами и гражданами.

7.29.3. Выдает доверенности.

- 7.29.4. Осуществляет руководство финансово-хозяйственной деятельностью Кооператива.
- 7.29.5. Организует ведение бухгалтерского и иного учета Кооператива.
- 7.29.6. Утверждает штатное расписание работников кооператива. Заключает трудовые договоры (контракты), принимает на работу и увольняет работников Кооператива.
- 7.29.7. В пределах своей компетенции издает приказы и дает указания, обязательные для исполнения всеми членами Кооператива.
- 7.29.8. Подписывает другие документы от имени Кооператива и протоколы заседаний Правления.
- Председателем Правления Кооператива может быть только член Кооператива. Срок полномочий Председателя Кооператива составляет 5 (пять) лет. Председатель Правления Кооператива может избираться неограниченное число раз.
- Председатель несет персональную ответственность за невыполнение или ненадлежащее выполнение своих функций перед Общим собранием членов Кооператива.
- Для осуществления контроля финансово-хозяйственной деятельности Кооператива Общее собрание членов Кооператива избирает **Ревизионную комиссию**.
- Ревизионная комиссия избирается сроком на 5 (пять) лет в количестве не менее трех человек.
- Ревизионная комиссия Кооператива правомочна принимать решения, если на ее заседании присутствуют все члены.
- Решение Ревизионной комиссии считается принятым, если за него подано большинство голосов.
- Ревизионная комиссия Кооператива собирается по мере необходимости.

## 8. Имущество кооператива и финансовые фонды

Кооператив может иметь в собственности здания, сооружения, оборудование, инвентарь, детские и спортивные площадки, площадки для сбора мусора, противопожарные сооружения, денежные средства в рублях и иное имущество общего пользования, предназначенное для обеспечения в пределах территории Кооператива потребностей членов в водоснабжении и водоотведении, электроснабжении, организации отдыха и иных потребностей.

Кооператив формирует собственные средства за счет:

- Паевых, целевых, дополнительных взносов членов Кооператива.
- Добровольных взносов и пожертвований.
- Иных источников, не запрещенных действующим законодательством Российской Федерации.

Кооператив является собственником имущества, переданного ему в качестве паевых взносов его членами, а также имущества, произведенного и приобретенного Кооперативом в процессе его деятельности.

Собственные средства Кооператива состоят из паевых, целевых, дополнительных взносов членов Кооператива и имущества, приобретенного Кооперативом для общих нужд.

Для осуществления своей деятельности Кооператив формирует фонды, составляющие имущество Кооператива. Виды, размеры этих фондов, порядок их формирования и использования устанавливаются настоящим уставом и Общим собранием членов Кооператива в соответствии с уставом Кооператива.

Владение и пользование имуществом для общих нужд осуществляется по общему соглашению членов Кооператива.

Кооператив в обязательном порядке формирует резервный фонд. Формирование резервного фонда осуществляется в следующем порядке: в течение двух лет с момента регистрации члены Кооператива ежеквартально равными долями вносят целевые взносы на формирование резервного фонда Кооператива до достижения требуемой величины.

Члены Кооператива вносят вступительный, обязательный паевой, членские, целевые и дополнительные взносы.

Размеры, состав, сроки и порядок внесения взносов, не оговоренных настоящим уставом, определяются Общим собранием членов Кооператива и Правлением Кооператива.

7.29.4. Осуществляет руководство финансово-хозяйственной деятельностью Кооператива.  
7.29.5. Организует ведение бухгалтерского и иного учета Кооператива.  
7.29.6. Утверждает штатное расписание работников кооператива. Заключает трудовые договоры (контракты), принимает на работу и увольняет работников Кооператива.  
7.29.7. В пределах своей компетенции издает приказы и дает указания, обязательные для исполнения всеми членами Кооператива.  
7.29.8. Подписывает другие документы от имени Кооператива и протоколы заседаний Правления.  
Председателем Правления Кооператива может быть только член Кооператива. Срок полномочий Председателя Кооператива составляет 5 (пять) лет. Председатель Правления Кооператива может избираться неограниченное число раз.  
Председатель несет персональную ответственность за невыполнение или ненадлежащее выполнение своих функций перед Общим собранием членов Кооператива.  
Для осуществления контроля финансово-хозяйственной деятельности Кооператива Общее собрание членов Кооператива избирает **Ревизионную комиссию**.  
Ревизионная комиссия избирается сроком на 5 (пять) лет в количестве не менее трех человек.  
Ревизионная комиссия Кооператива правомочна принимать решения, если на ее заседании присутствуют все члены.  
Решение Ревизионной комиссии считается принятым, если за него подано большинство голосов.  
Ревизионная комиссия Кооператива собирается по мере необходимости.

## 8. Имущество кооператива и финансовые фонды

Кооператив может иметь в собственности здания, сооружения, оборудование, инвентарь, детские и спортивные площадки, площадки для сбора мусора, противопожарные сооружения, денежные средства в рублях и иное имущество общего пользования, предназначенное для обеспечения в пределах территории Кооператива потребностей членов в водоснабжении и водоотведении, электроснабжении, организации отдыха и иных потребностей.

Кооператив формирует собственные средства за счет:

- Паевых, целевых, дополнительных взносов членов Кооператива.
- Добровольных взносов и пожертвований.
- Иных источников, не запрещенных действующим законодательством Российской Федерации.

Кооператив является собственником имущества, переданного ему в качестве паевых взносов его членами, а также имущества, произведенного и приобретенного Кооперативом в процессе его деятельности.

Собственные средства Кооператива состоят из паевых, целевых, дополнительных взносов членов Кооператива и имущества, приобретенного Кооперативом для общих нужд.

Для осуществления своей деятельности Кооператив формирует фонды, составляющие имущество Кооператива. Виды, размеры этих фондов, порядок их формирования и использования устанавливаются настоящим уставом и Общим собранием членов Кооператива в соответствии с уставом Кооператива.

Владение и пользование имуществом для общих нужд осуществляется по общему соглашению членов Кооператива.

Кооператив в обязательном порядке формирует резервный фонд. Формирование резервного фонда осуществляется в следующем порядке: в течение двух лет с момента регистрации члены Кооператива ежеквартально равными долями вносят целевые взносы на формирование резервного фонда Кооператива до достижения требуемой величины.

Члены Кооператива вносят вступительный, обязательный паевой, членские, целевые и дополнительные взносы.

Размеры, состав, сроки и порядок внесения взносов, не оговоренных настоящим уставом, определяются Общим собранием членов Кооператива и Правлением Кооператива.

Обязательный паевой взнос формирует имущество общего пользования. Вступительный, членский и целевые взносы расходуются Кооперативом в соответствии с утвержденной сметой. Взносы вносятся только в денежной форме.

Вступительный и паевой взносы члена Кооператива, вносимые в обязательном порядке дают право голоса и право на участие в деятельности Кооператива, на пользование его услугами.

Вступительный взнос устанавливается исходя из организационных расходов на содержание Кооператива.

Целевой взнос устанавливается для реализации целевых программ, определенных Уставом, согласно решениям, утвержденным Общим собранием членов Кооператива, по соответствующим сметам. Размер и сроки внесения целевого взноса определяются решением Общего собрания членов Кооператива.

Целевыми взносами являются денежные средства, внесенные в кассу Товарищества и направляемые на приобретение (создание) имущества общего пользования, которое является совместной собственностью его членов.

8.14.1. В случае неуплаты членом Товарищества целевого взноса в сроки, установленные общим собранием, с такого неплательщика взыскиваются пени в размере 0,5 процента от суммы невнесенного взноса за каждый день просрочки, но не более чем в размере неуплаченной суммы. Величина пеней может быть изменена решением общего собрания членов Товарищества. Уплата пеней не освобождает члена Товарищества от уплаты целевого взноса.

Членский взнос и коммунальные платежи - денежные средства, периодически вносимые членами Кооператива для покрытия издержек по содержанию общего имущества Кооператива и расходов по ведению хозяйственной деятельности Кооператива: оплата налогов, сборов и иных платежей, установленных действующим законодательством; расходы на зарплату, содержание бухгалтерии и иные расходы, предусмотренные сметой, утвержденной Общим собранием членов Кооператива.

Размер и сроки внесения членских взносов определяются решением Общего собрания членов Кооператива.

В случае неуплаты членом Кооператива членского взноса и коммунальных платежей в срок, установленный решением Общего собрания членов Кооператива в течение текущего года, является основанием для отключения от сетей электро- и водопотребления. Систематическая неуплата взносов и платежей является основанием для исключения из членов кооператива.

Расходование средств производится согласно приходно-расходной смете, актам выполненных работ и оказанных услуг, утвержденных Председателем Правления Кооператива.

## 9. Учет и отчетность

Кооператив ведет бухгалтерский учет и статистическую отчетность в порядке, установленном законодательством Российской Федерации.

Кооператив хранит следующие документы:

- Устав Кооператива, изменения и дополнения, внесенные в устав Кооператива, зарегистрированные в установленном порядке, решение о создании Кооператива, документ о государственной регистрации Кооператива.
- Документы, подтверждающие права Кооператива на имущество, находящееся на его балансе.
- Внутренние и прочие документы Кооператива.
- Протоколы общих собраний, заседаний правления, ревизионной комиссии (ревизора) Кооператива.

Годовой отчет, бухгалтерский баланс и годовая смета Кооператива утверждаются Общим собранием членов Кооператива.

## 10. Прекращение деятельности кооператива

Прекращение деятельности Кооператива осуществляется по решению общего собрания членов кооператива в соответствии с действующим Гражданским Кодексом РФ и законодательством потребительских кооперативов.

Ликвидация кооператива производится по решению общего собрания членов кооператива, а также по другим основаниям и в порядке, установленном действующим законодательством.

При принятии решения о ликвидации Кооператива Общее собрание членов Кооператива назначает, по согласованию с органом, осуществившим государственную регистрацию Кооператива, ликвидационную комиссию. С момента назначения ликвидационной комиссии к ней переходят полномочия по управлению делами Кооператива. Ликвидационная комиссия от имени Кооператива выступает в суде. По ходатайству Общего собрания членов Кооператива и Правление Кооператива могут быть возложены обязанности по осуществлению ликвидации Кооператива.

При принятии решения о ликвидации Кооператива ликвидационная комиссия незамедлительно письменно сообщает об этом органу, осуществившему государственную регистрацию Кооператива, который вносит в единый государственный реестр юридических лиц сведения о том, что Кооператив находится в процессе ликвидации.

Ликвидационная комиссия помещает в официальном печатном органе, в котором публикуются сведения о государственной регистрации Кооператива, публикацию о его ликвидации, порядке и сроке заявления требований кредиторами. Этот срок не может быть менее двух месяцев с момента публикации сведений о ликвидации Кооператива.

Ликвидационная комиссия принимает меры по выявлению кредиторов и получению дебиторской задолженности, а также уведомляет в письменной форме кредиторов о ликвидации Кооператива. По окончании срока предъявления требований кредиторами ликвидационная комиссия готовит и представляет на утверждение Общему собранию членов Кооператива промежуточный баланс, который содержит сведения о составе имущества ликвидируемого Кооператива, перечне предъявленных кредиторами требований, а также сведения о результатах их рассмотрения.

Промежуточный ликвидационный баланс утверждается Общим собранием членов Кооператива. После принятия решения о ликвидации Кооператива члены Кооператива, не внесшие полностью свои обязательные паи, обязаны выплатить их в сроки, определенные Общим собранием членов Кооператива. При составлении ликвидационного баланса указанные паи учитываются как полностью выплаченные.

В случае, если имущества и средств Кооператива недостаточно для удовлетворения требований кредиторов, члены Кооператива вносят дополнительные взносы в размерах, предусмотренных Уставом Кооператива.

Если имеющихся у ликвидируемого Кооператива денежных средств недостаточно для удовлетворения требований кредиторов, ликвидационная комиссия осуществляет продажу имущества Кооператива с публичных торгов в порядке, установленном для исполнения судебных решений.

После завершения расчетов с кредиторами ликвидационная комиссия составляет ликвидационный баланс, который утверждается Общим собранием членов Кооператива. Оставшееся после удовлетворения требований кредиторов имущество ликвидируемого Кооператива распределяется между членами Кооператива.

Ликвидация Кооператива считается завершенной, а Кооператив – ликвидированным, после внесения записи о ликвидации данного Кооператива в единый государственный реестр юридических лиц.

Наименование регистрирующего органа  
В Единый государственный реестр  
юридических лиц внесена запись  
«09» декабря 2014 года

ОГРН 1149102118054

ГРН  
Оригинал документа хранится в  
регистрирующем (налоговом) органе  
НАЧАЛЬНИК

ВЕЛИКОУТ Р.Б.



Пронумеровано, прошито и  
скреплено печатью на 10  
листах



**7.**

## Приложение

Инв. № подл.	Подпись и дата						Взам. инв. №			
							57.17. -ПМ			
	Изм.	Кол.уч.	Лист	№ док.	Подп.	Дата				
	Директор		Колотухина				Приложения	Стадия	Лист	Листов
	Разработал		Сундуков					ПМ		
								ООО «Крымземстрой» г. Симферополь		
	Проверил									



Региональный Альянс Проектировщиков

Саморегулируемая организация,  
основанная на членстве лиц, осуществляющих  
подготовку проектной документации  
объектов капитального строительства

**АССОЦИАЦИЯ ПРОЕКТИРОВЩИКОВ**

**“Региональный альянс проектировщиков”**

Адрес местонахождения: 115035, Москва, Софийская набережная, д. 30, стр. 3;  
[www.sro-gar.ru](http://www.sro-gar.ru); Регистрационный номер в государственном реестре  
саморегулируемых организаций:  
**СРО-П-188-24072013;**

г. Москва

«13» января 2016 г.

## СВИДЕТЕЛЬСТВО

о допуске к определенному виду или видам работ, которые  
оказывают влияние на безопасность объектов капитального строительства  
**№ 1419.01-2016-9102177860-П-188**

Выдано члену саморегулируемой организации:  
**Обществу с ограниченной ответственностью**  
**«Крымземстрой»**

ИНН 9102177860 ОГРН 1159102078541

Адрес: 295017, Республика Крым, г. Симферополь,  
ул. Буденного, д. 28, кв. 4.

Основание выдачи: Решение Совета Саморегулируемой  
организации Ассоциации Проектировщиков “Региональный альянс проектировщиков”,  
Протокол № 227 от «13» января 2016 г.

Настоящим Свидетельством подтверждается допуск к работам, указанным в приложении  
к настоящему Свидетельству, которые оказывают влияние на безопасность объектов  
капитального строительства.

Начало действия «13» января 2016 г.

Свидетельство без приложения не действительно.

Свидетельство действительно без ограничения срока и территории его действия.

Свидетельство выдано взамен ранее выданного

нет

Президент  
АП «РАП»

Серия АР



Д.В. Харуцкий.

№ 0002099 \*



**Приложение**  
к Свидетельству о допуске к  
определенному виду или видам работ,  
которые оказывают влияние на  
безопасность объектов капитального  
строительства  
от «13» января 2016 г.  
**№ 1419.01-2016-9102177860-П-188**

**Виды работ, которые оказывают влияние на безопасность:**

1. объектов капитального строительства, включая особо опасные и технически сложные объекты капитального строительства, объекты использования атомной энергии, и о допуске к которым член Ассоциация Проектировщиков «Региональный альянс проектировщиков» ООО «Крымземстрой» имеет Свидетельство

№	Наименование вида работ
	нет

2. объектов капитального строительства, включая особо опасные и технически сложные объекты капитального строительства (кроме объектов использования атомной энергии) и о допуске к которым член Ассоциация Проектировщиков «Региональный альянс проектировщиков» ООО «Крымземстрой» имеет Свидетельство

№	Наименование вида работ
	нет

3. объектов капитального строительства (кроме особо опасных и технически сложных объектов, объектов использования атомной энергии) и о допуске к которым член Ассоциация Проектировщиков «Региональный альянс проектировщиков» ООО «Крымземстрой» имеет Свидетельство

№	Наименование вида работ
1.	<b>1. Работы по подготовке схемы планировочной организации земельного участка:</b> 1.1. Работы по подготовке генерального плана земельного участка 1.2. Работы по подготовке схемы планировочной организации трассы линейного объекта 1.3. Работы по подготовке схемы планировочной организации полосы отвода линейного сооружения
2.	<b>2. Работы по подготовке архитектурных решений</b>
3.	<b>3. Работы по подготовке конструктивных решений</b>
4.	<b>4. Работы по подготовке сведений о внутреннем инженерном оборудовании, внутренних сетях инженерно-технического обеспечения, о перечне инженерно-технических мероприятий:</b>

**ПРИЛОЖЕНИЕ К СВИДЕТЕЛЬСТВУ**

Серия PP

№ 0005259 \*



	<p>4.1. Работы по подготовке проектов внутренних инженерных систем отопления, вентиляции, кондиционирования, противодымной вентиляции, теплоснабжения и холодоснабжения</p> <p>4.2. Работы по подготовке проектов внутренних инженерных систем водоснабжения и канализации</p> <p>4.3. Работы по подготовке проектов внутренних систем электроснабжения</p> <p>4.4. Работы по подготовке проектов внутренних слаботочных систем</p> <p>4.5. Работы по подготовке проектов внутренних диспетчеризации, автоматизации и управления инженерными системами</p> <p>4.6. Работы по подготовке проектов внутренних систем газоснабжения</p>
5.	<p><b>5. Работы по подготовке сведений о наружных сетях инженерно-технического обеспечения, о перечне инженерно-технических мероприятий:</b></p> <p>5.1. Работы по подготовке проектов наружных сетей теплоснабжения и их сооружений</p> <p>5.2. Работы по подготовке проектов наружных сетей водоснабжения и канализации и их сооружений</p> <p>5.3. Работы по подготовке проектов наружных сетей электроснабжения до 35 кВ включительно и их сооружений</p> <p>5.4. Работы по подготовке проектов наружных сетей электроснабжения не более 110 кВ включительно и их сооружений</p> <p>5.5. Работы по подготовке проектов наружных сетей электроснабжения 110 кВ и более и их сооружений</p> <p>5.6. Работы по подготовке проектов наружных сетей слаботочных систем</p> <p>5.7. Работы по подготовке проектов наружных сетей газоснабжения и их сооружений</p>
6.	<p><b>6. Работы по подготовке технологических решений:</b></p> <p>6.1. Работы по подготовке технологических решений жилых зданий и их комплексов</p> <p>6.2. Работы по подготовке технологических решений общественных зданий и сооружений и их комплексов</p> <p>6.3. Работы по подготовке технологических решений производственных зданий и сооружений и их комплексов</p> <p>6.4. Работы по подготовке технологических решений объектов транспортного назначения и их комплексов</p> <p>6.5. Работы по подготовке технологических решений гидротехнических сооружений и их комплексов</p> <p>6.6. Работы по подготовке технологических решений объектов сельскохозяйственного назначения и их комплексов</p> <p>6.7. Работы по подготовке технологических решений объектов специального назначения и их комплексов</p> <p>6.8. Работы по подготовке технологических решений объектов нефтегазового назначения и их комплексов</p> <p>6.9. Работы по подготовке технологических решений объектов сбора, обработки, хранения, переработки и утилизации отходов и их комплексов</p> <p>6.11. Работы по подготовке технологических решений объектов военной инфраструктуры и их комплексов</p> <p>6.12. Работы по подготовке технологических решений объектов очистных сооружений и их комплексов</p>
7.	<p><b>7. Работы по разработке специальных разделов проектной документации:</b></p>

## ПРИЛОЖЕНИЕ к СВИДЕТЕЛЬСТВУ

Серия РР

№ 0005260 \*



	7.1. Инженерно-технические мероприятия по гражданской обороне
	7.2. Инженерно-технические мероприятия по предупреждению чрезвычайных ситуаций природного и техногенного характера
	7.3. Разработка декларации по промышленной безопасности опасных производственных объектов
	7.4. Разработка декларации безопасности гидротехнических сооружений
8.	8. Работы по подготовке проектов организации строительства, сносу и демонтажу зданий и сооружений, продлению срока эксплуатации и консервации
9.	9. Работы по подготовке проектов мероприятий по охране окружающей среды
10.	10. Работы по подготовке проектов мероприятий по обеспечению пожарной безопасности
11.	11. Работы по подготовке проектов мероприятий по обеспечению доступа маломобильных групп населения
12.	12. Работы по обследованию строительных конструкций зданий и сооружений
13.	13. Работы по организации подготовки проектной документации, привлекаемым застройщиком или заказчиком на основании договора юридическим лицом или индивидуальным предпринимателем (генеральным проектировщиком)

ООО «Крымземстрой» вправе заключать договоры на работы по организации подготовки проектной документации для объектов капитального строительства, стоимость которых по одному договору не превышает (составляет) 5 000 000 (пять миллионов) рублей

Президент АП  
«Региональный Альянс  
Проектировщиков»



Д.В.Харуцкий

**ПРИЛОЖЕНИЕ к СВИДЕТЕЛЬСТВУ**

Серия РР

№ 0005261 \*